



Surat.

Shell Energy India Private Limited

(Formerly known as Hazira LNG Private Limited)

Ref No.: Hazira/CA/2025/10

Date: 22/04/2025

To,
The Deputy Conservator of Forests,

Village & PO: Hazira Ta.: Choryasi, Dist. Surat Gujarat - 394 270 India

Website www.shell.in

Tel +91 261 4151005 Fax +91 261 4151360

Sub. Diversion of 12.00 ha. Of Hazira Capacity Expansion Project (HCEP) (Online Proposal No. FP/GJ/IND/29375/2017)

Ref. Government of India, MoEF&CC, Regional Office, Gandhinagar Latter No.FC-6/GJC-72/2023-GNR Dt. 05/11/2024

Dear Sir,

With above subject and reference we submit Compliance report as under.

A. Conditions which need to be compiled prior with handing over of forest land by the State Forest Department.

1. The cost of compensatory afforestation at the prevailing wage rates as per compensatory afforestation scheme and the cost of survey, demarcation and erection of permanent pillars if required on the CA land shall be deposited in advance with the Forest Department by the project authority. The CA will be maintained for 10 years. The scheme may include appropriate provision for anticipated cost increase for works scheduled for subsequent years.

Total Cost of Compensatory
Afforestation is paid dated.
18/12/2024.
Physical copy is attached here with.

Paid CA on 18/12/2024 23542016/-

The State Government shall charge the Net Present Value (NPV) for the 12.00 ha forest area to be diverted under this proposal from the User Agency as per the orders of the Hon'ble Supreme Court of India dated 30/10/2002, 01/08/2003, 28/03/2008, 24/04/2008 and 09/05/2008 in IA No. 566 in WP (C) No. 202/1995 _and as per the guidelines issued

by the Ministry vide letters No.

Agreed and paid.
paid dated. 18/12/2024.
Physical copy is attached here with.

Paid NPV on 18/12/2024 11493360/-Rs.

ટપાલ કારકને નાયબ વન સંરક્ષકશ્રીની કચેરી.

सरत वन विश्वापम् 01000 हा 2000 PTC 038780

Registered Office: Office No. 2008, The Address, Westgate - D Block, Nr. YMCA Club, S. G. Highway, Makarba, Ahmedabad, Gujarat, India - 380051 Tel: +91 79 47554100 Fax: +91 79 47554101

| 5- 1/1998-FC (Pt. I I) dated 18/09/2003, as well as letter No. 5-2/2006-FC dated 03/10/2006 and 5-3/2007-FC dated 05/02/2009 and revision of NPV vide Ministry letter No. 5-3/2011-FC(Vol-1) dated 06.01.2022 in this regard. 3. The non-forest land proposed for CA shall be transferred and mutated in the name of Forest (Copy Attached herewith) Department and notified as RF/PF prior to Stage-II |
|-----------------------------------------------------------------------------------------------------------------------------------------------------------------------------------------------------------------------------------------------------------------------------------------------------------------------------------------------------------------------------------------------------------|
| 3/2007-FC dated 05/02/2009 and revision of NPV vide Ministry letter No. 5-3/2011-FC(Vol-1) dated 06.01.2022 in this regard. 3. The non-forest land proposed for CA shall be transferred and mutated in the name of Forest (Copy Attached herewith) |
| vide Ministry letter No. 5-3/2011-FC(Vol-1) dated 06.01.2022 in this regard. 3. The non-forest land proposed for CA shall be transferred and mutated in the name of Forest (Copy Attached herewith) |
| 06.01.2022 in this regard. 3. The non-forest land proposed for CA shall be transferred and mutated in the name of Forest (Copy Attached herewith) |
| 3. The non-forest land proposed for CA shall be transferred and mutated in the name of Forest (Copy Attached herewith) |
| transferred and mutated in the name of Forest (Copy Attached herewith) |
| |
| Department and notified as PE/PE prior to Stage II |
| Department and notined as KI/II prior to stage-ii |
| approval. A copy of the original notification declaring |
| the non-forest land under Section 4 or Section 29 of |
| the Indian Forest Act, 1927, or under the relevant |
| section of the State Forest Act as the case may be, will |
| be submitted by the State Government prior to Stage- |
| II approval |
| 4. Additional amount of the NPV of the diverted forest Agreed. |
| land, if any, becoming due after finalization of the (Copy Attached herewith) |
| same by the Hon'ble Supreme Court of India on |
| receipt of the report from the Expert Committee, shall |
| be charged by the State Government from the User |
| Agency. The User Agency shall furnish an undertaking |
| to this effect. |
| 5. The complete compliance of the FRA, 2006 shall be Agreed. |
| ensured by way of prescribed certificate from the (Relevant Documents Attached) |
| concerned District Collector. |
| 6. The boundary of the diverted forest land shall be Agreed and Done. |
| suitably demarcated on ground at the project cost, as |
| per the direction of concerned Divisional Forest |
| Officer. |
| 7. The KML file of the area to be diverted and the CA Agreed, CD of KML files |
| areas shall be uploaded on the e-Green watch portal attached herewith. |
| with all requisite details, before issuing working |
| permission towards linear projects or submitting |
| compliance report for seeking Stage-II approval, as |
| the case may be. |
| 8. All the funds received from the user agency under the Agreed. |
| project shall be transferred/ deposited to CAMPA (Copy Attached herewith) |
| fund only through e-portal. |
| B.: Conditions which needs to be strictly complied on field after handing over of forest |
| land to the User Agency by the State Forest Department but the compliance in form of |
| undertaking shall be submitted prior to Stage-II approval: |
| 1. Legal status of the forest land shall remain unchanged. Agreed. |

| | | COMMINUATION SHELL |
|-----|-------------------------------------------------------------------------------------------------------------------------------------------------------------------------------------------------------------------------------------------------------------------------------------------------------------------------------------------------------------------------|---------------------------------------------------------------------------------------------------------------------------------------------------------------------------|
| 2. | Forest land will be handed over to the User Agency only after required non-forest land for the project is handed over by the User Agency. | Agreed. C.A land given in Village.Kotiya, Ta.Mahuva, District Bhavnagar to Forest Ha.24.86 Department. (Original and English Translated Documents are attached herewith). |
| 3. | Compensatory afforestation shall be taken up by the Forest Department over 24.86 ha non-forest land, Khasra No 10 paiki, 11 paiki and 25 paiki, Village-Kotiya, Taluka-Mahuva, District-Bhavnagar of Gujarat at the cost of the user agency. As far as possible, a mixture of local indigenous species shall be planted and mono-culture of any species may be avoided. | Agreed. |
| 4. | User agency shall restrict the felling of trees to 435 trees/minimum numbers in the diverted forest land and the trees shall be felled under the strict supervision of the State Forest Department and cost of felling of trees shall be deposited by the User Agency with the State Forest Department. | Agreed. |
| 5. | User Agency shall obtain Environmental Clearance as per the provisions of the Environmental (Protection) Act, 1986, if applicable. | Agreed. |
| 6. | No damage to the flora and fauna of the adjoining area shall be caused. | Agreed. |
| 7. | The layout plan of the proposal shall not be changed without prior approval of Central Government. | Agreed. |
| 8. | No labour camp shall be established on the forest land. | Agreed. |
| 9. | Sufficient firewood, preferably the alternate fuel, shall be provided by the User Agency to the labourer after purchasing the same from the State Forest Department or the Forest Development Corporation or any other legal source of alternate fuel. | Agreed. |
| 10. | The boundary of the diverted forest land shall be suitably demarcated on ground at the project cost, as per the directions of the concerned Divisional Forest Officer. | Agreed. |
| 11. | No additional or new path will be constructed inside the forest area for transportation of construction materials for execution of the project work. | Agreed. |

| | · | CONTINUONION STILL |
|-----|------------------------------------------------------------------------------------------------------------------------------------------------------------------------------------------------------------------------------------------------|--------------------------------------------------------------------------------------------------------------------------------------------------------------------------------|
| 12. | The period of diversion under this approval shall be co-terminus with the period of lease to be granted in favour of the user agency or the project life, whichever is less. | Agreed. |
| 13. | The forest land shall not be used for any purpose other than that specified in the project proposal. | Agreed. |
| 14. | The forest land proposed to be diverted shall under no circumstances be transferred to any other agencies, department or person without prior approval of Govt. of India. | Agreed. |
| 15. | The User Agency shall submit the annual self- compliance report in respect of the above stated conditions to the State Government and Integrated Regional Office, Gandhinagar by the end of March every year. | Agreed. (Copy Attached herewith) |
| 16. | The User Agency shall comply with all the provisions of the all Acts, Rules, Regulations, Guidelines, Hon'ble Court Order (s) and NGT Order (s) pertaining to this project, if any, for the time being in force, as applicable to the project. | Agreed. |
| 17. | Violation of any of these conditions will amount to violation of Van (Sanrakshan Evam Samvardhan) Adhiniyam, 1980 and would be taken as per the MoEF&CC Guideline F. No. 11-42/2017-FC dt 29/01/2018. | Agreed. |
| 18. | Any other condition that the Ministry of Environment, Forests & Climate Change may stipulate from time to time in the interest of conservation, protection and development of forests & wildlife. | Agreed. (Copy Attached herewith) |
| 19. | The compliance report shall be uploaded on e-portal (https://parivesh.nic.in/). | Agreed (Already uploaded at http://parivesh.nic.in) |
| | Specific Conditions: | |
| 01. | The User Agency shall construct 6 feet high wall at its cost along the boundaries of the non-forest land proposed for CA. | The cost of 6 feet high wall along the boundary of the CA land Rs. 1,85,12,731/- and |
| 02. | User Agency shall provide at its cost required number of Solar Pumps as given by the Forest Department for irrigating the CA plantation. | the cost the required number of Solar Pumps for irrigating the CA plantation of Rs.44,37,500/- has been deposited on Dtd. 18/12/2024.The above mentioned amount is part of the |

· in

| | | total payment of Rs.5,79,85,607/- deposited to CAMPA ad-hoc Account No. 150686729375895 in |
|-----|-----------------------------------------------------------------------------------------------------------------------------------------------------------------------------|-----------------------------------------------------------------------------------------------------------------------------------------------|
| | | The Union Bank of India, FCS Centre, 21/1 III Floor, Jelitta Towers, Mission Road, Bengaluru - 560027. Payment receipt is attached herewith. |
| 03. | The User Agency shall plant 500 trees of Ficus benghalensis (Bargad) and Ficus religiosa (Peepal) along the boundary of the proposed forest land for diversion at its cost. | Agreed. |

In view of above compliance, it is requested to issue permission for commencement of work.

Thanking You,

Yours Sincerely,

For, Shell Energy India Princed Mazira & HAZIRA & HAZIRA

(Suneel Mehta)

Head - Corporate Affairs

Encl.: As mentioned above

Copy Submitted to:-

- The APCCF and Nodal Officer, Gandhinagar



भारत सरकार GOVERNMENT OF INDIA

पर्यावरण, वन एवं जलवायु परिवर्तन मंत्रालय MINISTRY OF ENVIRONMENT, FOREST & CLIMATE CHANGE



क्षेत्रीय कार्यालय, गांधीनगर/ Regional Office, Gandhinagar

ए वींग- 407 एवं 409, "अरण्य भवन ", सी.एच.-3 सर्किल के समीप, सेक्टर-10ए, गांधीनगर-382010 / A wing- 407 & 409, "ARANYA BHAWAN", Near CH-3 Circle, Sector-10A, Gandhi Nagar-382010 Email: iro.gandhingr-mefcc@gov.in

दिनांक:05th नवंबर, 2024

To अपर मुख्य सचिव (वन)/The Additional Chief Secretary (Forests) गुजरात सरकार/Govt. of Gujarat ब्लॉक नं. 14, आठवां तल, न्यू सचिवालय Block No. 14, 8th Floor, New Sachivalaya गांधीनगर, गुजरात/Gandhinagar, Gujarat. Proposal No. FP/GJ/IND/29375/2017

Sub: Diversion of 12.00 ha Reserved Forest land for development of Hazira Capacity Expansion Project (HCEP/TLU) by in favour of Shell Energy India Pvt. Ltd. At Village- Hazira, Taluka- Choryasi, District- Surat, Gujarat-Reference received from Government of Gujarat.

This refers to letter No. FED/FLP/e-file/6/2023/1931/F dated 10.08.2023 of the State Govt. of Gujarat on the above mentioned subject seeking prior approval of the Ministry of Environment, Forest & Climate Change under section-2 of Van (Sanrakshan Evam Samvardhan) Adhiniyam, 1980.

The proposal was duly considered and approved by the Regional Empowered Committee (REC) based on the decision of Advisory Committee and approval of Hon'ble Ministry of Environment, Forest & Climate Change for issuance of In-Principle approval. Therefore, the undersigned, on behalf of the Central Government, conveys In-Principle/Stage-I Approval for diversion of 12.00 ha Reserved Forest land for development of Hazira Capacity Expansion Project (HCEP/TLU) by in favour of Shell Energy India Pvt. Ltd. At Village- Hazira, Taluka-Choryasi, District- Surat, Gujarat-Reference received from Government of Gujarat subject to the following general, standard and specific conditions:-

A: Conditions which needs to be complied prior to handing over of forest land by the State Forest Department:

1. The cost of compensatory afforestation at the prevailing wage rates as per compensatory afforestation scheme and the cost of survey, demarcation and erection of permanent pillars if required on the CA land shall be deposited in advance with the Forest Department by the project authority. The CA will be maintained for 10 years. The scheme may include appropriate provision for anticipated cost increase for works scheduled for subsequent years.

210000 05/11/2024

- 2. The State Government shall charge the Net Present Value (NPV) for the 12.00 ha forest area to be diverted under this proposal from the User Agency as per the orders of the Hon'ble Supreme Court of India dated 30/10/2002, 01/08/2003, 28/03/2008, 24/04/2008 and 09/05/2008 in IA No. 566 in WP (C) No. 202/1995 and as per the guidelines issued by the Ministry vide letters No. 5-1/1998-FC (Pt.II) dated 18/09/2003, as well as letter No. 5-2/2006-FC dated 03/10/2006 and 5-3/2007-FC dated 05/02/2009 and revision of NPV vide Ministry letter No. 5-3/2011-FC(Vol-1) dated 06.01.2022 in this regard.
- 3. The non-forest land proposed for CA shall be transferred and mutated in the name of Forest Department and notified as RF/PF prior to Stage-II approval. A copy of the original notification declaring the non-forest land under Section 4 or Section 29 of the Indian Forest Act, 1927, or under the relevant section of the State Forest Act as the case may be, will be submitted by the State Government prior to Stage-II approval
- 4. Additional amount of the NPV of the diverted forest land, if any, becoming due after finalization of the same by the Hon'ble Supreme Court of India on receipt of the report from the Expert Committee, shall be charged by the State Government from the User Agency. The User Agency shall furnish an undertaking to this effect.
- 5. The complete compliance of the FRA, 2006 shall be ensured by way of prescribed certificate from the concerned District Collector.
- The boundary of the diverted forest land shall be suitably demarcated on ground at the project cost, as per the direction of concerned Divisional Forest Officer.
- 7. The KML file of the area to be diverted and the CA areas shall be uploaded on the e-Green watch portal with all requisite details, before issuing working permission towards linear projects or submitting compliance report for seeking Stage-II approval, as the case may be.
- 8. All the funds received from the user agency under the project shall be transferred/deposited to CAMPA fund only through e-portal.
- B: Conditions which needs to be strictly complied on field after handing over of forest land to the User Agency by the State Forest Department but the compliance in form of undertaking shall be submitted prior to Stage-II approval:
 - 1. Legal status of the forest land shall remain unchanged.
 - 2. Forest land will be handed over to the User Agency only after required nonforest land for the project is handed over to the User Agency.
 - 3. Compensatory afforestation shall be taken up by the Forest Department over 24.86 ha non-forest land, Khasra No.- 10 paiki, 11 paiki & 25 paiki, Village-

egg of 05/11/2024

- Kotiya, Taluka- Mahuva, District- Bhavnagar of Gujarat at the cost of the user agency. As far as possible, a mixture of local indigenous species shall be planted and mono-culture of any species may be avoided.
- 4. User agency shall restrict the felling of trees to 435 trees/minimum numbers in the diverted forest land and the trees shall be felled under the strict supervision of the State Forest Department and cost of felling of trees shall be deposited by the User Agency with the State Forest Department.
- 5. User Agency shall obtain Environmental Clearance as per the provisions of the Environmental (Protection) Act, 1986, if applicable.
- 6. No damage to the flora and fauna of the adjoining area shall be caused.
- 7. The layout plan of the proposal shall not be changed without prior approval of Central Government.
- 8. No labour camp shall be established on the forest land.
- Sufficient firewood, preferably the alternate fuel, shall be provided by the User Agency to the labourer after purchasing the same from the State Forest Department or the Forest Development Corporation or any other legal source of alternate fuel.
- 10. The boundary of the diverted forest land shall be suitably demarcated on ground at the project cost, as per the directions of the concerned Divisional Forest Officer.
- 11. No additional or new path will be constructed inside the forest area for transportation of construction materials for execution of the project work.
- 12. The period of diversion under this approval shall be co-terminus with the period of lease to be granted in favour of the user agency or the project life, whichever is less.
- 13. The forest land shall not be used for any purpose other than that specified in the project proposal.
- 14. The forest land proposed to be diverted shall under no circumstances be transferred to any other agencies, department or person without prior approval of Govt. of India.
- 15. The User Agency shall submit the annual self-compliance report in respect of the above stated conditions to the State Government and Integrated Regional Office, Gandhinagar by the end of March every year.
- 16. The User Agency shall comply with all the provisions of the all Acts, Rules, Regulations, Guidelines, Hon'ble Court Order (s) and NGT Order (s) pertaining to this project, if any, for the time being in force, as applicable to the project.
- 17. Violation of any of these conditions will amount to violation of Van (Sanrakshan Evam Samvardhan) Adhiniyam, 1980 and action would be

S/11/2024

taken as per the MoEF&CC Guideline F. No. 11-42/2017-FC dt 29/01/2018.

- 18. Any other condition that the Ministry of Environment, Forests & Climate Change may stipulate from time to time in the interest of conservation, protection and development of forests & wildlife.
- 19. The compliance report shall be uploaded on e-portal (https://parivesh.nic.in/). Specific Conditions:
 - 1. The User Agency shall construct 6 feet high wall at its cost along the boundaries of the non- forest land proposed for CA.
 - 2. User Agency shall provide at its cost required number of Solar Pumps as given by the Forest Department for irrigating the CA plantation.
 - 3. The User Agency shall plant 500 trees of Ficus benghalensis (Bargad) and Ficus religiosa (Peepal) along the boundary of the proposed forest land for diversion at its cost.

After receipt of compliance report on fulfillment of all of the above conditions from the State Government, proposal will be considered for final approval under Section-2 of the Van (Sanrakshan Evam Samvardhan) Adhiniyam, 1980. The User Agency shall take up the work as per the guidelines in force and after ensuring that all necessary clearances for the entire stretch are in place. Working permission, if any issued, shall be intimated to RO, Gandhinagar. Transfer of forest land shall not be effected till final approval is granted by the Central Government in this regard.

Further, it may also be noted that this **In-principle** / **Stage-I** approval shall be valid for a period of 5 years from the date of issue of this letter. In the event of non-compliance of the above conditions, this In-principle approval shall be revoked after five (05) years.

(श्रवण कुमार वर्मा/Shrawan Kumar Verma) क्षेत्रीय अधिकारी/ Regional Officer क्षेत्रीय कार्यालय, गांधीनगर/

Regional Office, Gandhinagar.

प्रतिलिपि/Copy to:

1. The Chief Executive Officer (CEO), National CAMPA, MoEF&CC, Indira Paryavaran Bhawan, Jor Bagh Road, Aliganj, New Delhi- 110003.

2. The Inspector General of Forests (Central), ROHQ Division, Ministry of Environment Forest and Climate Change, Indira paryavaran Bhawan, Jor Bagh Road, New Delhi- 110003.

3. The PCCF & Nodal Officer (FCA), Aranya Bhawan, Sector- 10A, Gandhinagar, Gujarat.

4. The Deputy Conservator of Forests, Surat Forest Division, Surat, Gujarat.

5. Shell Energy India Private Limited, Village- Hazira, Taluka- Choryasi, District-Surat, Gujarat.

6. Guard File.



MUMBAI INDIA

Letter Generation Date: 19-Dec-24

Dear Client'

We hereby confirm that SHELL ENERGY INDIA PVT LTD made the below payment to GUJRAT CAMPA on 18-

Dec-24.

Amount: INR 57985607.00

Payment Details: FC-6/GJC-72/2023-GNR

Bank Value Date: 18-Dec-24

Ordering Party Name: SHELL ENERGY INDIA PVT L (TRADING)

Client Transaction Reference : 35340D571CE

Citi Transaction Reference : CITIN24570574307

Unique End-to-End Tracking Reference: 8187b271-df70-4f80-82bd-6922035cddfe

Clearing Reference : Not Available

Status: Settlement Acknowledged

Charges Indicator: Not Available
Beneficiary Account Number: 15********5

Beneficiary Name : GUJRAT CAMPA

Beneficiary Address : Not Available
Beneficiary Bank Name : UBIN0996335

Beneficiary Bank Routing Code : UBIN0996335XXXXX

Beneficiary Bank Address : UNION BANK OF I

INDIA

The information in this Letter is provided for your convenience and for reference information purposes only. Although Citibank N.A. and/or its affiliates ("Citi") believe that the information provided herein is reliable and accurate. Citi cannot provide any assurances as to when the payment will be received by the ultimate beneficiary bank or when the funds will become available for the intended recipients use. In no event shall Citi be liable for any damages, including without limitation direct or indirect, special, incidental, or consequential damages, losses or expenses, arising in connection with, or related to any actions taken or transactions initiated by you, your organization or any other party in reliance on the information contained in this letter.



Debit Confirmation Message

Not applicable for this type of payment

The information in this Letter is provided for your convenience and for reference information purposes only. Although Citibank N.A. and/or its affiliates ("Citi") believe that the information provided herein is reliable and accurate. Citi cannot provide any assurances as to when the payment will be received by the ultimate beneficiary bank or when the funds will become available for the intended recipients use. In no event shall Citi be liable for any damages, including without limitation direct or indirect, special, incidental, or consequential damages, losses or expenses, arising in connection with, or related to any actions taken or transactions initiated by you, your organization or any other party in reliance on the information contained in this letter.



Final Outbound Message

Not applicable for this type of payment

Sachin Dhanuka

Citiservice

Manager

The information in this Letter is provided for your convenience and for reference information purposes only. Although Citibank N.A. and/or its affiliates ("Citi") believe that the information provided herein is reliable and accurate. Citi cannot provide any assurances as to when the payment will be received by the ultimate beneficiary bank or when the funds will become available for the intended recipients use. In no event shall Citi be liable for any damages, including without limitation direct or indirect, special, incidental, or consequential damages, losses or expenses, arising in connection with, or related to any actions taken or transactions initiated by you, your organization or any other party in reliance on the information contained in this letter.



નાયબ વન સંરક્ષકશ્રીની કચેરી સુરત વન વિભાગ

"વન ભવન" ગંગેશ્વર મહાદેવ રોડ, ડી-માર્ટની સામે, અડાજણ, સુરત -૩૯૫૦૦૯



E-mail: dcfsurat2@gmail.com

Tel. No.: (0261) 2733825 Fax No.: (0261) 2733826

ક્રમાંક: કાજમના૧૭/ 529 -32/૨૦૨૪-૨૫ તા.*) 3/*૧૨/૨૦૨૪.

પ્રતિ, સક્ષમ અધિકારીશ્રી, શેલ એનર્જી ઈન્ડિયા પ્રા. લી., હજીરા, સુરત.

વિષય: Diversion of 12.00 ha. of Hazira Capacity Expansion Project (HCEP)
(Online Proposal no: FP/GJ/IND/29375/2017)

સંદર્ભ : (૧) ભારત સરકારશ્રીના પત્ર ક્રમાંક: FC-6/GJC-72/2023-GNR Dt.05/11/2024.

- (૨) અધિક અગ્ર મુખ્ય વન સંરક્ષકશ્રી, જમીન ગુજરાત રાજ્ય ગાંધીનગર: જમન/૩૧/બ/૩૧૮૧-૮૪/૨૦૨૪-૨૫ તા.૧૮/૧૧/૨૦૨૪.
- (3) નાયબ વન સંરક્ષકશ્રી, ભાવનગરના પત્રાંક : બ/જમન/૧૦૫૯/ટે-૧૧/૬૦૬૫-૬૬/૨૦૨૪-૨૫ તા.૦૭/૧૨/૨૦૨૪.

જયભારત સહ ઉપરોકત વિષય અન્વયે જણાવવાનું કે, મોજે. હજીરા તા.યોર્યાસી જી.સુરતના અનામત જંગલના અનસર્વે નંબરમાં ડેવલોપમેન્ટ ઓફ હજીરા કેપેસીટી એકસપાન્શન પ્રોજેકટના કામે ૧૨.૦૦ હે.આર વન જમીનની માગણી કરતી વન સંરક્ષણ ધારા-૧૯૮૦ હેઠળની દરખાસ્તને ભારત સરકારશ્રીના સંદર્ભ-૧ના પત્રથી અમુક શરતોને આધિન સૈધાંતિક મંજુરી આપવામાં આવેલ છે.

- <u>શરત નં ૧</u> મુજબ વળતર વનીકરણ માટે આપના દ્વારા ઓફર કરવામાં આવેલ મોજે. ક્રોટીયાના તા.મફુવા જી.ભાવનગરના સર્વે નં.૧૧, ૧૧ પૈકી અને ૨૫ની મળી કુલ ૨૪.૮૬ ફે.આર. જમીનમાં વળતર વનીકરણ માટે સંદર્ભ-૩ ના પત્રથી સ્કીમ અત્રેને મળેલ છે. જે દૈનિક વેતન દર મુજબ ૧૦ વર્ષ માટે 3.૨,૩૫,૪૨,૦૧૬/- ભારત સરકારશ્રીમાં ભરપાઈ કરવાના થાય છે.
- <u>શરત નં ૨</u> મુજબ નામદાર સુપ્રિમ કોર્ટના માર્ગદર્શન અનુસાર નેટ પ્રેઝન્ટ વેલ્યુના પર ફેકટરના રૂ. ૯,૫૭,૭૮૦/-લેખે ૧૨.૦૦ ફેકટરના રૂ.૧,૧૪,૯૩,૩૬૦/- જે ભરપાઈ કરવાના થાય છે.
- <u>શરત નં ૪</u> મુજબ NPVની ફાલની રકમ તેમજ ભવિષ્યમાં આખરી મંજુરી મળે ત્યારે NPVના રેટમાં કોઈપણ પ્રકારનો ફેરફાર થાય અને વધારાની રકમ ભરપાઈ કરવાની થાય તે અંગેનું બાફેધરી પત્રક રજુ કરવું.

સ્પેસિફીક શરત નં - ૧ મુજબ દરખાસ્તમાં વળતર વનીકરણ માટે સૂચવેલ બિન-જંગલની જમીનની ફરતે ૬ ફુટ હાઈટની આરસીસી કોલમ વાળી દિવાલ બનાવવા માટે રૂા.૧,૮૫,૧૨,૭૩૧/- ભરપાઈ કરવાના થાય છે. જે સંદર્ભ-૩ના પત્રથી અત્રેને મળેલ છે.

સ્પેસીફીક શરત નં - ૨ મુજબ દરખાસ્તમાં વળતર વનીકરણ માટે સૂચવેલ બિન-જંગલની જમીનમાં સિંચાઈ કરવા માટે સોલાર પંપ બનાવવાનો ખર્ચ રૂા.૪૪,૩૭,૫૦૦/- ભરપાઈ કરવાના થાય છે.

આમ, ઉપરોકત શરતોના કુલ રૂા. ૫,૭૯,૮૫,૬૦૭/- (પાંચ કરોડ ઓગ્ણાએસી લાખ પંચ્ચાસી હજાર છસ્સો સાત રૂપીયા પૂરા) ઈ-પોર્ટલ પર ભરવાના થાય છે. જેની ડિમાન્ડ નોટ આ સાથે સામેલ છે.

વધુમાં જણાવવાનું કે સૈધાંતિક મંજુરીની ઉપરોક્ત શરતો તેમજ અન્ય તમામ શરતોનું પાલન કર્યા અંગેનો કંપ્લાયન્સ રીપોર્ટ અત્રે સાદર કરવાનો રેઢેશે. ત્યારબાદ આગળની કાર્યવાઢી હ્રાથ ધરવામાં આવશે. જે જાણ સારૂ.

નાયબ વર્ષ સંરક્ષક

સુરત

નકલ સાદર રવાના : અધિક અગ્ર મુખ્ય વન સંરક્ષકશ્રી, જમીન ગુજરાત રાજ્ય ગાંધીનગર તરફ આપના સંદર્ભ-ર પત્ર અન્વયે જાણ સારૂ.

નકલ સાદર રવાના : મુખ્ય વન સંરક્ષકશ્રી, સુરત વર્તુળ, સુરત તરફ જાણ સારૂ.

નકલ રવાના : નાયબ વન સંરક્ષકશ્રી, ભાવનગર તરફ સંદર્ભ-૩ના પત્ર અન્વયે જાણ સારૂ.

| | 1 | Nome of Decisional Office | 1. | IDO Candhinagas |
|----------|--------------------------------|--------------------------------------------------------------------------------------------------|-----|---------------------------------------|
| - | 1 Name of Regional Office | | | IRO Gandhinagar |
| | 2 | State/District/Forest Division to which the proposal relates | : | Gujarat/Surat/Surat Div |
| | 3 | Name of User Agency, nature of proposal | : | Shell Energy India Privat Limited. |
| | 4 | Extent of forest area involved | : | 12.00 |
| İ | 5 | Whether original, or extension | : | Original |
| | 6 | If extension of Lease, PI clarily if proposal involves additional forest area, and if so specify | i | |
| | 7 | Date of 1st Stage clearance | : | Date: 05/11/2024 |
| | 8 | Extent of CAMPA chargeshead wise via area involved | : | |
| | (a) Compensatory Afforestation | | : | 23542016.00 |
| vernment | (b) Additional CA | | : | 0.00 |
| of India | | (c) Penal CA | : | 0.00 |
| E-portal | | (d) Catehment Area Treatment | : | 0.00 |
| | | (e) Wildlife Mangement Plan | : | 0.00 |
| | | (f) Additional charges for diversion of Area falling under notified/protected areas | | |
| | | (g) Net Present Value(1 Time) | : | 11493360.00 |
| | | (h) Penal Net Present Value(5 Time) | : | 0.00 |
| | | (i) Interest of Penal NPV | : | 0.00 |
| | | (I) Six Fit Boundry Wall Construction | : | 18512731.00 |
| | | (K) Solar Pump with Borwell for Irrigating this CA plantation. | | 4437500.00 |
| | | Any other charges/levies (pl specify) | - 1 | 57005507.00 |
| | | Total for Government India | : | 57985607.00 |

Dy. Conservator of Forest Surat.

| | Demand note for Governmen | 0.00 |
|------------|---------------------------------------------------------------------------|----------|
| | 9 Processing Fees | 0.00 |
| Sovernment | 10 Registration fees | 0.00 |
| of Gujarat | 11 Any other charges/levies (pl specify) Total for Government of Gujarat | 0.00 |

Dy. Conservator of Forest Surat



નાયબ વન સંરક્ષકશ્રીની કચેરી

ભાવનગર વન વિભાગ, એફ-૭/૮/૯/૧૦, પહેલો માળ, એનેક્ષી બિલ્ડીંગ, બહુમાળી ભવન, ભાવનગર. ફોન નં. ૦૨૭૮-૨૪૨૮૬૪૪ e-mail. forestnormalbynd@gmail.com

ક્રમાંક:- અ/જમન/૧૦૫૯/ટે-૧૧/ -09 /૨૦૨૪-૨૫

તા:-29/3 /२०२५

પ્રતિ, મુખ્ય વન સંરક્ષકશ્રી, જુનાગઢ વન વર્તુળ, જુનાગઢ.

વિષય:- ભાવનગર જિલ્લાના મફુવા તાલુકાના મોજે.કોટીયાના સર્વે નંબર-૧૧/પૈકી ૧/પૈકી ૧, ફે.૧૦.૫૮૫૪, સર્વે નંબર-૨૫, ફે.૬.૩૫૩૬ અને સર્વે નંબર-૧૦, ફે.૭.૯૨૧૮ મળી કુલ વિસ્તાર ફે.૨૪.૮૬૦૮ વિસ્તારને ભારતીય વન અધિનિયમ-૧૯૨૭ની કલમ-૪ ફેઠળ જાફેર કરવા બાબત.

સંદર્ભ:- (૧) અધિક અગ્ર મુખ્ય વન સંરક્ષકશ્રી, જમીન, ગુજરાત રાજ્ય, ગાંધીનગરના પત્રાંક:- જમન/૩૧/બ/૭૧૩૧-૩૩, તા.૨૨/૦૨/૨૦૨૨

- (૨) અત્રેના પત્રાંક:- બ/જમન/ટે.૧૧/૭૮-૫૧, તા.૦૫/૦૩/૨૦૨૨
- (3) ભારત સરકારશ્રીના પત્રાંક:- FP/GJ/IND/29375/2017, તા.૦૫/૧૧/૨૦૨૪
- (૪) અધિક અગ્ર મુખ્ય વન સંરક્ષકશ્રી, જમીન, ગુજરાત રાજ્ય, ગાંધીનગરના પત્રાંક:- જમન/૩૧/બ/૩૧૮૧-૮૪, તા.૧૮/૧૧/૨૦૨૪

સાદર સહ ઉપરોકત વિષય અને સંદર્ભપત્રો અન્વયે જણાવવાનું કે, શેલ એનર્જી ઇન્ડિયા પ્રા.લી.,(હજીરા એલ.એન.જી. પ્રા.લી.), હજીરા દ્વારા ડેવલોપમેન્ટ ઓફ હજીરા કેપેસીટી એક્સપાન્સન પ્રોજેક્ટ માટે ૧૨.૦૦ હેક્ટરની વન સંરક્ષણ ધારા-૧૯૮૦ હેઠળની દરખાસ્ત સુરત વન વિભાગમાં કરવામાં આવેલ હતી. જે અન્વયે યુઝર એજન્સી દ્વારા ભાવનગર વન વિભાગમાં મોજે.કોટીયામાં બિન જંગલ જમીન સુયવવામાં આવેલ. સદર સુયવવામાં આવેલ બિન જંગલ જમીન અન્વયે સંદર્ભ-૧ વાળા પત્રથી અહેવાલ અને સ્કિમ માંગવામાં આવતા સંદર્ભ-૨ વાળા પત્રથી જરૂરી અહેવાલ અને સ્કિમ અત્રેથી મોકલવામાં આવેલ છે.

પ્રસ્તુત બાબતે જણાવવાનું કે, યુઝર એજન્સીની દરખાસ્તને સંદર્ભ-3 વાળા પત્રથી સૈધ્ધાંતીક મંજુરી મળલ છે. જેની શરત નંબર-એ3 અને બી3 મુજબ તથા સંદર્ભ-૪ વાળા પત્રથી મળેલ સુચના મુજબ સદરહું બિન જંગલ જમીનને ભારતીય વન અધિનિયમ-૧૯૨૭ની કલમ-૪ ફેઠળ જાફેર કરવાની થાય છે.

સદરહું જમીન વન સંરક્ષણ ધારા-૧૯૮૦ ફેઠળ કરવામાં આવેલ દરખાસ્તના ડાયવર્ટ થતા વિસ્તારની સામે બિન જંગલ જમીન તરીકે આપવામાં આવેલ હોય ભુસ્તર શાસ્ત્રીશ્રી, ખાણ ખનીજ વિભાગ અને કમિશ્નરશ્રી, ભુસ્તર વિજ્ઞાન અને ખનીજ ખાતું, ગાંધીનગરનું "ના વાંધા પ્રમાણપત્ર" મેળવવાનું રહેતુ નથી. તેમજ યુઝર એજન્સી દ્વારા સદર જમીન ખેડૂત ખાતેદાર પાસેથી ખરીદ કરી વળતર વનીકરણ પેટે અત્રેને સોંપવામાં આવેલ હોય, જેથી ગ્રામ પંચાયતનું સંમતિપત્ર મેળવવાની જરૂરીયાત રહેતી નથી.

સબબ ભાવનગર જિલ્લાના મહુવા તાલુકાના મોજે.કોટીયાના સર્વે નંબર-૧૧/પૈકી ૧/પૈકી ૧, દે.૧૦.૫૮૫૪, સર્વે નંબર-૨૫, દે.૬.૩૫૩૬ અને સર્વે નંબર-૧૦, દે.૭.૯૨૧૮ મળી કુલ દે.૨૪.૮૬૦૮ વિસ્તારને ભારતનાં જંગલો બાબતના કાયદાની કલમ-૪ દેઠળ જાહેર કરવાની અધિસ્યનાના મુસદ્દા બન્ને ભાષામાં ગુજરાતી તથા અંગ્રેજીમાં, કબ્જો સંભાળ્યાની કબ્જાપાવતી, ૭/૧૨, ૮-અ, હકકપત્ર અને સદરદુ વિસ્તારમાં કોઈપણ જાતનું ગેરકાયદેસર ખેડાણ, ખોદાણ કે દબાણ થયેલ નથી. તે અંગેનું નાયબ વન સંરક્ષકશ્રીનું પ્રમાણપત્ર તેમજ સદરદુ વિસ્તાર વનીકરણની કામગીરી માટે લાયક છે. તે અંગેનું પ્રમાણપત્ર, નકશો વિગેરેની ૩ (ત્રણ) પ્રમાણિત નકલો તૈયાર કરી આ સાથે સામેલ રાખી સાદર કરવામાં આવે છે તો સદરદુ વિસ્તાર કલમ-૪ દેઠળ જાહેર કરવા આગળની કાર્યવાહી થવા વિદિત થાય.

સામેલ:- ઉપર મુજબ

નારાબ વન સંરક્ષક ભાવનગર વન વિભાગ ભાવનગર

નકલ સવિનય રવાના:-

નાયબ વન સંરક્ષકશ્રી, સુરત વન વિભાગ, સુરત તરફ જાણ સારૂ.

(કબ્જાપાવતીની નકલ સામેલ છે.)

નકલ જય ભારત સાથ રવાના:- શેલ એનર્જી ઇન્ડિયા પ્રા.લી.,(હજીરા એલ.એન.જી. પ્રા.લી.), હજીરા તરફ જાણ સારૂ.

Page 1 of 2

વેચાણની નકલ/ Chargable Copy અંકે રૂ. ૫.૦૦/- (રૂપીયા પાંચ પુરા).

गाम नमूनो नंपर ५ (६४ पत्र)

| જિલ્લો: ભાવનગર | તાલુકો. મહુવા | | | ગામ/ મોજે: કોટીયા |
|------------------|---------------|---------------------|----------------------------------------|------------------------------|
| નોંધ નંબર | નોંધ ની વિગત | ફેરફારને સંબંધિત | અગાઉની નામંજુર | તપાસણી કરનાર અધિકારી નો શેરો |
| નોંધ તારીખ | | સરવે/ બ્લોક નંબર | नोंधनी क्रमांड/ तारीभ अने सही/ तारीभ | અને સ <i>ઠી/</i> તારીખ |
| ફેરફાર ની પ્રકાર | | યને પેટા ફિસ્સી તથા | | તથા નામ/ હોદો |
| | | તેનો ખાતા નંબર | | |





3141125020239833

<u>નોંધની અસર આપ્યા તા.14/02/2025 01:15:52</u> ની સ્થિતિએ સૌજન્ય : રાષ્ટ્રીય સ્યના-વિજ્ઞાન કેન્દ્ર, ગુજરાત રાજ્ય



ગામ નમૂનો નંબર ૬ (હક પત્રક)

ગામ/ મોજે: ક્રોટીયા

-બિયત સમયમર્યાદામા ક્રોઇ વાંધી-તકરાર

'૧૩૫-ડી ની નોટીસ બજેલ છે.

પ્રમાણિત

જમીન/ઈન્ડસ્ટ્રીઝ/૧૦૧૭/૫૧૦/અ૧,તા.

-મફેસુલ વિભાગના ઠરાવ ક્રમાંક:

-જમીન બોજામુક્ત છે.

05/03/२०१७ नी श्रेशवाधमा ध्याने

લીધી છે.

નિયમ-૭૪ મુજબના નમુના "ઢ" મા

-વેચનારનુ ગુજમ ની ૧૯૭૨ ના

૨૦૨૫ ની પ્રમાણીત નકલ રજુ થયેલ છે.

-2 d. E. d. 5550/2028, dl. 11-12-

રજુ થયેલ નથી.

તાલુકો: મહુવા જિલ્લો: ભાવનગર

| ৪৯৫১ | મોજે.કોટીયા તા.મહુવા જિ.ભાવનગર ખાતેના કબ્જેદાર પરેશકુમાર મનહરલાલ વ્યાસના ખાતે ૧૦(૪૫૦) | (૦૫૪)૦૫ |
|------------|---------------------------------------------------------------------------------------|---------|
| 01/01/2024 | ખાતા નં.૪૫૦ રે.સ.નં.૧૦ વાળી જમીન જેનું ક્ષેત્રફળ. હે.૭-૯૨-૧૮ આરે.ચો.મી.થી સ્વતંત્ર | |
| વેચાણ | નામે યાલે છે. જે જમીન તેમણે તા.૧૧/૧૨/૨૦૨૪ ના રોજ ૨.દ.નં.૬૬૬૦/૨૦૨૪ થી | |
| | વેચાણ આપેલ છે. વેચાણ રાખનાર યુઝર એજન્સી શેલ એનર્જી ઇન્કીયા પ્રાઇવેટ લિમિટેડ, | |
| | હજીરા,જિ.સુરત દ્વારા જમીન વન અને પર્યાવરણ વિભાગ ગુજરાત સરકારને માલીક દરજ્જે | |
| | સોંપી આપવા ગુજરાત સરકારના મઠેસુલ વિભાગના ઠરાવ | |
| | કમાંક.જમન/ઈન્ડસ્ટ્રીઝ/૧૦૧૭/૫૧૦/અ૧ તા.૦૬/૦૩/૨૦૧૭ની નકલ તથા ગુજરાત | |
| | જમીન મઠેસૂલ નિયમો-૧૯૭૨ના નિયમ-૭૪ મુજબનાં નમુના-ઢ મુજબનું એકરારનામું રજુ | |
| | કરેલ છે. ઉપરોક્ત વિગત મુજબની જમીન કોટીયા ગામના ખાતા ન ૪૫૦ રે.સ.નં૧૦ માં | |
| | "વન અને પર્યાવરણ વિભાગ, ગુજરાત સરકાર" ના નામે દાખલ કરવા ર.વે.દ.ની નકલ, | |
| | ભારત સરકારના Ministry of Environment Forest and Climate Change ના પત્ર | |
| | તા.૦૫/૧૧/૨૦૨૪ તથા ગુજરાત સરકારના મહેસુલ વિભાગના ઠરાવ | |
| | કમાંક.જમન/ઈન્ડસ્ટ્રીઝ/૧૦૧૭/૫૧૦/અ૧ તા.૦૬/૦૩/૨૦૧૭ ની નકલ તથા નાયબ | |
| | વનસંરક્ષક ભાવનગરના લેન્ડ સ્યુટેબિલીટી સરીફિકેટ નં.જાવક નં:-બ.જમન/ટે.11/૭૮૪૮- | |
| | ૫૧/2021-22 તા.૦૫/૦૩/૨૦૨૨, ના આધારે નોંધ દાખલ કરી. | |

-નાયબ વન સરક્ષકશ્રી ભાવનગર દ્વારા તા.04/03/૨૦૨૨ થી આપેલ "લેન્ક સ્યુટેબીલીટી સર્ટીફીકેટ રજુ થયેલ છે. -તમામ સાધનીક કાગળી આધારે, ના મામ (મઠેસૂલ), મહુવા રાજીનામુ રજુ થયેલ છે. તા.૧૩/૦૨/૨૦૨૫" (पी.डे.युडासमा) ---મુમાણિત---





MAMLATDAR OFFICE, MAHUVA DS REVENUE DEPARTMENT 9 **GOVERNMENT OF GUJARAT** Date: 14-02-2025 11:38:33 IST Digitally signed by:

3141125020239833

નોંધની અસર આપ્યા તા<mark>.</mark>14/02/2025 01:15:52 ની સ્થિતિએ સૌજન્ય : રાષ્ટ્રીય સ્યના-વિજ્ઞાન કેન્દ્ર, ગુજરાત રાજ્ય

Page 2 of 2

વેચાણની નકલ/ Chargable Copy અંકે રૂ. ૫.૦૦/- (રૂપીયા પાંચ પુરા).

ગામ નમૂનો નંબર ૭

બ્લોક/ સરવે નંબર: 90

કોટીયા સત્તા પ્રકાર: ગામ/ મોજે: ખાલસા નરડીવાળી ધાર ખેતરનું નામ: તાલુકો: મહુવા અન્ય વિગતો: જિલ્લો: ભાવનગર

લાયક જમીન નોંધ નંબરો અને કબ્જેદારો ના નામ ક્ષેત્રફળ ખાતા નંબર/ ક્ષેત્રફળ/ આકાર **હે. આરે. ચો.મી. હે. આરે. ચો.મી.** જરાયત ७-८२-१८ ૧૨૨,૧૮૮,૭૪૮,૭૫૬,૭૬૮,૮૩૫,૧૨૨૦,૧૩૩૮, **૧૭૩૭,૧૭૪૪**, કુલ ક્ષેત્રફળ ७-૯२-१८ વન અને પર્યાવરણ વિભાગ-ગુજરાત આશર ર 6/9 XO2 1.9-62-97 1679

| આરાર દુ. | 6.61 | ૪૦૨ ૭-૯૨-૧૮ ૯.૮૧ |
|-----------------------|------|---------------------------|
| જુડી તથા વિષેશધારો રુ | 0.00 | |
| પાણીભાગ રુ. | 0.00 | |
| ગણોતિયાની વિગતો | | બીજા ફકો અને બોજાની વિગતો |
| | | |
| | | |





Digitally signed by:

DS REVENUE DEPARTMENT 9 **GOVERNMENT OF GUJARAT**

Date: 14-02-2025 11:37:44 IST MAMLATDAR OFFICE, MAHUVA



1141125020239829 #-નામંજુર &-તકરારી *-૨દ

વેયાણની નકલ/ Chargable Copy અંકે રૂ. ૫.૦૦/- (રૂપીયા પાંચ પુરા).

છેલ્લી નોંધની અસર આપ્યા તા.14/02/2025 01:15:51 ની સ્થિતિએ સૌજન્ય : રાષ્ટ્રીય સૂચના-વિજ્ઞાન કેન્દ્ર, ગુજરાત રાજ્ય

गाम नमूनो नंजर १२

બ્લોક/ સરવે નંબર: ૧૦ ગામ/ મોજે: કોટીયા

કુલ ક્ષેત્રફળ (हે. આરે. ચો.મી.): ૭-૯૨-૧૮ તાલુકો: મહુવા

જિલ્લો: ભાવનગર

ફાલના ખાતેદારોના નામ (ખાતા નંબર):

વન અને પર્યાવરણ વિભાગ-ગુજરાત સરકાર (૪૦૨)

પાકની વિગતો:

| વર્ષ | મોસમ | પાકનું નામ | પાકનો વિસ્તાર હે. આરે. ચો.મી. | સિંયાઇનો સ્ત્રોત અને સિંયાઇનું સાધન | વૃક્ષો પોતાના અને સરકારી | શરો |
|-----------|------|------------|----------------------------------|----------------------------------------|-----------------------------|-----|
| २०२१-२०२२ | | | માહિતી નથી. | | | |
| 5055-5053 | | | માહિતી નથી. | | | |
| 5053-5058 | | | માહિતી નથી. | | | |



5141125020239834



Digitally signed by:

DS REVENUE DEPARTMENT 9

GOVERNMENT OF GUJARAT

Date: 14-02-2025 11:38:42 IST

MAMLATDAR OFFICE, MAHUVA

ગામ/ મોજે: કોટીયા

તપાસણી કરનાર અધિકારી નો શેરો

નોંધનો ક્રમાંક/ તારીખ અને સફી/ તારીખ

અગાઉની નામંજુર

ગામ નમૂનો નંબર ૬ (હક પત્રક)

તાલુકો: મહુવા

તથા નામ/ કોદ્યો

અને પેટા ફિસ્સો તથા તેનો ખાતા નંબર

મોજે.કોટીયા તા.મહુવા જિ.ભાવનગર ખાતેના કબ્જેદાર પરેશકુમાર મનહરલાલ વ્યાસના ખાતે ૧૧/૦૧/૦૧(૩૯૭)

ઇન્ડીયા પ્રાઇવેટ લિમિટેડ, ફજીરા,જિ.સુરત દ્વારા જમીન વન અને પર્યાવરણ વિભાગ ગુજરાત

સરકારને માલીક દરજ્જે સોંપી આપવા ગુજરાત સરકારના મઠેસુલ વિભાગના ઠરાવ

જમીન મઠેસૂલ નિયમો-૧૯૭૨ના નિયમ-૭૪ મુજબનાં નમુના-ઢ મુજબનું એકરારનામું રજુ કમાંક જમન/ઈન્ડસ્ટ્રીઝ/૧૦૧૭/૫૧૦/અ૧ તા.૦૬/૦૩/૨૦૧૭ની નકલ તથા ગુજરાત

કરેલ છે. ઉપરોક્ત વિગત મુજબની જમીન કોટીયા ગામના ખાતા નં.૩૯૭

. દ. ન ૬૧૪૯/૨૦૨૪ શી વેચાણ આપેલ છે. વેચાણ રાખનાર યુઝર એજન્સી શેલ એનર્જી

આરે યો.મી.શી સ્વતંત્ર નામે ચાલે છે**.** જે જમીન તેમણે તા.૧૮/૧૧/૨૦૨૪ ના રોજ ખાતા નં.૩૯૭ રે.સ.નં.૧૧/પૈકી૧/પૈકી૧ વાળી જમીન જેનું ક્ષેત્રફળ. ફે.૧૦-૫૮-૫૪

16/11/2028

૧૭૩૫

સરવે/ બ્લોક નંબર

ફેરફારને સંબંધિત

નોંધ ની વિગત

જિલ્લો: ભાવનગર

ફેરફાર ની પ્રકાર નોંધ તારીખ નોંધ નંબર

પ્રમાણિત

DS REVENUE DEPARTMENT 9 Date: 27-12-2024 09:19:08 IST **GOVERNMENT OF GUJARAT** Digitally signed by:

નઃ-બ/જમન/ટે.11/૭૮૪૮-૫૧/2021-22 તા.0૫/03/૨૦૨૨, ના આધારે નોંધ દાખલ કરી<mark>.</mark>

Climate Change ના પત્ર તા.0૫/૧૧/૨૦૨૪ તથા ગુજરાત સરકારના મહેસુલ વિભાગના

ઠરાવ કમાંક જમન/ઈન્ડસ્ટ્રીઝ/૧૦૧૭/૫૧૦/અ૧ તા.૦૬/૦૩/૨૦૧૭ ની નકલ તથા

નાયબ વનસંરક્ષક ભાવનગરના લેન્ડ સ્યુદેબિલીટી સર્ટીફિકેટ ન જાવક

દાખલ કરવા ૨ વે દ ની નકલ, ભારત સરકારના Ministry of Environment Forest and .સ.નં..૧૧/પૈકી૧/પૈકી૧ માં "વન અને પર્યાવરણ વિભાગ, ગુજરાત સરકાર" ના નામે

નોંધની અસર આપ્યા તા<u>,</u>24/12/2024 01:08:36 ની સ્થિતિએ 3141124122054189

સૌજન્ય : રાષ્ટ્રીય સ્યના-વિજ્ઞાન કેન્દ્ર, ગુજરાત રાજ્ય

વેચાણની નકલ/ Chargable Copy અંકે રૂ. ૫.૦૦/- (રૂપીયા પાંચ પુરા).

MAMLATDAR OFFICE, MAHUVA

ગામ નમૂનો નંબર ૬ (હક પત્રક)

ગામ/ મોજે: ક્રોટીયા - બિયત સમયમર્યાદામા ક્રોઇ વાંધી તકરાર નિયમ-૭૪ મુજબના નમુના "ઢ" મુજબનુ જમન/ઈન્ડસ્ટ્રીઝ/૧૦૧૭/૫૧૦/અ૧,તા. १८/११/२०२४ नी प्रमाधीत नडत रे 05/03/२०१७ नी श्रेशवाधमा ध्याने -નાયબ વન સરક્ષકશ્રી,ભાવનગર દ્વારા તા.૦૫/૦૩/૨૦૨૨ થી આપેલ "લેન્ક સ્યુકેબીલીટી સર્ટીફીકેટ" રજુ થયેલ છે. -રજુ થયેલ તમામ સાધનીક કાગળી -વેયનારનુ ગુજમ ની ૧૯૭૨ ના -મહેસુલ વિભાગના ઠરાવ ક્રમાંકઃ "૧૩૫-ડી ની નોટીસ બજેલ છે. -2 d.E.d. 5186/2028,All. એકરાર નામુ રજુ થયેલ છે. ના.મામ.(મઠેસુલ) મહુવા -જમીન બોજામુક્ત છે. રજુ થયેલ નથી. (पी के युडासमा) ---માલીવ---|લીધેલ છે. થયેલ છે. આધારે, તાલુકો: મહુવા જિલ્લો: ભાવનગર





DS REVENUE DEPARTMENT 9 Date: 27-12-2024 09:19:08 IST **GOVERNMENT OF GUJARAT** Digitally signed by:

41.21/12/2028"

MAMLATDAR OFFICE, MAHUVA

વેચાણની નકલ/ Chargable Copy અંકે રૂ. ૫.૦૦/- (રૂપીયા પાંચ પુરા).

3141124122054189

નોંધની અસર આપ્યા તા<u>,</u>24/12/2024 01:08:36 ની સ્થિતિએ સૌજન્ય : રાષ્ટ્રીય સ્યના-વિજ્ઞાન કેન્દ્ર, ગુજરાત રાજ્ય

Page 2 of 2

ગામ નમૂનો નંબર ૭

બ્લોક/ સરવે નંબર: ૧૧/ પૈકી ૧/ પૈકી ૧

સત્તા પ્રકાર: જુની શરત (જુ.શ) ગામ/ મોજે: કોટીયા ખેતરનું નામ: કાળી પીપળવાળું તાલુકો: મફુવા અન્ય વિગતો: જિલ્લો: ભાવનગર

| લાયક જમીન | ક્ષેત્રફળ હે. આરે. ચો.મી. | ખાતા નંબર/ ક્ષેત્રફળ/ આકાર હે. આરે. ચો.મી. | નોંધ નંબરો અને કબ્જેદારો ના નામ |
|----------------------------------------------------|------------------------------|-----------------------------------------------|----------------------------------------------------------------|
| જરાયત | ૧૦-૫૮-૫૪ | | ૧૫૩,૨૦૩,૭૦૮,૭૦૯,૭૩૮,૭૬૯,૮૨૦+,૮૫૫+, ૯૨૮+,૯૮૦,૧૫૫૮,૧૫૯૪,૧૭૩૫, |
| કુલ ક્ષેત્રફળ આકાર રુ. જુડી તથા વિષેશધારો રુ | 0.00 | ४०२ १०-५८-५४ ८.८७ | વન અને પર્યાવરણ વિભાગ-ગુજરાત સરકાર(૧૫૪૬) |
| પાણીભાગ રુ. | 0.00 | | |
| ગણોતિયાની વિગતો | | બીજા હકો અને બોજાની વિગતો | |
| | | ૧૨૮૦,૧૫૬૫, | |





Digitally signed by:

DS REVENUE DEPARTMENT 9 GOVERNMENT OF GUJARAT

Date: 27-12-2024 09:19:04 IST
MAMLATDAR OFFICE, MAHUVA



1141124122054188

ગામ નમૂનો નંબર ૧૨

૧૧/ પૈકી ૧/ પૈકી ૧ બ્લોક/ સરવે નંબર: ગામ/ મોજે: કોટીયા

કુલ ક્ષેત્રફળ (હે. આરે. ચો.મી.): ૧૦-૫૮-૫૪ તાલુકો: મહુવા

> જિલ્લો: ભાવનગર

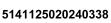
ફાલના ખાતેદારોના નામ (ખાતા નંબર):

વન અને પર્યાવરણ વિભાગ-ગુજરાત સરકાર (૪૦૨)

પાકની વિગતો:

| વર્ષ | મોસમ | પાકનું નામ | પાકનો વિસ્તાર | સિંયાઇનો સ્ત્રોત અને | વૃક્ષો પોતાના | શેરો |
|-----------|------|------------|-----------------|----------------------|---------------|------|
| | | | હે. આરે. ચો.મી. | સિંચાઇનું સાધન | અને સરકારી | |
| २०२१-२०२२ | | | માહિતી નથી. | | | |
| 5055-5053 | | | માહિતી નથી. | | | |
| 5053-5058 | | | માહિતી નથી. | | | |

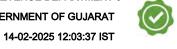






Digitally signed by: **DS REVENUE DEPARTMENT 9 GOVERNMENT OF GUJARAT**

Date: 14-02-2025 12:03:37 IST MAMLATDAR OFFICE, MAHUVA




Page 1 of 2

વેચાણની નકલ/ Chargable Copy અંકે રૂ. ૫.૦૦/- (રૂપીયા પાંચ પુરા).

गाम नमूनो नंपर ५ (६४ पत्र)

| જિલ્લો: ભાવનગર | તાલુકો. મહુવા | | | ગામ/ મોજે: કોટીયા |
|------------------|---------------|---------------------|----------------------------------------|------------------------------|
| નોંધ નંબર | નોંધ ની વિગત | ફેરફારને સંબંધિત | અગાઉની નામંજુર | તપાસણી કરનાર અધિકારી નો શેરો |
| નોંધ તારીખ | | સરવે/ બ્લોક નંબર | नोंधनी क्रमांड/ तारीभ अने सही/ तारीभ | અને સ <i>ઠી/</i> તારીખ |
| ફેરફાર ની પ્રકાર | | યને પેટા ફિસ્સી તથા | | તથા નામ/ હોદો |
| | | તેનો ખાતા નંબર | | |





3141125020239832

<u>નોંધની અસર આપ્યા તા.14/02/2025 01:15:50 ની સ્થિતિએ</u>

સૌજન્ય : રાષ્ટ્રીય સ્યના-વિજ્ઞાન કેન્દ્ર, ગુજરાત રાજ્ય

ગામ નમૂનો નંબર ૬ (હક પત્રક)

ગામ/ મોજે: ક્રોટીયા

- બિયત સમયમર્યાદામા ક્રોઇ વાંધી-તકરાર

'૧૩૫-ડી ની નોટીસ બજેલ છે.

પ્રમાણિત

જમીન/ઈન્ડસ્ટ્રીઝ/૧૦૧૭/૫૧૦/અ૧,તા.

-મફેસુલ વિભાગના ઠરાવ ક્રમાંક:

-જમીન બોજામુક્ત છે.

05/03/२०१७ नी श्रेशवाधमा ध्याने

લીધી છે.

-નાયબ વન સરક્ષકશ્રી ભાવનગર દ્વારા

નિયમ-૭૪ મુજબના નમુના "ઢ" મા

રાજીનામુ રજુ થયેલ છે.

-વેચનારનુ ગુજમ ની ૧૯૭૨ ના

તા.04/03/૨૦૨૨ થી આપેલ "લેન્ક સ્યુટેબીલીટી સર્ટીફીકેટ રજુ થયેલ છે.

-તમામ સાધનીક કાગળી આધારે,

ના મામ (મઠેસૂલ), મહુવા

(पी.डे.युडासमा) ---મુમાણિત---

"13/05/5054"

૨૦૨૫ ની પ્રમાણીત નકલ રજુ થયેલ છે.

-2 d. E. d. 5546/2028, dl. 11-12-

રજુ થયેલ નથી.

તાલુકોઃ મહુવા જિલ્લો: ભાવનગર

| ১৯৪३ | મોજે કોટીયા તા મહુવા જિ.ભાવનગર ખાતેના કબ્જેદાર પરેશકુમાર મનહરલાલ વ્યાસના ખાતે રપ(૪૫૧) |
|------------|----------------------------------------------------------------------------------------------|
| 01/01/5054 | ૦૧/૦૧/૨૦૨૫ ખાતા નં.૪૫૧ રે.સ.નં.૨૫ વાળી જમીન જેનું ક્ષેત્રફળ, હે.૬-૩૫-૩૬આરે.ચી.મી.થી સ્વતંત્ર |
| વેચાણ | નામે યાલે છે. જે જમીન તેમણે તા.૧૧/૧૨/૨૦૨૪ ના રોજ ૨.દ.નં.૬૬૫૯/૨૦૨૪ થી |
| | વેચાણ આપેલ છે. વેચાણ રાખનાર યુઝર એજન્સી શેલ એનર્જી ઇન્કીયા પ્રાઇવેટ લિમિટેડ, |
| | હજીરા,જિ.સુરત દ્વારા જમીન વન અને પર્યાવરણ વિભાગ ગુજરાત સરકારને માલીક દરજ્જ |
| | સોંપી આપવા ગુજરાત સરકારના મઠેસુલ વિભાગના ઠરાવ |
| | કમાંક.જમન/ઈન્ડસ્ટ્રીઝ/૧૦૧૭/૫૧૦/અ૧ તા.૦૬/૦૩/૨૦૧૭ની નકલ તથા ગુજરાત |
| | જમીન મઠેસૂલ નિયમી-૧૯૭૨ના નિયમ-૭૪ મુજબનાં નમુના-ઢ મુજબનું એકરારનામું રજુ |
| | કરેલ છે. ઉપરોક્ત વિગત મુજબની જમીન કોટીયા ગામના ખાતા નં.૪૫૧ રે.સ.નં૨૫ માં |
| | "વન અને પર્યાવરણ વિભાગ, ગુજરાત સરકાર" ના નામે દાખલ કરવા ર.વે.દ.ની નકલ, |
| | ભારત સરકારના Ministry of Environment Forest and Climate Change ના પત્ર |
| | તા.૦૫/૧૧/૨૦૨૪ તથા ગુજરાત સરકારના મહેમુલ વિભાગના ઠરાવ |
| | કમાંક.જમન/ઈન્ડસ્ટ્રીઝ/૧૦૧૭/૫૧૦/અ૧ તા.૦૬/૦૩/૨૦૧૭ ની નકલ તથા નાયબ |
| | વનસંરક્ષક ભાવનગરના લેન્ડ સ્યુરેબિલીટી સરીફિકેટ નં.જાવક નં:-બ/જમન/ટે.11/૭૮૪૮- |
| | ૫૧/2021-22 તા.૦૫/૦૩/૨૦૨૨, ના આધારે નોંધ દાખલ કરી. |

Digitally signed by:

MAMLATDAR OFFICE, MAHUVA DS REVENUE DEPARTMENT 9 **GOVERNMENT OF GUJARAT** Date: 14-02-2025 11:38:22 IST





3141125020239832

નોંધની અસર આપ્યા તા<mark>.</mark>14/02/2025 01:15:50 ની સ્થિતિએ સૌજન્ય : રાષ્ટ્રીય સ્યના-વિજ્ઞાન કેન્દ્ર, ગુજરાત રાજ્ય

વેચાણની નકલ/ Chargable Copy અંકે રૂ. ૫.૦૦/- (રૂપીયા પાંચ પુરા).

ગામ નમૂનો નંબર ૭

બ્લોક/ સરવે નંબર: ૨૫

સત્તા પ્રકાર: ખાલસા **ગામ/ મોજે**: કોટીયા ખેતરનું નામ: કમ્બોયો તાલુકો: મહુવા અન્ય વિગતો: જિલ્લો: ભાવનગર

| લાચક જમીન | ક્ષેત્રફળ હે. આરે. ચો.મી. | ખાતા નંબર/ ક્ષેત્રફળ/ આકાર હે. આરે. ચો.મી. | નોંધ નંબરો અને કબ્જેદારો ના નામ |
|-----------------------|------------------------------|-----------------------------------------------|-------------------------------------------------|
| જ રાયત | S-3 U-3 S | | ૧૨૨,૧૮૮,૭૪૯,૭૬૮,૮૨૫,૧૦૨૯,૧૭૩૯,૧૭૪૩, |
| કુલ ક્ષેત્રફળ | s-3 u-3 s | ४०२ ५-३ ५- ३५ ५.८९ | વન અને પર્યાવરણ વિભાગ-ગુજરાત સરકાર(૧૫૪૬) |
| આકાર રુ. | 5. ८ 9 | | |
| જુડી તથા વિષેશધારો રુ | 0.00 | | |
| પાણીભાગ રુ. | 0.00 | | |
| ગણોતિયાની વિગતો | | બીજા હકો અને બોજાની વિગતો | |
| | | | |





Digitally signed by:

DS REVENUE DEPARTMENT 9 GOVERNMENT OF GUJARAT

Date: 14-02-2025 11:37:51 IST MAMLATDAR OFFICE, MAHUVA



1141125020239830 #-નામંજુર &-તકરારી *-૨દ

વેયાણની નકલ/ Chargable Copy અંકે રૂ. ૫.૦૦/- (રૂપીયા પાંચ પુરા).

છેલ્લી નોંધની અસર આપ્યા તા.14/02/2025 01:15:48 ની સ્થિતિએ સૌજન્ય : રાષ્ટ્રીય સ્યના-વિજ્ઞાન કેન્દ્ર, ગુજરાત રાજ્ય

ગામ नमूनो नंબर १२

બ્લોક/ સરવે નંબર: ૨૫ ગામ/ મોજે: કોટીયા

કુલ ક્ષેત્રફળ (હે. આરે. ચો.મી.): ૬-૩૫-૩૬ તાલુકો: મહુવા

જિલ્લો: ભાવનગર

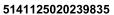
ફાલના ખાતેદારોના નામ (ખાતા નંબર):

વન અને પર્યાવરણ વિભાગ-ગુજરાત સરકાર (૪૦૨)

પાકની વિગતો:

| વર્ષ | મોસમ | પાકનું નામ | પાકનો વિસ્તાર હે. આરે. ચો.મી. | સિંયાઇનો સ્ત્રોત અને સિંયાઇનું સાધન | વૃક્ષો પોતાના અને સરકારી | શરો |
|-----------|------|------------|----------------------------------|----------------------------------------|-----------------------------|-----|
| २०२१-२०२२ | | | માહિતી નથી. | | | |
| 5055-5053 | | | માહિતી નથી. | | | |
| 5053-5058 | | | માહિતી નથી. | | | |







Digitally signed by:

DS REVENUE DEPARTMENT 9

GOVERNMENT OF GUJARAT

Date: 14-02-2025 11:38:50 IST

Date: 14-02-2025 11:38:50 IST MAMLATDAR OFFICE, MAHUVA



ગામ નમૂનો નંબર ૮-અ (જમીનની ખાતાવફી)

ગામ/ મોજે: કોટીયા **જિલ્લો**: ભાવનગર

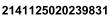
ખાતા નંબર: ૪૦૨ તાલુકો: મહુવા

કબ્જેદારોના નામ:

વન અને પર્યાવરણ વિભાગ-ગુજરાત સરકાર<૧૫૪૬>

| નમૂના ૬ નો નોંધ નંબર | બ્લોક/ સરવે નંબર તથા હિસ્સો | ક્ષેત્રફળ ફેઆરેચો.મી. | આકાર જુડી બી. ખે. વિ. | લોકલ સેસ | શિક્ષણ ઉપ-કર | અન્ય કર | અન્ય વિગત |
|-------------------------|--------------------------------|--------------------------|--------------------------|-------------|-----------------|------------|----------------|
| ঀৣ৶४४ | 90 | ૭-૯૨-૧૮ | ૯. ૮૧ | | | | ખેતીલાયક ઉપયોગ |
| ૧૭૩ પ | ૧૧/ પૈકી ૧/ પૈકી ૧ | ૧૦-૫૮-૫૪ | ۷.۷ | | | | ખેતીલાયક ઉપયોગ |
| ૧૭ ૪૩ | રપ | S-3 U-3 S | 5. ८٩ | | | | ખેતીલાયક ઉપયોગ |
| <u>9</u> 485 | 3 9 | 3-96-80 | 8.00 | | | | ખેતીલાયક ઉપયોગ |
| કુલ | (8) | ૨૮-૬૫-૪૮ | ર૯.૫૧ | | | | |







Digitally signed by:

DS REVENUE DEPARTMENT 9

GOVERNMENT OF GUJARAT

Date: 14-02-2025 11:38:12 IST

MAMLATDAR OFFICE, MAHUVA



વેચાણની નકલ/ Chargable Copy અંકે રૂ. ૫.૦૦/- (રૂપીયા પાંચ પુરા).
Page 1 of 1

છેલ્લી નોંધની અસર આપ્યા તા.14/02/2025 01:15:52 ની સ્થિતિએ સૌજન્ય : રાષ્ટ્રીય સૂયના-વિજ્ઞાન કેન્દ્ર, ગુજરાત રાજ્ય

VILLAGE FORM NO. 7

Block / Survey No.

: 10

Village/Moje: Kotiya

Tenure

: Khalsa

Sub-Dist.

: Mahuva

Name of Farm

Nardiwali Dhar

District

: Bhavnagar

Other Details

.

| Cultivable Land | Area He.Are.Sq.mtr. | Account No. | Area Hec.Are.Sq. mtr. | Assess | Entry No. and Name of Occupant |
|-------------------------|------------------------|----------------|-----------------------------|--------|--------------------------------------------------|
| Imigated | 7 – 92 – 18 | | | | 122,188,748,756,768,835,1220,1338, 1737, 1744 |
| Total Area | 7 – 92 – 18 | | | | Forest and Environment Department |
| Assess Rs. | 9.81 | 402 | 7 – 92 – 18 | 9-81 | - Gujarat Government (1546) |
| Judi & Land Revenue Rs. | 0.00 | | | | |
| Water Cess Rs. | 0.00 | | | | |

| Details of Tenant | Details of other Rights and Loan |
|-------------------|----------------------------------|
| | |
| 100% - 1 T | |

Symbol of QR Code 1141125020239829 Round Seal of Mamlatdar Office, Mahuva (Bhavnagar) Digital Signed by DS REVENUE DEPARTMENT 9 GOVERNMENT OF GUJARAT Date: 14-02-2025, 11:37:44 IST MAMLATDAR OFFICE, MAHUVA

Not Approved and Controversial *Cancelled Given the Last Effect of Entry Date: 14-02-2025 01-15-51 on Status Courtesy: National Center for Information Science, Gujarat State Chargeable Copy Rs. 5.00 (Rupees Five Total) Page 1 of 1







Village Form No. 12

| Block / Survey No. | 10 | Village / Moje | 1 | Kotiya |
|------------------------------|-------------|----------------|---|-----------|
| Total adm. (He-Are-sq.mtrs.) | 7 – 92 – 18 | Sub-District | : | Mahuva |
| | | District | : | Bhavnagar |

Name of Existing Account Holder (Account No.)

Forest and Environment Department - Gujarat Government (402)

Sowing Details

For

| Year | Seasons | Name of Crop | Crop area He-Are-Sq.mtrs | Source of Irrigation and Equipment of Irrigation | Own Tree and Government | Remarks |
|-----------|---------|-----------------|-----------------------------|-----------------------------------------------------------|-------------------------------|---------|
| 2021-2022 | - | | No Information | | | |
| 2022-2023 | - | | No Information | | | |
| 2023-2024 | | | No Information | | | |

Symbol of QR Code 5141125020239834

Round Seal of Mamlatdar Office, Mahuva (Bhavnagar)

Digital Signed by DS REVENUE DEPARTMENT 9 GOVERNMENT OF GUJARAT Date: 14-02-2025, 11:38:42 IST MAMLATDAR OFFICE, MAHUVA

Courtesy: National Center for Information Science, Gujarat State

Chargeable Copy Rs. 5.00 (Rupees Five Total) Page 1 of 1









IN SUB-District : Mahuva

Sub-District: Mahuva

Details of Entry

Dist. Bhavnagar

T. W.

Entry Number

Entry Date

Type of Change

division and its account number Survey/Block number and subrelated to the change

Previous Entry Not Number / Date of Approved

Remark / Sign / Date and Name and designation of checking officer

Village: Kotiya

3141125020239833 Symbol of QR Code

Round Seal of Mamlatdar (Bhavnagar) Mahuva Office,

Digital Signed by DS REVENUE DEPARTMENT 9 GOVERNMENT OF GUJARAT Date: 14-02-2025, 11:38:33 IST MAMLATDAR OFFICE, MAHUVA

Chargeable Copy Rs. 5.00 (Rupees Five Total)
Page 1

Given the Effect of Entry Date: 14-02-2025 14-02-25 on Status Courtesy: National Center for Information Science, Gujarat State of 1



Will NO-6 who appeared one care curred translation from documents is the true and curred translation from JYOTI S. PATEL SON who appeared and admitted before me that this have been translated by Mr. 113 Shall NOTARY IN Enel 0 2025 App Con Serial No. 395 the original i have The Contents of this. 70 Col Place: SUM day of

1

O

 A Certified copy of Sale Deed Regd.No. 6660/2024 date: 11-12-2025 has been - The observations of the Revenue Department's resolution No. Land/Industrie/1017/510/A1, Date : 6-3-2017 have been taken into - Land Suitability Certificate issued by Deputy Forest Officer, Bhavnagar on date: · The seller has submitted a resignation in Form-A as per Rule 74 of the Gu.Ja.M. No objections or disputes have been raised within the stipulated time limit. Certified Deputy Mamlatdar (Revenue) Mahuva - Based on all supporting Documents. 05-03-2022 has been submitted. 135-D notice has been issued. - Land is Non-Encumbrance Date: 13/02/2025* (P.K. Chudasama) consideration. presented. Certified 1972 Sub-District: Mahuva 10(450) sq.m. in his independent name. The land he has sold on date: 11-12-2024 vide Reg. Sale Jaman/Industries/1017/510/A1, dated 06-03-2017 of the Revenue Department of the Rules -1972, Form No. 9, to transfer the ownership of the land to the Forest and Forest Environment Department-Government of Gujarat as per Copy of Registered Sale Deed, Copy of Letter dated: 5-11-2024 from the Ministry of Environment Forest and 1017/510/A-1 dated: 6-3-2017 of the Revenue Department, Government of Gujarat and A Manharlal Vyarana has land bearing account no. 450 Res. No. 10 with area of 7-92-18 No. Environment Department, Government of Gujarat. Entry Made for Entering the above Moje: Kotiya, Taluka - Mahuva, Dist. Bhavnagar Land occupant Pareshkumar Document No. 6660/2024. The Purchaser user agency is Shell Energy India Private Limited, Government of Gujarat and a declaration as per Rule 74 of the Gujarat Land Revenue mentioned land in Account No. (450), Revenue Survey No. 10, of Vill. Kotiya, Infavour of Copy of the land suitability certificate issued by the Deputy Forester of Bhavnagar, No. Climate Change Government of India and a Copy of the Resolution No. Jaman/Industries/ has submitted a copy of the Resolution B/Jaman/TE.11/7848-51/2021-2022, dated: 5-3-2022. Dist. Surat Dist. Bhavnagar Hazira, 01-01-2025 SALE

Village: Kotiya

WILLAGE FORM NO. 6 (RIGHT OF RECORD

Digital Signed by DS REVENUE DEPARTMENT 9 GOVERNMENT OF GUJARAT Date: 14-02-2025, 11:38:33 IST MAMLATDAR OFFICE, MAHUVA

ound Seal of

NOTARIAL

DTARIAL

MARIAL

3141125020239833 Symbol of QR Code

Mamlatdar

(Bhavnagar)

Mahuva Office,

S. S.

NOTARIAL NOTABIAL Given the Effect of Entry Date: 14-02-2025 01:15:52 on Status Courtesy: National Content of England Science, Gujarat State NOTARIAL NOTARIAL

NOTARIAL

1111 NO-61 Corners that wation from SERIAL! e me that this JYOTI S. PATEL have been translated by Mr. Vis hell OD OU 100 2025 the original mans at the en Serial No. 396 | 2025 -The Contents of this (アイ) Place: SUNAT docum at a st day of

GOVT INDIA

NOTARY

Chargeable Copy Rs. 5.00 (Rupees Five Total)

VILLAGE FORM NO. 7

Block / Survey No.

: 11/Paikee 1/Paikee 1

Village/Moje: Kotiya

Tenure

: Old Tenure

Sub-Dist.

: Mahuva

Name of Farm

: Kali Pipalwalu

District

: Bhavnagar

Other Details

.

| Cultivable Land | Area He.Are.Sq.mtr. | Account No. | Area Hec.Are.Sq. mtr. | Assess | Entry No. and Name of Occupant |
|-------------------------|------------------------|----------------|-----------------------------|--------|-------------------------------------------|
| Irrigated | 10 - 58 - 54 | | | | 153, 203, 708, 709, 738, 769, 820*. 855*, |
| | | | | | 928*, 990, 1558, 1594, 1735 |
| Total Area | 10 - 58 - 54 | *********** | | | Forest and Environment Department |
| Assess Rs. | 8.89 | 402 | 10 - 58 - 54 | 8-89 | - Gujarat Government (1546) |
| Judi & Land Revenue Rs. | 0.00 | | | | |
| Water Cess Rs. | 0.00 | | | | |

| Details of Tenant | Details of other Rights and Loan | |
|-------------------|----------------------------------|--|
| | 1280, 1565 | |
| 1/50 % | | |

Symbol of QR Code 1141124122054188


Main.

Round Seal of Mamlatdar Office, Mahuva (Bhavnagar)

Digital Signed by DS REVENUE DEPARTMENT 9 GOVERNMENT OF GUJARAT Date: 27-12-2025, 09:19:04 IST MAMLATDAR OFFICE, MAHUVA

Not Approved and Controversial *Cancelled Given the Last Effect of Entry Date : 24-12-2025 01-08-36 on Status Courtesy : National Center for Information Science, Gujarat State Chargeable Copy Rs. 5.00 (Rupees Five Total) Page 1 of 1







Village Form No. 12

Block / Survey No. 11 / Paikee 1 / paikee 1 Village / Moje : Kotiya

Total adm. (He-Are-sq.mtrs.) 10 – 58 – 54 Sub-District : Mahuva

District : Bhavnagar

Name of Existing Account Holder (Account No.)

Forest and Environment Department – Gujarat Government (402)

Sowing Details

result.

| Year | Season | Crop name | Crop area He-Are-Sq.mtrs | Source of Irrigation and Equipment of Irrigation | Own Tree and Government | Remarks |
|-----------|--------|-----------|-----------------------------|-----------------------------------------------------------|-------------------------------|---------|
| 2021-2022 | - | | No Information | | | |
| 2022-2023 | - | - | No Information | - | | |
| 2023-2024 | | | No Information | - | | |

Symbol of QR Code 5141125020240338

Round Seal of Mamlatdar Office, Mahuva (Bhavnagar)

Digital Signed by DS REVENUE DEPARTMENT 9 GOVERNMENT OF GUJARAT Date: 14-02-2025, 12:03:37 IST MAMLATDAR OFFICE, MAHUVA

Courtesy: National Center for Information Science, Gujarat State

Chargeable Copy Rs. 5.00 (Rupees Five Total)
Page 1 of 1



have been translated by Mr. Vishce Grave of who appeared and admitted before me that this documents is the true and correct translation from the original i have attested on out day of ou year possible of the original in the property of the original in the attested on out day of out year possible of the original in the attested on out day of out year possible of the original in th

GOVI

INDIA





VILLAGE FORM NO. 6 (RIGHT OF RECOND

Sub-District: Mahuva

Dist. Bhavnagar

Village: Kotiya

| Details of Entry Sub-division and its account Entry Not Approved Account Entry Not Approved designation of checking officer number related to the change | Pareshkumar Manharlal Warana has land bearing account no. 397 Res. No. Pareshkumar Manharlal Warana has land bearing account no. 397 Res. No. Pareshkumar Manharlal Warana has land bearing account no. 397 Res. No. Pareshkumar Manharlal Warana has land bearing account no. 397 Res. No. Pareshumar Manharlal Warana has land bearing account no. 6149/2024. Pareship the as submitted a copy of the Resolution No. Jaman/Industries/1017/510/A1, dated 06-03-2017 of the Revenue Department of Gujarat Land Revenue Department of Gujarat Land account No. 9, to transfer the ownership of the land to the Forest and Environment Department, Government of Gujarat as per Copy of Registered Sale Deed, Copy of Letter dated is 5-11-2024 from the Ministry of Environment Department, Government of India and a Copy of the Resolution No. Jaman/Industries/ 1017/510/A-1 dated is 6-3-2017 of the Revenue Department of Gujarat and A Copy of the Industries/ 1017/510/A-1 dated is 6-3-2017 of the Revenue Department of Gujarat and A Copy of the Industries/ Gujarat and A Copy of the Industries issued by the Deputy Forester of Bhavnagar, No. B/Jaman/TE.11/7848-51/2021-2022, dated is 5-3-2022. | TANE BIRDERS () SERVICE STATE OF THE STATE |
|----------------------------------------------------------------------------------------------------------------------------------------------------------------|--------------------------------------------------------------------------------------------------------------------------------------------------------------------------------------------------------------------------------------------------------------------------------------------------------------------------------------------------------------------------------------------------------------------------------------------------------------------------------------------------------------------------------------------------------------------------------------------------------------------------------------------------------------------------------------------------------------------------------------------------------------------------------------------------------------------------------------------------------------------------------------------------------------------------------------------------------------------------------------------------------------------------------------------------------------------------------------------------------------------------------------------------------------------------------------------------------------------------|-------------------------------------------------------------------------------------------------------------------------------------------------------------------------------------------------------------------------------------------------------------------------------------------------------------------------------------------------------------------------------------------------------------------------------------------------------------------------------------------------------------------------------------------------------------------------------------------------------------------------------------------------------------------------------------------------------------------------------------------------------------------------------------------------------------------------------------------------------------------------------------------------------------------------------------------------------------------------------------------------------------------------------------------------------------------------------------------------------------------------------------------------------------------------------------------------------------------------------------------------------------------------------------------------------------------------------------------------------------------------------------------------------------------------------------------------------------------------------------------------------------------------------------------------------------------------------------------------------------------------------------------------------------------------------------------------------------------------------------------------------------------------------------------------------------------------------------------------------------------------------------------------------------------------------------------------------------------------------------------------------------------------------------------------------------------------------------------------------------------------------|
| Detai | Moje: Kotiya, Taluka - Mahuva, Dist. Bha Pareshkumar Manharlal Vyarana has land bearing 11/paikee 1 / paikee 1 with area of 10-58-14 sq.m. in land he has sold on date: 18-11-2024 vide Reg. Sale The purchaser user agency is Shell Energy India Pr Surat has submitted a copy of Jaman/Industries/1017/510/A1, dated 06-03-2017 of the Government of Gujarat and a declaration as per I Revenue Rules -1972, Form No. 9, to transfer the ov Forest and Environment Department, Government of Entering the above mentioned land in Account No. 11/p1/p1, of Vill. Kotiya, Infavour of Forest Government of Gujarat as per Copy of Registered Sale: 5-11-2024 from the Ministry of Environment F Government of India and a Copy of the Resolut 1017/510/A-1 dated: 6-3-2017 of the Revenue De Gujarat and A Copy of the land suitability certific Forester of Bhavnagar, No. B/Jaman/TE.11/7848-51/2 | |

3141124122054189 Symbol of QR Code

documents is the true and correct translation from who appeared and admitted before me that this Round Seal of Mamlatdar (Bhavnagar) Office, Mahuva

A., 222

Digital Signed by DS REVENUE DEPARTMENT 9 GOVERNMENT OF GUJARAT Date: 27-12-2024, 09:19:08 IST MAMLATDAR OFFICE, MAHUVA have been translated by Mr. Vishel Geury The Contents of this VIII Alo-6

TARIAL

BRIAL

Fralish the original I have attested on OU OU year 2020 Court in to day of

Serial No.391 Place : SURAT

AIGN)

JYOTI S. PATEL

GOVT INDIA NOTARY

Chargeable Copy Rs. 5.00 (Rupees Five Total) Page 1 of 1

Given the Effect of Entry Date: 24-12-2024 01:08:36 on Status Courtesy: National Center for Information Sciencem, Gujarat State

MATERIAL VILLAGE FORM NO. 6 (RIGHT OF RECORD

Dist. Bhavnagar

Sub-District: Mahuva

Village: Kotiya

NOTARIAL NOTARIAL NOTARIAL NOTARIAL NOTARIAL ILL NOTARIAL NOTARIAL GOV

- 135-D notice has been issued.

Certified

5

- A Certified copy of Sale Deed Regd.No. 6149/2024 date: 18-11-2024 has been - No objections or disputes have been raised within the stipulated time limit. presented.

- Land is Non Encumbrance.

No. Land/Industrie/1017/510/A1, Date : 6-3-2017 have been taken the Revenue Department's resolution - The observations of consideration.

- Land Suitability Certificate issued by Deputy Forest Officer, Bhavnagar on date: - The seller has submitted a resignation in Form-A as per Rule 74 of the Gu.Ja.M. 1972

 Based on all supporting Documents. 05-03-2022 has been submitted.

Certified

(P.K. Chudasama)

Deputy Mamlatdar (Revenue) Mahuva

Date: 21/12/2024*

Digital Signed by DS REVENUE DEPARTMENT 9 GOVERNMENT OF GUJARAT Date: 27-12-2024, 09:19:08 IST MAMLATDAR OFFICE, MAHUVA

Round Seal of Mamiatdar

The state of the state of the state of the state of the state of the state of the state of the state of the state of the state of the state of the state of the state of the state of the state of the state of the state of the state of the state of the state of the state of the state of the state of the state of the state of the state of the state of the state of the state of the state of the state of the state of the state of the state of the state of the state of the state of the state of the state of the state of the state of the state of the state of the state of the state of the state of the state of the state of the state of the state of the state of the state of the state of the state of the state of the state of the state of the state of the state of the state of the state of the state of the state of the state of the state of the state of the state of the state of the state of the state of the state of the state of the state of the state of the state of the state of the state of the state of the state of the state of the state of the state of the state of the state of the state of the state of the state of the state of the state of the state of the state of the state of the state of the state of the state of the state of the state of the state of the state of the state of the state of the state of the state of the state of the state of the state of the state of the state of the state of the state of the state of the state of the state of the state of the state of the state of the state of the state of the state of the state of the state of the state of the state of the state of the state of the state of the state of the state of the state of the state of the state of the state of the state of the state of the state of the state of the state of the state of the state of the state of the state of the state of the state of the state of the state of the state of the state of the state of the state of the state of the state of the state of the state of the state of the state of the state of the state of the s

3141124122054189 Symbol of QR Code

The Contents of this VIII NO-6

Bhavnagar Mahuva Office,

VION,

diameter land

Given the Effect of Entry Date: 24-12-2024 01:08:36 on Status Courtesy: National Center for Information Science, Gujarat State

have been translated by Mr. Vishal Gal) U

who appeared and admitted before me that this Chargeable Copy Rs. 5.00 (Rupees Five Total) documents is the true and correct translation from 下から in to Charles of the

0 U year 202 the original I have attested on day of

2025 Serial No. 392 Place: SURAT

JYOTI S. PATEL NOTARY

VILLAGE FORM NO. 7

Block / Survey No.

: 25

Village/Moje: Kotiya

Tenure

: Khalsa

Sub-Dist.

: Mahuva

Name of Farm

: Kamboyo

District

: Bhavnagar

Other Details

.


| Cultivable Land | Area He.Are.Sq.mtr. | Account No. | Area Hec.Are.Sq. mtr. | Assess | Entry No. and Name of Occupant |
|------------------------|------------------------|----------------|-----------------------------|--------|-------------------------------------|
| Irrigated | 6 – 35 – 36 | | | | 122, 188, 749,768,.825, 1029, 1739, |
| | | | | | 1743 |
| Total Area | 6 – 35 – 36 | | | | Forest and Environment Department |
| Assess Rs. | 6.81 | 402 | 6 –35– 36 | 6-81 | - Gujarat Government (1546) |
| Mdi & Land Revenue Rs. | 0.00 | | | | |
| Water Cess Rs. | 0.00 | | | | |

| Details of Tenant | Details of other Rights and Loan | | |
|-------------------|----------------------------------|--|--|
| -52- | | | |
| Trif | | | |

Symbol of QR Code 1141125020239830 Round Seal of Mamlatdar Office, Mahuva (Bhavnagar) Digital Signed by DS REVENUE DEPARTMENT 9 GOVERNMENT OF GUJARAT Date: 14-02-2025, 11:37:51 IST MAMLATDAR OFFICE, MAHUVA

Not Approved and Controversial *Cancelled Given the Last Effect of Entry Date : 14-02-2025 01-15-48 on Status Courtesy : National Center for Information Science Chargeable Copy Rs. 5.00 (Rupees Five Total)
Page 1 of 1







Village Form No. 12

| Block / Survey No. | 25 | Village / Moje | 1 | Kotiya |
|------------------------------|-------------|----------------|---|-----------|
| Total adm. (He-Are-sq.mtrs.) | 6 - 35 - 36 | Sub-District | : | Mahuva |
| | | District | : | Bhavnagar |

Name of Existing Account Holder (Account No.)

Forest and Environment Department - Gujarat Government (402)

Sowing Details

| Year | Season | Crop name | Crop area He-Are-Sq.mtrs | Source of Irrigation and Equipment of Irrigation | Own Tree and Government | Remarks |
|------------|--------|-----------|-----------------------------|-----------------------------------------------------------|-------------------------------|---------|
| -2021-2022 | | - | No Information | - | | |
| 2022-2023 | | | No Information | | | |
| 2023-2024 | | | No Information | - | | |

Symbol of QR Code 5141125020239835

FOR STATE


Round Seal of Mamlatdar Office, Mahuva (Bhavnagar)

Digital Signed by DS REVENUE DEPARTMENT 9 GOVERNMENT OF GUJARAT Date: 14-02-2025, 11:38:50 IST MAMLATDAR OFFICE, MAHUVA

Courtesy: National Center for Information Science, Gujarat State

Chargeable Copy Rs. 5.00 (Rupees Five Total) Page 1 of 1









6 VILLAGE FORM NO. 6 (RIGHT OF RECORD

Sub-District: Mahuva

ab-District : Mariava

Details of Entry

Dist. Bhavnagar

TO THE CONTRACT OF THE CONTRAC

Entry Number Entry Date Type of Change

Survey/Block number and subdivision and its account number Previous

related to the change

Number / Date of Previous Entry Not Approved

Remark / Sign / Date and Name and designation of checking officer

Village: Kotiya

Symbol of QR Code 3141125020239832


Round Seal of Mamlatdar Office, Mahuva (Bhavnagar)

Digital Signed by DS REVENUE DEPARTMENT 9 GOVERNMENT OF GUJARAT Date: 14-02-2025, 11:38:50 IST MAMLATDAR OFFICE, MAHUVA Chargeable Copy Rs. 5.00 (Rupees Five Total) Page 1 of 1

Given the Last Effect of Entry Date: 14-02-2025 1:15:50 on Status Courtesy: National Center for Information Science, Gujarat Stae







WILLAGE FORM NO. 6 (RIGHT OF RECOND

Sub-District: Mahuva

25(451)

Dist. Bhavnagar

01-01-2025 SALE

1743

Manharlal Vyarana has land bearing account no. 451 Res. No. 25 with area of 6-35-36 Document No. 6659/2024. The Purchaser user agency is Shell Energy India Private Limited, Jaman/Industries/1017/510/A1, dated 06-03-2017 of the Revenue Department of the Government of Gujarat and a declaration as per Rule 74 of the Gujarat Land Revenue Environment Department, Government of Gujarat. Entry Made for Entering the above Forest Environment Department-Government of Gujarat as per Copy of Registered Sale Deed, Copy of Letter dated: 5-11-2024 from the Ministry of Environment Forest and 1017/510/A-1 dated: 6-3-2017 of the Revenue Department, Government of Gujarat and A sq.m. in his independent name. The land he has sold on date: 11-12-2024 vide Reg. Sale Rules -1972, Form No. 9, to transfer the ownership of the land to the Forest and mentioned land in Account No. (451), Revenue Survey No. 25, of Vill. Kotiya, Infavour of Climate Change Government of India and a Copy of the Resolution No. Jaman/Industries/ Copy of the land suitability certificate issued by the Deputy Forester of Bhavnagar, No. Moje: Kotiya, Taluka - Mahuva, Dist. Bhavnagar Land occupant Pareshkumar the Resolution copy of B/Jaman/TE.11/7848-51/2021-2022, dated: 5-3-2022. submitted has Dist. Surat Hazira,

A Certified copy of Sale Deed Regd.No. 6659/2024 date: 11-12-2025 has been

No objections or disputes have been raised within the stipulated time limit.

. 135-D notice has been issued.

Village: Kotiya

- Land Suitability Certificate issued by Deputy Forest Officer, Bhavnagar on date:

Deputy Mamlatdar (Revenue) Mahuva

(P.K. Chudasama)

Certified

Date: 13/02/2025*

- Based on all supporting Documents. 05-03-2022 has been submitted.

The seller has submitted a resignation in Form-A as per Rule 74 of the Gu.Ja.M.

Land/Industrie/1017/510/A1, Date : 6-3-2017 have been taken

- The observations of - Land is Non-Encumbrance

consideration.

the Revenue Department's resolution

The Contents of this VIII NO -6

Selly

documents is the true and correct translation from have been translated by Mr. Wishall who appeared and admitted before me that this all Fragilis 20 year 2025 the original I have attested on no 3 day of

> Symbol of QR Code 3141125020239832

Round Seal of Bhavnagar Mamlatdar Mahuva Office,

JYOTI S. PATEL

Serial No. 388

Place: SURAT

NOTARY

GOVT

Digital Signed by DS REVENUE DEPARTMENT 9 GOVERNMENT OF GUJARAT Date: 14-02-2025, 11:38:22 IST MAMLATDAR OFFICE, MAHUVA

Given the Effect of Entry Date: 14-02-2025 1:15:50 on Status Courtesy: National Center for Information Science, Gujarat State











Chargeable Copy Rs. 5.00 (Rupees Five Total)

Village Form No. 8 - A (Ledger of Land)

Village / Moje

Kotiya

Sub-District: Bhavnagar

Account No.

402

District: Mahuva

Holder's Name

Forest and Environment Department – Gujarat Government (1546)

| Nondh No. of Form No. 6 | Block/Survey No. and Share | Area He. Are Sq. mtr. | Assessmen t or Judi | Local Cess | Educational Tax | Other Tax | Remarks |
|-------------------------------|-------------------------------|--------------------------|------------------------|---------------|--------------------|--------------|-----------------|
| 1744 | 10 | 7-92-18 | 9.81 | | | | Agriculture Use |
| 1735 | 11/Paikee 1 / paikee 1 | 10-58-54 | 8.89 | | | | Agriculture Use |
| A 1743 | 25 | 6-35-36 | 6.81 | | | | Agriculture Use |
| 1546 | 31 | 3-79-40 | 4.00 | | | | Agriculture Use |
| Total | (4) | 28-65-48 | 29.51 | | | | |

Symbol of QR Code 2141125020239831

Round Seal of Mamlatdar Office, Mahuva (Bhavnagar)

Digital Sigyed by DS Revenue Department 9 Government of Gujarat Date: 14-02-205, 11:38:12 IST MAMLATDAR OFFICE, MAHUVA

Given the Last Effect of Entry Date: 14-02-2025 01-15-52 on Status

Courtesy: National Center for Information Science

Chargeable Copy Rs. 5.00 (Rupees Five Total)
Page 1 of 1



have been translated by Mr. Vishal Galles who appeared and admitted before me that this documents is the Lie and correct translation from the original i have attested on OU day of OU year 2025

Place: ONAT

Serial No.364/2025

JYOTI S. PATEL

NOTARY

Sign. Tout of this VIII - NOTARY

GOVT INDIA



Annexure - 12

Undertaking by User Agency to pay the Net Present Value (NPV)

This is to certify that Shell Energy India Private Limited hereby agrees to abide by all the conditions regarding payment of NPV of the 12Ha. Bin Numbery Forest Land diverted in Village Hazira Ta.: Choryasi, Dist.: Surat for non-forest purpose as per the Supreme Court order Dtd. 30/10/2002 and also gives undertaking that in case of upward revision of rates of NPV as per the order of the Honourable Supreme court and/or as per the order of the government the same will be paid by us.

Date: 18/09/2019

Place: Hazira-Surat

(Formerly known as Hazira LNG Pyt. Ltd.)

For, Shell Energy India Pvt. Ltd.

(Authorized signatory)

Juneel Mehla

Proposal No.: FP/GJ/IND/29375

Page:

FORM-II

(for projects other than linear projects and plantations)
[Rule 6(3) (e) of Forest (Conservation) Rules 2003 as amended up to date)

Government of Gujarat Office of District Collector, Surat

No.A/JAMAN/FRA/VASHI.1351 /2025

Date 38 04 2025

TO WHOMSOEVER IT, MAY CONCERN

In compliance of the Rule 6(3)(e) of the Forest (Conservation) Rules, 2003 [as amended vide the Forest (Conservation) Amendment Rules 2014: Forest (Conservation) second Amendment Rules 2014: and Forest (Conservation) Amendment Rules 2016) it is certified that no right have been granted to Primitive Tribal Groups and Pre-agricultural Communities, as no claims have been received in this regard under the provision of Scheduled Tribes and other Traditional Forest Dwellers (Recognition of Forest Right) Act, 2006. As per the letter of Project Administrator. Tribal Sub Plan office, Mandvi, Surat No.TSP/VAD/Certificate/Vashi.91/2025 Dated 02/04/2025, in 12 hectares of forest land proposed to be diverted in favour of Shell Energy Private Limited, Hazira, Surat for Capacity Expansion Plan (TLU) in Hazira Village Choryasi tehsil of Surat district.

It is further certified that:

- (a) the complete process of recognition and vesting of forest rights under the FRA. 2006 has been carried out for the entire 12 hectares of forest land proposed for diversion. A copy of records of all consultation and meetings of the Forest Rights Committee(s), Gram Sabha(s). Sub-Division Level Committee(s) and the District Level Committee are enclosed as attachment to...... attachment..... (Not Applicable)
- (b) the proposal for such diversion (with full details of the project and its implications, vernacular/ local language) have been placed before each concerned Gram Sabha or forest-dwellers, who are eligible under the FRA, 2006; (Not Applicable)
- (c) each of the concerned Gram Sabha(s), has certified that all formalities/ processes under the FRA have been carried out, and that they have given their consent to the proposed diversion and the compensation and ameliorative measures, if any, having understood the purpose and details of proposed diversion. Copies of certificate issued by the Gram Sabha(s) of.. attachment. villages(s) are enclosed as attachment to.. (Not Applicable)
- (d) the discussion and decisions on such proposals had taken pace only when there was a quorum of minimum 50% of the members of Gram Sabhas present, (Not Applicable)
- (e) the diversion of forest land for facilities managed by the Government as required under Section 3 (2) of tine FRA have been completed and the Gram Sabhas have given their consent to it,
- (f) the rights of Primitive Fribal Groups and Pre-Agricultural Communities, where applicable have been specifically safeguarded as per Section3 (1) of the FRA, 2006, (Not Applicable)



(Dr Sourabh Pardhi) Collector, Surat સત્યમેવ જયતે

स्पर्छ ६सरा

તા.ચોર્ચા



ક્લરછ ગુજરાત



ગ્રામ પંચાયત હજીરા



જા.નં. ૨૦૨૪-૨૫

તા.: ૨૬/૧૨/૨૦૨૪

મોજે હજીરા, તા.યોર્યાસીની તા.૩૦/૧૧/૨૦૨૪ ની સામોન્ય સભાના ઠરાવ નં ૩(૧) ની ખપ પૂરતી નકલ

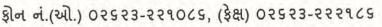
1K

કામ નં. ૩(૧) : શેલ એનર્જી ઈન્ડિયા પ્રા.લી. ની પ્લાન્ટ એક્સપાનશન માટેની અરજી બાબત ઠરાવ નં. ૩(૧) : આથી ઠરાવ કરવામાં આવે છે કે આજની સભામાં શેલ એનર્જી ઈન્ડિયા પ્રા.લી. ની પ્લાન્ટ એક્સપાનશન માટે જમીન માંગણી બાબતે અભિપ્રાય બાબતની અરજી વાંયનમાં લેવામાં આવી. તેઓના જણાવ્યા મુજબ હજીરા ગામની બિન નંબરી જમીનમાં ૧૨ હેક્ટર જમીન અનામત જંગલ તરીકે યાલી આવેલ છે. જે જમીનમાં પ્લાન્ટ કેપેસીટી વધારવાના હેતુસર પ્લાન્ટ એક્સપાનશન માટે જમીનની જરુરિયાત છે. સદર જમીનમાં અનુ-જનજાતી અને અન્ય પરંપરાગત વનવાસી વન અધિકાર અધિનિયમ ૨૦૦૬ અન્વયેના નિયમો અને જોગવાઈઓને પણ દરખાસ્ત ધ્યાને લઈ યર્યા કરતાં અનુ-જનજાતી અને અન્ય પરંપરાગત વનવાસી દ્વારા ખેતી, રહેણાક કે અન્ય કોઈ પરંપરાગત પ્રવૃત્તિઓ સૂચિત વન વિસ્તારની જમીનમાં કરવામાં આવતી નથી અને તેમાં અનુ-જનજાતી કે અન્ય પરંપરાગત વનવાસીને કોઈ જંગલહક વ્યક્તિગત કે સામાજિક હકો આપવામાં આવેલ નથી. જેથી સક્ષમ સત્તાધિકારીની પરવાનગી લઈ સદર જગ્યા શેલ એનર્જી ઈન્ડિયા પ્રા.લી.ને ફાળવવામાં આવે તો પંયાયતને કોઈ વાંધો નથી.

તલાટી કમ મત્રા હજીરા ગ્રામ પંચાયત તા. ચોર્યાસી, જી. સુરત.



પ્રાચીજના વહીવટદાર સંકલિત આદિજાતિ વિકાસ પ્રાચોજના કચેરી તા. માંડવી, જિ. સુરત





ઇ-મેઇલ : pa-tdd-sur@gujarat.gov.in

8853

નં. ટીએસપી/ વઅધ/પ્રમાણપત્ર/વશી.

G-2

15051

4103/12054

પ્રતિ, મે,કલેકટરશ્રી, સુરત પાંચમો માળ કલેકટર કચેરી અઠવાલાઇન્સ સુરત જિલ્લા સેવા સદન – ૨,

વિષય : વન અધિકાર ધારો – ૨૦૦૬ ફેઠળ પ્રમાણપત્ર આપવા બાબત.

સંદર્ભ : આપના પત્ર કામાંક નં.એ/જમન-૨/ફો.પ્ર.પ./વશી.૧૫/૨૦૨૫ તા. ૧૭/૦૩/૨૦૨૫

ઉપરોક્ત વિષય પરત્વે જણાવવાનું કે, અરજદારશ્રી, Authorized Signatory, Shell Energy India Private Limited, Hazira, Suratની તા.૨૭/૧૨/૨૦૨૪ની અરજીમાં જણાવેલ વિગતે તેઓને વન અધિકાર અધિનિયમ ફેઠળ મે. કલેક્ટરશ્રી, સુરતનાં તા.૦૪/૦૭/૨૦૨૨ થી FRA સર્ટીફિકેટ આપવામાં આવેલ છે પરંતુ અરજદારની ફોરેસ્ટ વિભાગમાં પરવાનગી અંગેની કાર્યવાહી ચાલુ હોય, નવા ફોર્મેટ મુજબ FRA સર્ટીફિકેટ મળવા માંગણી કરેલ હોય, જેશી ઉપરોક્ત અરજીથી <u>12 Hector area</u> want to increase the capacity of plant therefore reserve forest land in village Hazira, Dist. Surat ના કામે, ભારત સરકારશ્રી વન અને પર્યાવરણ વિભાગ દ્વારા ૨૦૦૬ ના જાહેરનામાંની શરત નં.૯ મુજબ આદિવાસીઓના હક્ક/દાવા ઉપસ્થિત થતા નથી. તે સબબ વન અધિકાર ધારો ૨૦૦૬ ફેઠળ એફ.આર.એ પ્રમાણપત્ર આપવાનું રફે છે.

સદર વિસ્તારમાં અનુસુચિત આદિજાતિ અને અન્ય પરંપરાગત વનવાસીની વન અધિકાર ધારો-૨૦૦૬ ફેઠળ વન જમીન મેળવવા બાબતની કોઇ દાવા અરજી અત્રે મળેલ ન ફોચ, અધિકાર આપેલ નથી. જેની જાણ થવા વિનંતી છે.

> પ્રાચોજના વહીવટદાર ટ્રાયબલ સબ પ્લાન, માંડવી જિ.સુરત

નકલ રવાના :

The Head – Regulatory Affairs, Shell Energy India Private Limited, Village & PO: Hazira Ta. Choryasi, Dist: Surat - 394270તરફ જાણ સારૂ.

FORM-II

(for projects other than linear projects)

Government of Gujarat

Office of the District Collector, Surat

TO WHOM SO EVER IT, MAY CONCERN

Incompliance of the Ministry of Environment and Forests (MoEF), Government of India's letter No.11-9/98-FC (pt.) dated 3rd August 2009 wherein the MoEF issued guidelines on submission of evidences for having initiated and completed the process of settlement of rights under the Scheduled Tribes and Other Traditional Forest Dwellers (Recognition of Forest Right) Act, 2006 ('FRA', for short) on the forest land proposed to be diverted for non-forest purpose, it is certified that 12 hectares of forest land proposed to be diverted in favour of Shell Energy India Private Limited (Formerly know as Hazira LNG Private Limited) for Hazira Capacity Expansion Project (HCEP) in Surat district falls within jurisdiction of Hazira village(s) in Choryasi tehsils.

It is further certified that:

- (a) The complete process for identification and settlement of rights under the FRA has been carried out for the entire 12 hectares of forest land proposed for diversion. A copy of records of all consultation and meetings of the Forest Rights Committee(s), Gram Sabha(s), Sub-Division Level Committee(s) and the District Level Committee are enclosed as annexure ... (Note:- The Project Director of Tribal Sub-Plan, Mandavi, District-Surat wide its letter No.T.S.P./Va.Aa.Dha/Vashi.42/2022 dated 23/06/2022 has certified that no rights have been given in the above mentioned forest land under the provision of FRA 2006)
- (b) The proposal for such diversion (with full details of the project and its implications, in Vernacular/ local language) have been placed before each concerned Gram Sabha of forest-dwellers, who are eligible under the FRA; (Not Applicable)
- (d) The discussion and decisions on such proposals had taken pace only when there was a quorum of minimum 50 % of the members of Gram Sabha present; (Not Applicable)
- (e) The diversion of forest land for facilities managed by the Government as required under section 3 (2) of the FRA have been completed and the Gram Sabhas have given their consent to it; (Not Applicable)
- (f) The rights of Primitive Tribal Groups and Pre-agricultural Communities, where applicable have been specifically safeguarded as per section 3 (1) (e) of the FRA.

No.A/JAMAN/FRA/VASHI/2708/2022

Place : Surat

Date: 04/05/2022

* COLLECTOR *


(Aayush Oak) Collector, Surat



પ્રાયોજના વહીવટદારશ્રી સંકલિત આદિજાતિ વિકાસ પ્રાયોજના કચેરી તા. માંડવી, જિ. સુરત

ફોન નં.(ઓ.) ૦૨૬૨૩-૨૨૧૦૮૬, (ફેક્ષ) ૦૨૬૨૩-૨૨૨૧૮૬

ઇ-મેઇલ : pa-tdd-sur@gujarat.gov.in



નં.ટીએસપી/વઅધ/વશી ઈંન્ટે /૨૦૨૨ તા.૨૩-૦૬-૨૦૨૨

પ્રતિ, કલેકટર સા.સુરત કલેકટરશ્રીની કચેરી, સેવા સદન – ૨ પાંચમો માળ જિલ્લા સેવા સદન – ૨ , અઠવાલાઇન્સ , સુરત

વિષય : - વન અધિકાર ધારા ફેઠળ પ્રમાણપત્ર આપવા બાબત.

સંદર્ભ : - આપનાં પત્ર નં.એ/જમન-૨ /ફો.પ્ર.પ/વશી ૬૦૮/૨૦૨૨ તા.૧૪-૦૬-૨૦૨૨

સવિનય જણાવવાનું કે, અરજદારશ્રી ઠેડ કોર્પોરેટ અફેર્સ, શેલ એનર્જી ઇન્ડિયા પ્રાઇવેટ લિમિટેડ, સુરતની તા.૨૭-૦૫-૨૦૨૨ ની અરજીથી શેલ એનર્જી ઇન્ડિયા લી. દ્રારા કેપેસેટી વધારવા ઠેતુ અનામત જંગલ મોજે- ફજીરા અન સર્વેયડ એરીયામાં ઠે.૧૨-૦૦-૦૦ જમીનની જરૂરીયાત હોય, ભારત સરકારશ્રીના વન અને પર્યાવરણ વિભાગ દ્રારા જંગલ વિસ્તારની જમીનની માંગણીના કામે વન અધિકાર ધારો-૨૦૦૬ ઠેઠળ ફોરેસ્ટ પ્રમાણપત્ર મળવા અત્રે માંગણી કરેલ છે.

સદર વિસ્તારનાં અનુસ્ચિત આદિજાતિ અને અન્ય પરંપરાગત વનવાસીઓની વન અધકાર ધારો – ૨૦૦૬ અતર્ગત વન જમીન મેળવવા બાબતે કોઇ દાવા અરજી અત્રે મળેલ ન હોય અધકાર આપેલ નથી. જેની જાણ થવા વિનંતી છે.

प्राधीकना वहावंटहार

દ્રાયબલ સબ પ્લાન, માંડવી

જિ. સુરત

8. 0 %.

નકલ રવાના :-અરજદારશ્રી, ફેડ કોર્પોરેટ એફેર્સ, શેલ એનર્જી ઇન્ડિયા પ્રાઇવેટ લિમિટેડ, સુરત તરફ જાણ થવા સારૂ.

Annexure - 13

Undertaking of user agency to abide by any additional condition stipulated by the central/state government for the protection/conservation/development of forest & wildlife.

We hereby agree to abide by all the additional conditions stipulated by the Government of India/Government of Gujarat for the protection, conservation and development of Environment, Forest and wildlife.

Date: 18/09/2019

Place: Hazira-Surat

(Formerly Innown as Hazira LNG Pvt. Ltd.)

For, Shell Energy India Pvt. Ltd.

(Authorized signatory)