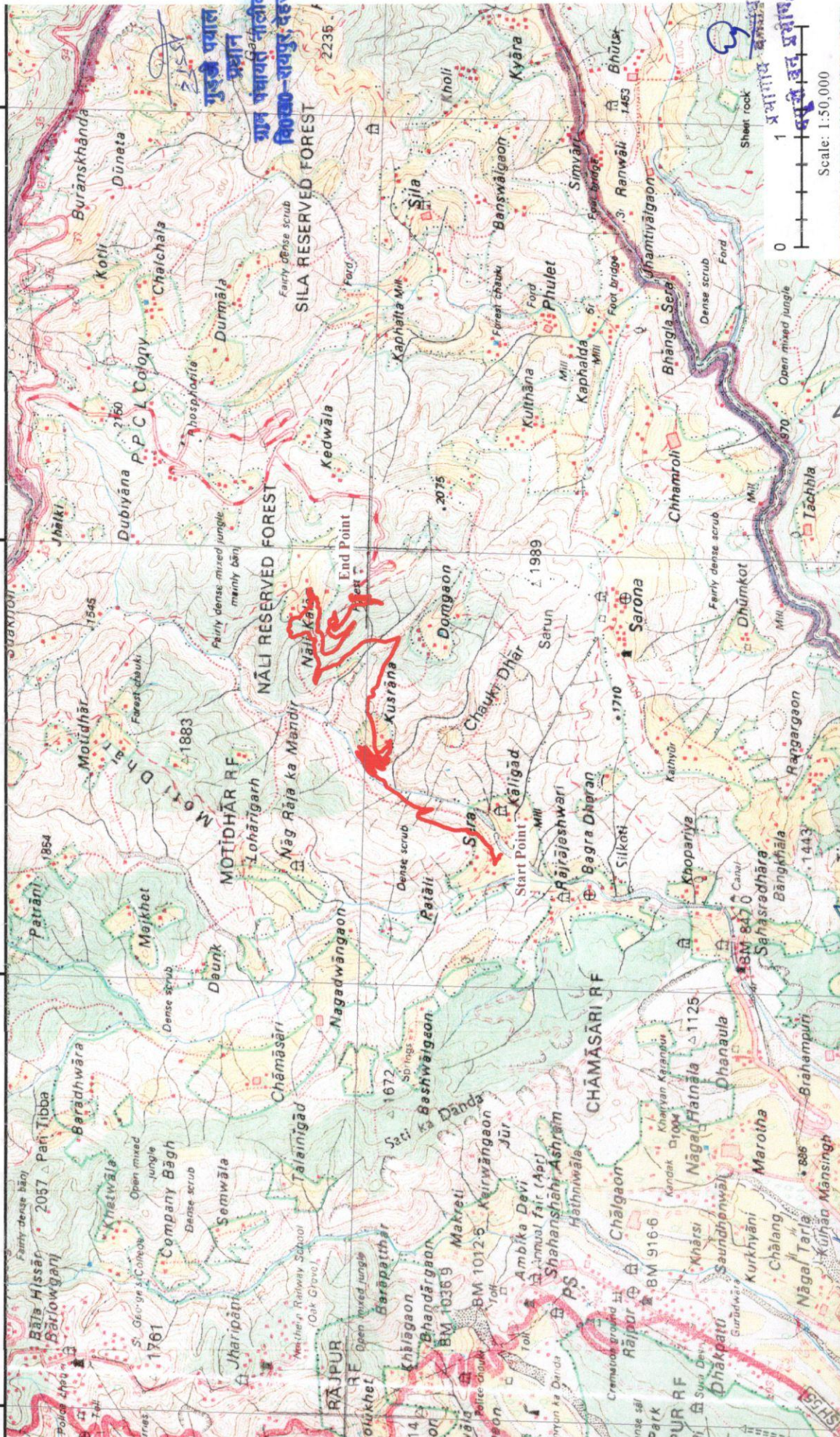


प्रस्तावित परियोजना का 1:50,000 के पैमाने का मानचित्र
Topo Sheet

प्रधानमंत्री ग्राम सड़क योजना के अन्तर्गत जनपद देहरादून के रायपुर विकास खण्ड में सहस्रधारा (कालिगाड) - नालीवाला मोटर मार्ग 11.425 कि०मी०

Main Attachment 1.2

78°50'E 78°7'30"E 78°10'0"E 78°12'30"E



78°7'30"E

78°10'0"E

78°12'30"E

वृत्त प्रमाण नालीवाला
मसूरी रेंज
जिलाधिकारी देहरादून वन प्रभाग

वन भेत्ताधिकारी
मसूरी रेंज
जिलाधिकारी देहरादून वन प्रभाग


उप निरीक्षक
सिंह रातोर
नोरज कान्त
राजेश्वर सिंह


उप निरीक्षक
सिंह रातोर
नोरज कान्त
राजेश्वर सिंह


उप निरीक्षक
सिंह रातोर
नोरज कान्त
राजेश्वर सिंह

प्रस्तावित परियोजना का स्थल मानचित्र

प्रस्तावित परियोजना को सर्वे आफ इण्डिया 1:50,000 के पैमाने की टोपोसीट का मानचित्र जिसमें आरक्षित वन भूमि को हरे रंग से, सिविल वन भूमि को पीले रंग से, वन पंचायत भूमि को नीले रंग से, नाप भूमि को नीले रंग से अन्य रंग से, प्रस्तावित समरेखण को लाल रंग से एवं वैकल्पिक समरेखणों को अन्य रंग से दर्शाया गया है।


कनिष्ठ अभियन्ता
पी०एम०जी०एस०वाई०,
खण्ड सिंचाई देहरादून


सहायक अभियन्ता तृतीय
सहायक अभियन्ता
पी.एम.जी.एस.वाई. सिंचाई खण्ड
पी०एम०जी०एस०वाई०,
6, खण्ड सिंचाई देहरादून

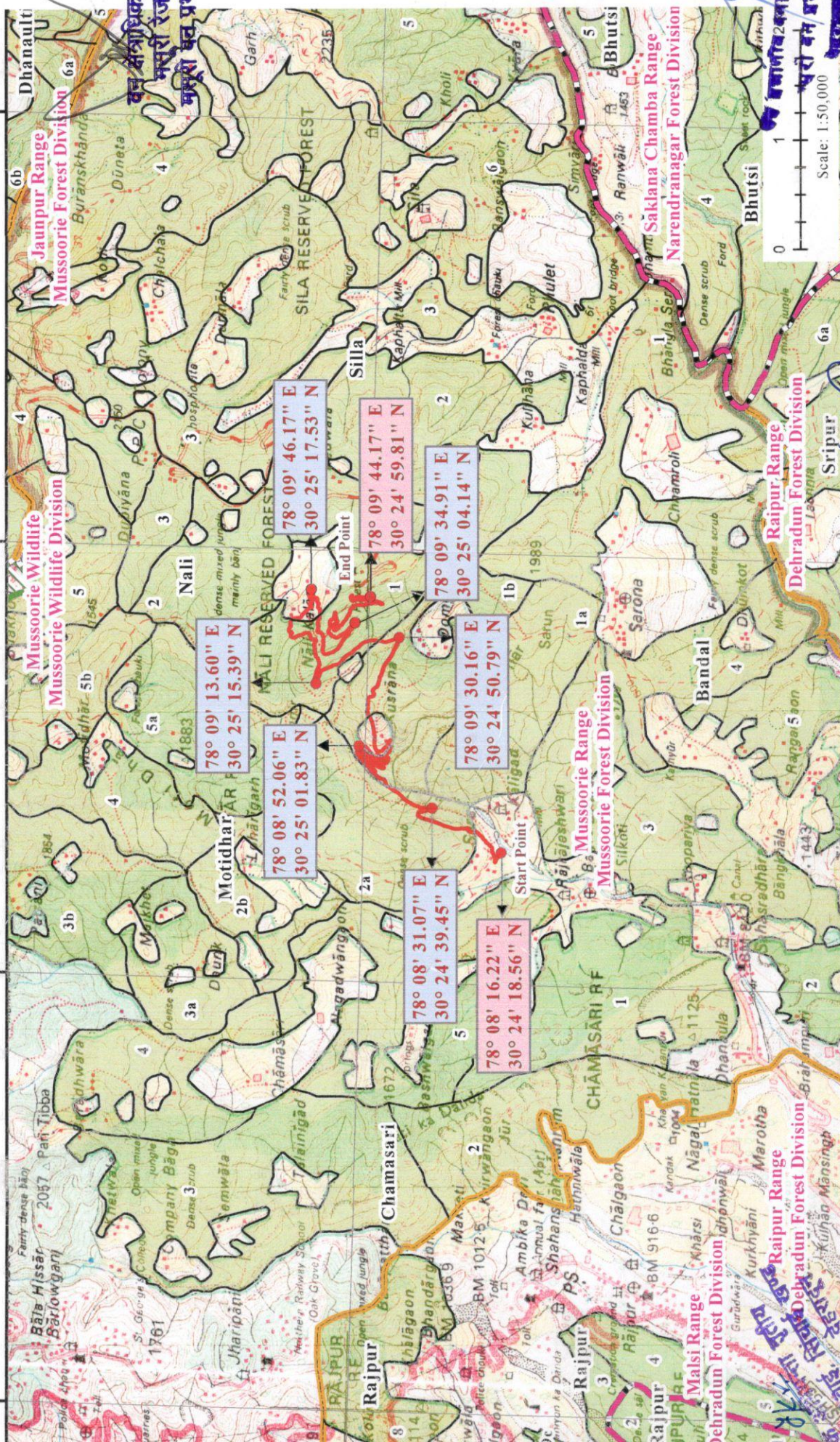

अधिसूची अभियन्ता
पी०एम०जी०एस०वाई०,
खण्ड सिंचाई, देहरादून।

78°12'30"E

78°10'0"E

78°7'30"E

78°5'0"E



78°12'30"E

78°19'0"E

78°7'30"E

12

॥

[illegible]