திண்டுக்கல் மாவட்ட ஆட்சித்தலைவர் அவர்களின் செயல்முறைகள் பிறப்பிப்பவர்: திருமதி.மு.விஜயலட்சுமி, இ.ஆ.ப.,

ந.க.எண்.31535/2017/டி4

நாள்:12.12.2019

- பொருள்: <u>ஈட்டுநிலம்</u> திண்டுக்கல் மாவட்டம் நத்தம் வட்டம் செந்துறை கிராமம் - புல எண்.1154 மொத்தப்பரப்பு 17.41.50 ஹெக்டேர்ஸ் அரசுபுறம்போக்கு-தீர்வை ஏற்படாத தரிசு என வகைபாடு செய்யப்பட்ட நிலத்தில் 03.36.00 ஹெக்டேர்ஸ் நிலம் - எல்.மலையூருக்கு சாலை அமைக்கும் பொருட்டு வனத்துறைக்கு சொந்தமான பெருமலை காப்புக்காட்டில் 01.68.00 ஹெக்டேர்ஸ் வன நிலம் பெறுவதற்கு இரண்டு மடங்கு ஈட்டு நிலமாக வழங்கி ஆணையிடல் - தொடர்பாக.
- பார்வை:1)திண்டுக்கல் மாவட்ட வன அலுவலர் கடிதம் ந.க.எண்:4581/2017/வ1, நாள்:28.09.2017.
 - 2)திண்டுக்கல் மாவட்ட வருவாய் அலுவலர் அவர்களின் நே.மு.க.எண்:31535/2017/டி4, நாள்:03.11.2017.
 - 3)இவ்வலுவலக கடிதம் ந.க.எண்.31535/2017/டி4, நாள்:29.11.2017 மற்றும் தொடர் நினைவூட்டுகள் கடைசியாக 23.05.2019.
 - 4)நத்தம் வட்டாட்சியரின் அறிக்கை ந.க.எண்.2525/2019/ஆ2, நாள்: 05.08.2019.
 - 5)திண்டுக்கல் வருவாய் கோட்டாட்சியரின் அறிக்கை ந.க.எண். 6567/2019/ஆ1, நாள்:25.09.2019.
 - 6)திண்டுக்கல் மாவட்ட வருவாய் அலுவலர் அவர்களின் புலத்தணிக்கை குறிப்பு, நாள்:05.11.2019.

7)தொடர்புடைய ஆவணங்கள்.

ஆணைகள்:

திண்டுக்கல் மாவட்டம், நத்தம் வட்டம், லிங்கவாடி கிராமம், எல்.மலையூருக்கு வனத்துறைக்கு பொருட்டு சொந்தமான நிலத்தில் அமைக்கும் பெருமலை சாலை காப்புக்காட்டில் 1.68.0 ஹெக்டோ்ஸ் வன நிலம் பெறுவதற்கு இரண்டு மடங்கு வருவாய்த்துறை நிலம் ஈட்டு நிலமாக வழங்க பார்வை-1-ல் காணும் திண்டுக்கல் மாவட்ட வன அலுவலரால் கோரப்பட்டது. அதன்பேரில், திண்டுக்கல் மாவட்டம், திண்டுக்கல் கிழக்கு வட்டம், அய்யலூர் இடைபடு காடுகள் கோட்டத்திற்கு அருகிலும் மற்றும் நத்தம் வட்டத்தில் முடிமலை/கோடாங்கி அருகிலும் ஈட்டுநிலம் நிலங்களுக்கு பாதுகாக்கப்பட்ட வன வழங்க தகுதியான அரசுப்புறம்போக்கு நிலங்கள் குறித்து புலத்தணிக்கை செய்தும், உரிய ஈட்டு நிலம் தொடர்பான முன்மொழிவினை அனுப்ப திண்டுக்கல் கிழக்கு மற்றும் நத்தம் வட்டாட்சியர் ஆகியோர்களைக் கோரப்பட்டது. இந்நோவில், திண்டுக்கல் மாவட்டம், நத்தம் வட்டம், லிங்கவாடி கிராமம், எல்.மலையூருக்கு சாலை அமைக்கும் பொருட்டு வனத்துறைக்கு சொந்தமான பெருமலை காப்புக்காட்டில் 1.68.0 ஹெக்டேர்ஸ் வன நிலம் பெறுவதற்கு ஈட்டு நிலமாக (Compensatory Afforestation Land) நத்தம் வட்டம், செந்துறை கிராமம், புல எண்.1154 மொத்தப்பரப்பு 17.41.50

ஹெக்டோஸ் அரசுப்புறம்புகல்-தாவை ஏற்படாத தரிசு" என்ற வகைப்பாட்டில் குறிப்பு கலத்தில் தாக்கலாகியுள்ள நிலத்தில் இரண்டு மடங்கு ஈட்டுநிலமாக அதாவது 1.68 ്്വന്ത<u>ന</u>" என ஹெக்டேர்ஸ் நிலம் எடுப்பதற்கு 3.36.00 ஹெக்டேர்ஸ் நிலத்தினை ஈட்டு நிலமாக வழங்கலாம் என பரிந்துரை செய்து உரிய ஈட்டு நிலம்தொடர்பான முன்மொழிவுகள் பார்வை-4 மற்றும் 5-ல் காணும் குறிப்புகளின்படி வட்டாட்சியர் நத்தம் மற்றும் திண்டுக்கல் வருவாய் கோட்டாட்சியரிடமிருந்து வரப்பெற்றுள்ளது. அதன்பேரில், மாவட்ட வருவாய் அலுவலர் அவர்களால் ஈட்டுநிலமாக வழங்க உத்தேசிக்கப்பட்டுள்ள நிலம் புலத்தணிக்கை செய்யப்பட்டு பார்வை-6-ல் காணும் குறிப்பின்படி புலத்தணிக்கை குறிப்பு வரப்பெற்றுள்ளது.

நிலத்தின் அமைவிடம்:

ஈட்டுநிலம் வழங்க செய்ய உத்தேசிக்கப்பட்டுள்ள இடமானது நத்தம் வட்டம், குடகிபட்டியிலிருந்து சுமார் 2.0 கி.மீ தொலைவில் கருத்தநாயக்கன்பட்டிக்கு செல்லும் சாலையின் இடதுபுறம் முடிமலை பாதுகாக்கப்பட்ட வனப்பகுதியினையொட்டி அமைந்துள்ளது.

நிலத்தின் வகைப்பாடு:

நத்தம் வட்டம், செந்துறை கிராமம், புல எண்.1154 மொத்தப்பரப்பு 17.41.50 ஹெக்டேர்ஸ் நிலம் "அரசுப்புறம்புகல்-தீர்வை ஏற்படாத தரிசு" என்ற வகைப்பாடு செய்யப்பட்டு கிராமக்கணக்குகளில் கீழ்க்கண்டவாறு வகைபாடு செய்யப்பட்டுள்ளது. மேற்படி நிலத்தில் 03.36.00 ஹெக்டேர்ஸ் நிலத்தினை எல்.மலையூருக்கு சாலை அமைக்கும் பொருட்டு கையகப்படுத்தப்பட்ட நிலத்திற்கு ஈட்டு நிலமாக வழங்க உத்தேசிக்கப்பட்டுள்ளது.

வ. எண் 1	புல எண்	மொத்தப் பரப்பு (ஹெக்)	வகைபாடு	அ-பதிவேடு கலம்- 12-ல் உள்ள குறிப்புகள்	ஈட்டுநிலமாக வழங்க உத்தேசிக்கப்பட்டுள்ள பரப்பு (ஹெக்)
1	1154	17.41.50	அரசு புறம்போக்கு- தீா்வை ஏற்படாத தரிசு	பாறை	03.36.00

ஈட்டுநிலம் வழங்க உத்தேசிக்கப்பட்டுள்ள புலத்தின் நான்குமால் விவரம் பின்வருமாறு:

வடக்கு : புல எண். 1154 தீாவை ஏற்படாத தரிசு நிலத்தின் பகுதி.

> தெற்கு : புல எண்கள்: 1145/1- பட்டா நிலம்.

கிழக்கு : புல எண்.1154 தீர்வை ஏற்படாத தரிசு நிலத்தின் பகுதி.

> மேற்கு : முடிமலை பாதுகாக்கப்பட்ட வனநிலம்.

மரங்கள், கட்டிடங்கள் மற்றும் நிலையான அமைப்புகள்:

வனத்துறைக்கு ஈட்டுநிலமாக வழங்க உத்தேசிக்கப்பட்டுள்ள இடமானது நத்தம் வட்டம், குடகிபட்டியிலிருந்து சுமார் 2.0 கி.மீ தொலைவில் கருத்தநாயக்கன்பட்டிக்கு செல்லும் சாலையின் இடதுபுறம் முடிமலை பாதுகாக்கப்பட்ட வனப்பகுதியினையொட்டியும்,

முடிமலைப்பகுதியின் அடிவாரப் பகுதியாகவும் அமைந்துள்ளது. இதில் விறகு பயன்பட்டிற்கான சிறு மரங்கள் மற்றும் முட்புதர்கள் உள்ளன. விலைமதிப்பு மிகுந்த முடிமலைப்பகுதியிலிருந்து வரும் நீரானது நீரோடை போல் புல எண்.1154-ன் தெற்குப்பகுதியில் மேற்கிலிருந்து கிழக்காக சுமாா் 20 அடி தொலைவிற்கு சென்று மீண்டும் வடக்கு நோக்கி செல்கிறது. மேலும் பிரஸ்தாப புலத்தின் வடபுறம் சிறிய குன்று ஒன்று தென்வடலாக சுமார் 170மீ நீளத்தில் சுமார் 80மீ அகலத்தில் அமைந்துள்ளது. ஈட்டுநிலமாக வழங்க உத்தேசிக்கப்பட்டுள்ள இடத்தில் உயர் மற்றும் தாழ்வழுத்த மின்சாரக் கம்பிகள் எதுவும் செல்லவில்லை. மேலும், பிரஸ்தாப புலத்தில் புராதனச் சின்னங்கள், பொதுஉபயோகத்திலுள்ள கோவில்கள், மசூதி மற்றும் வழிபாட்டுத்தலங்கள் ஏதுமில்லை என்றும், பிரஸ்தாப புலத்தில் ஆக்கிரமிப்புகள் ஏதுமில்லை என்றும், வனத்துறைக்கு ஈட்டுநிலமாக வழங்க உகந்த இடமாக உள்ளது என்றும் வட்டாட்சியர் மற்றும் திண்டுக்கல் வருவாய் கோட்டாட்சியா் ஆகியோா்களின் அறிக்கைகளிலும் மற்றும் திண்டுக்கல் மாவட்ட வருவாய் அலுவலரின் புலத்தணிக்கை அறிக்கையிலும் தெரிவிக்கப்பட்டுள்ளது.

ஆட்சேபணை விவரம் :

நத்தம் வட்டம், செந்துறை கிராமம், புல எண்.1154 மொத்தப்பரப்பு 17.41.50 ஹெக்டேர்ஸ் அரசுப்புறம்போக்கு-தீர்வை ஏற்படாத தரிசு என வகைபாடு செய்யப்பட்ட நிலத்தில் 03.36.00 ஹெக்டேர்ஸ் நிலத்தினை வனத்துறையினருக்கு ஈட்டுநிலமாக வழங்குவது தொடர்பாக கடந்த 18.07.2019 முதல் 01.08.2019 வரை செந்துறை கிராமத்தில் அ1-நோட்டீஸ் பிரசுரம் செய்யப்பட்டதில் பொதுமக்களிடமிருந்தோ மற்றும் வேறு நபர்களிடமிருந்தோ ஆட்சேபணைகள் ஏதும் வரப்பெறவில்லை. மேற்படி நிலத்தில் எவ்வித ஆக்கிரமிப்புகள் இல்லை. இந்நிலம் தடையாணை புத்தகத்தில் பதிவுகள் செய்யப்படவில்லை.

உட்பிரிவு

நத்தம் வட்டம், செந்துறை கிராமம், புல எண்.1154 மொத்தப்பரப்பு 17.41.50 ஹெக்டேர்ஸ் நிலத்தில் வனத்துறையினருக்கு ஈட்டுநிலமாக 03.36.00 ஹெக்டேர்ஸ் நிலத்தினை வழங்குவதற்காக கீழ்க்கண்டவாறு உத்தேச உட்பிரிவு செய்யப்பட்டுள்ளது.

புல		க்கு முன்		உட்பி	ரிவிற்கு பின்
எண் 1154	பரப்பு (ஹெக்)	வகைபாடு	புல எண்	பரப்பு (ஹெக்)	வகைபாடு
		அரசுப்புறம்போக்கு	1154/1	13.91.50	அரசுப்புறம்போக்கு - தீர்வை ஏற்படாத தரிசு
	17.41.50 - தீர்வை ஏற்படாத 1154/2 3.36 தரிசு		3.36.00	தமிழ்நாடு அரசு - வனத்துறை	
			மொத்தம்	17.41.50	

நில மதிப்பு நிர்ணயம் செய்தல்:

நத்தம் வட்டம், செந்துறை கிராமம், புல எண்.1154 மொத்தப்பரப்பு 17.41.50 ஹெக்டேர்ஸ் நிலத்தில் 03.36.00 ஹெக்டேர்ஸ் ஈட்டுநிலமாக வழங்கப்படவுள்ள நிலத்தின் நில மதிப்பினை நிர்ணயம் செய்ய அருகிலுள்ள புல எண்.1145-ஆனது மாதிரிப்புலமாக தேர்வு செய்யப்பட்டுள்ளது. மேற்படி மாதிரிப்புலமாக தேர்வு செய்யப்ட்டுள்ள புல எண்.1145-ன் அரசு வழிகாட்டிப் பதிவேட்டின்படி ஒரு ஹெக்டேர் ஒன்றுக்கு ரூ.76,500/- என நிர்ணயம் செய்யப்பட்டுள்ளது. அதன்படி ஈட்டுநிலமாக வழங்க உத்தேசிக்கப்பட்டுள்ள 03.36.00 ஹெக்டேர்ஸ் நிலத்தின் மதிப்பு ரூ.2,57,040/- ஆகும்.

மேலும், திண்டுக்கல் மாவட்டம், நத்தம் வட்டம், செந்துறை கிராமம் புல எண்.1154 மொத்தப்பரப்பு 17.41.50 ஹெக்டேர்ஸ் "அரசுப்புறம்புகல்-தீர்வை ஏற்படாத தரிசு" என்ற வகைப்பாட்டில் குறிப்பு கலத்தில் "பாறை" என கிராமக்கணக்கில் தாக்கலாகியுள்ள நிலத்தில் 03.36.00 ஹெக்டேர் நிலத்தினை நிலமதிப்பு மற்றும் இதர கட்டணங்கள் ஏதுமின்றி வனத்துறைக்கு ஈட்டுநிலமாக வழங்கலாம் என நத்தம் வட்டாட்சியர் மற்றும் திண்டுக்கல் வருவாய் கோட்டாட்சியர் ஆகியோர் பரிந்துரை செய்துள்ளார்கள்.

திண்டுக்கல் மாவட்ட வருவாய் அலுவலரால் 05.11.2019 அன்று புலத்தணிக்கை செய்யப்பட்டு, ஈட்டுநிலமாக வழங்க உத்தேசிக்கப்பட்டுள்ள நத்தம் வட்டம், செந்துறை கிராமம் புல எண்.1154 அரசுப்புறம்போக்கு-தீாவை ஏற்படாத தரிசு நிலத்தில், விறகு பயன்பாட்டிற்கான சிறு மரங்கள் மற்றும் முட்புதாகள் உள்ளன என்றும், விலைமதிப்பு மிகுந்த மரங்கள் ஏதுமில்லை என்றும், மேற்படி புலமானது முடிமலை பகுதியின் அடிவாரப்பகுதியாக அமைந்துள்ளது என்றும், வனத்துறையினருக்கு ஈட்டுநிலமாக வழங்க உகந்த நிலமாக உள்ளது என்றும், எனவே, நத்தம் வட்டம், செந்துறை கிராமம் புல எண்.1154 மொத்தப்பரப்பு 17.41.50 ஹெக்டோ்ஸ் நிலத்தில் 03.36.00 ஹெக்டோ்ஸ் நிலத்தினை உட்பிரிவு ஆவணங்களில் உள்ளபடி வனத்துறையினருக்கு ஈட்டுநிலமாக வழங்கப்பட உள்ளதால் வருவாய் நிலை ஆணை எண்.23ஏ, மத்திய வனப்பாதுகாப்புச் சட்டம், 1980, பிரிவு-3.2(i) மற்றும் அரசாணை எண்.503, வருவாய் (நி.மு.4-1) துறை, நாள்:21.09.1999-ன்படியும் நிலமதிப்பு மற்றும் இதர கட்டணங்கள் ஏதுமின்றி நிலமாற்றம் செய்யலாம் என பரிந்துரை செய்துள்ளார்.

அரசாணை எண்.503, வருவாய்த்(நி.மு.4-1)துறை, நாள்:21.09.1999-ன்படி நீர்நிலைப் புறம்போக்கு போன்ற தடையாணைக்குட்பட்ட நிலங்கள் நீங்கலாக ஏனைய இதர நிலங்களை ஒரு பொதுவான வணிகநோக்கமில்லாத பயன்பாட்டிற்கு நிலமதிப்பு மற்றும் இதர கட்டணங்கள் ஏதுமின்றி கேட்புத்துறையின் தேவைகளுக்கும் தேவையான குறைந்தபட்ச நிலப்பரப்பினை மாவட்ட அளவில் சம்பந்தப்பட்ட துறையினரை கலந்தாலோசித்து வழங்க மாவட்ட ஆட்சித்தலைவர்களுக்கு அதிகாரம் வழங்கி ஆணையிடப்பட்டுள்ளது.

மேலும், மத்திய வனப்பாதுகாப்புச் சட்டம், 1980, பிரிவு-3.2(i)-ன்படி வனத்துறையின் கட்டுப்பாட்டிலுள்ள வனநிலங்களை இதர காரியங்களுக்காக தேவையின் நோக்கம் கருதி கையகப்படுத்தி பயன்படுத்தும்பொழுது கையகப்ப<mark>டுத்தும் நிலங்களுக்கு</mark> சரிகட்டும் விதமாக ஈட்டு நிலமாக இரண்டு மடங்கு நிலங்களையும் மற்றும் அந்நிலங்களில் பசுமைப் போர்வையை அதிகரிக்க தோட்ட உற்பத்தி செலவுத்தொகையையும் வழங்கவும் தெரிவிக்கப்பட்டுள்ளது.

எனவே, கேட்புத்துறையினரின் கோரிக்கையின்பேரிலும், நத்தம் வட்டாட்சியர் மற்றும் திண்டுக்கல் வருவாய் கோட்டாட்சியர் ஆகியோர்களின் பரிந்துரை அறிக்கையின் பேரிலும் நத்தம் வட்டம், லிங்கவாடி கிராமம், எல்.மலையூருக்கு சாலை அமைக்கும் பொருட்டு வனத்துறைக்கு சொந்தமான பெருமலை காப்புக்காட்டில் 01.68.00 ஹெக்டேர்ஸ் நிலம் பெறுவதற்கு ஈட்டுநிலமாக திண்டுக்கல் மாவட்டம், நத்தம் வட்டம், செந்துரை கிராமம், புல எண்.1154 மொத்தப்பரப்பு 17.41.50 ஹெக்டேர்ஸ் அரசுப்புறம்போக்கு-தீர்வை ஏற்படாத தரிசு நிலத்தில் 03.36.00 ஹெக்டேர்ஸ் நிலத்தினை வருவாய் நிலை ஆணை எண்.23ஏ மற்றும் மத்திய வனப்பாதுகாப்புச் சட்டம்-1980, பிரிவு-3.2(i)-ன்படியும் நிலமதிப்பு மற்றும் இதர கட்டணங்கள் ஏதுமின்றி வனத்துறைக்கு ஈட்டுநிலமாக வழங்கி ஆணையிடப்படுகிறது.

மேலும், மேற்படி ஈட்டு நிலமாக வழங்கப்படும் நிலத்தில் பசுமைப் போர்வையை அதிகரிக்க வனத்துறையினரால் நிர்ணயம் செய்யப்படும் தோட்ட உற்பத்தி செலவுத்தொகையினை சம்பந்தப்பட்ட அரசுக்கணக்கில் செலுத்த உரிய நடவடிக்கை மேற்கொள்ள நத்தம் வட்டார வளர்ச்சி அலுவலர் கேட்டுக்கொள்ளப்படுகிறார்.

மேலும், ஈட்டுநில உத்தரவினை வட்ட/கிராமக் கணக்குகளில் தக்க மாறுதல் செய்திட அங்கீகரிக்கப்பட்ட உட்பிரிவு ஆவணங்கள் நத்தம் வட்டாட்சியருக்கு இத்துடன் இணைத்து அனுப்பப்படுகிறது. வட்ட/கிராமக் கணக்குகளில் குக்க மாறுதல் செய்தும், கேட்புத்துறையினருக்கு நிலத்தை ஒப்படைத்தும், ஒப்படைப்புச்சான்று மற்றும் aLL/ கிராமக்கணக்குகளின் அறிக்கை செய்யுமாறு நகலுடன் நத்தம் வட்டாட்சியருக்கு ஆணையிடப்படுகிறது.

> ஒம்/-மு.விஜயலட்சுமி, மாவட்ட ஆட்சித்தலைவர், திண்டுக்தல்.

-/2.15.2.U/-

13-12-2019 மாவட்ட ஆட்சித்தலைவருக்காக, மாவட்ட வருவாய் அலுவலர், திண்டுக்கல்.

பெறுநா:

 மாவட்ட வன அலுவலர், திண்டுக்கல்.

 வட்டாட்சியர், நத்தம். (அங்கீகரிக்கப்பட்ட உட்பிரிவு ஆவணங்களுடன்)

 வட்டார வளர்ச்சி அலுவலர், நத்தம்.

நகல்:வருவாய் கோட்டாட்சியர், திண்டுக்கல் (தொடர் நடவடிக்கைக்காக) நகல்:உதவி இயக்குநர்(ஊராட்சிகள்),திண்டுக்கல் (தொடர் நடவடிக்கைக்காக) நகல்: டி4, உதவியாளர் (இருப்புக்கோப்புக்கு)

தமிழ்நாடு வனத்துறை

அனுப்புதல்

S.மணிகன்டன் வனச்சரக அலுவலர் அய்யலுார் வனச்சரகம் அய்யலுார். பெறுதல்

மாவட்ட வன அலுவலர் திண்டுக்கல் வனக்கோட்டம் திண்டுக்கல்.

ந.க.எண்.33/2024

நாள் : 04.05.2024

அய்யா,

பொருள்: ஈட்டு நிலம்- திண்டுக்கல் மாவட்டம்-நத்தம் வட்டம்-செந்துரைகிராமம்-புல எண்:1154 மொத்தப் பரப்பு 17.41.50 ஹெக்டேர் அரசு புறம்போக்கு-தீர்வை ஏற்படாத தரிசு என வகைப்பாடு செய்யப்பட்ட நிலத்தில் 03.36 ஹெக்டேர் நிலம்-எல்.மலையூர் சாலை அழகர்கோவில் வனச்சரகம்,பெருமலை காப்புக்காட்டில் 1.68 ஹெக்டேர் பரப்பில் அமைக்கும் பொருட்டு வனத்துறைக்கு இரண்டு மடங்கு ஈட்டு நிலம் வழங்கியது-அறிக்கை சமர்ப்பிப்பது - தொடர்பாக.

பார்வை: 1)மாவட்ட வன அலுவலர், திண்டுக்கல் வனக் கோட்டம், திண்டுக்கல் -ந.க.எண்.819/2024/வ2. நாள் : 29.04.2024.

2)திருமதி.ம.சுகந்தி,வட்டாட்சியர்,நத்தம்- ந.க.எண்.2525/2019/ஆ2. நாள் : 02.05.2024.

மேற்காண் பார்வை(1) கடிதத்தின்படி, பார்வை(2) கடிதத்தின் மூலம் வட்டாட்சியர், நத்தம் அவர்கள் மேற்படி பொருளில் தெரிவித்துள்ளபடி 03.36 ஹெக்டேர் நிலம் வழங்கப்பட்டமைக்கு நிலஒப்புவிப்புச்சான்று 2 எண்ணம் வழங்கியும்,2 எண்ணம் அவர்கள் எம்மிடமிருந்து பெற்றுக்கொண்டும் ,அ-பதிவேடு நகல்,Toposheet நகல்,FMB நகல் களில் கிராம நிர்வாக அலுவலரால் ஒப்பமிட்டு அய்யலுார் வனச்சரகத்தில் சமர்ப்பிக்கபட்டமையை அதன் நகல்களுடன், நிலஒப்புவிப்புச்சான்று (1 எண்ணம்) அசலுடன் தங்களின் மேலான பார்வைக்கு பணிவுடன் சமர்ப்பிக்கிறேன்.

தங்கள் உண்மையுள்ள,

வனச்சரக அலுவலர் அய்யலுார் வனச்சரகம் அய்யலுார்.

இணைப்பு:

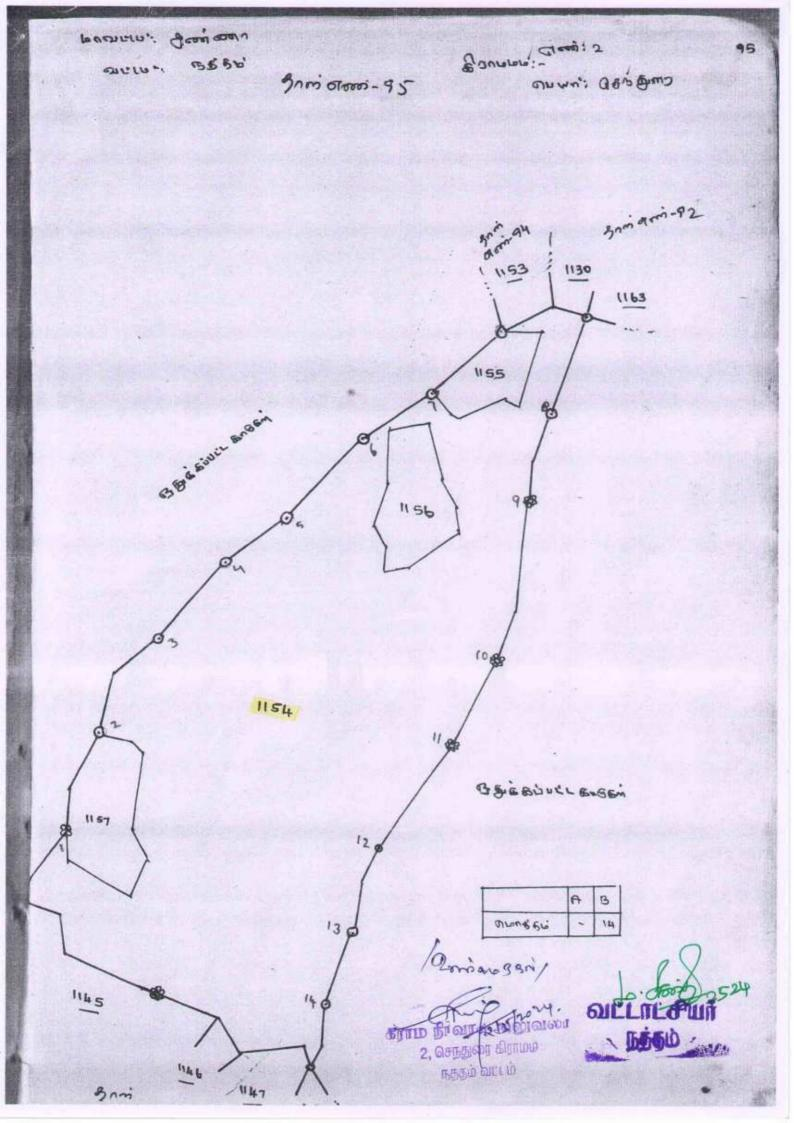
மேற்கூறியவாறு.

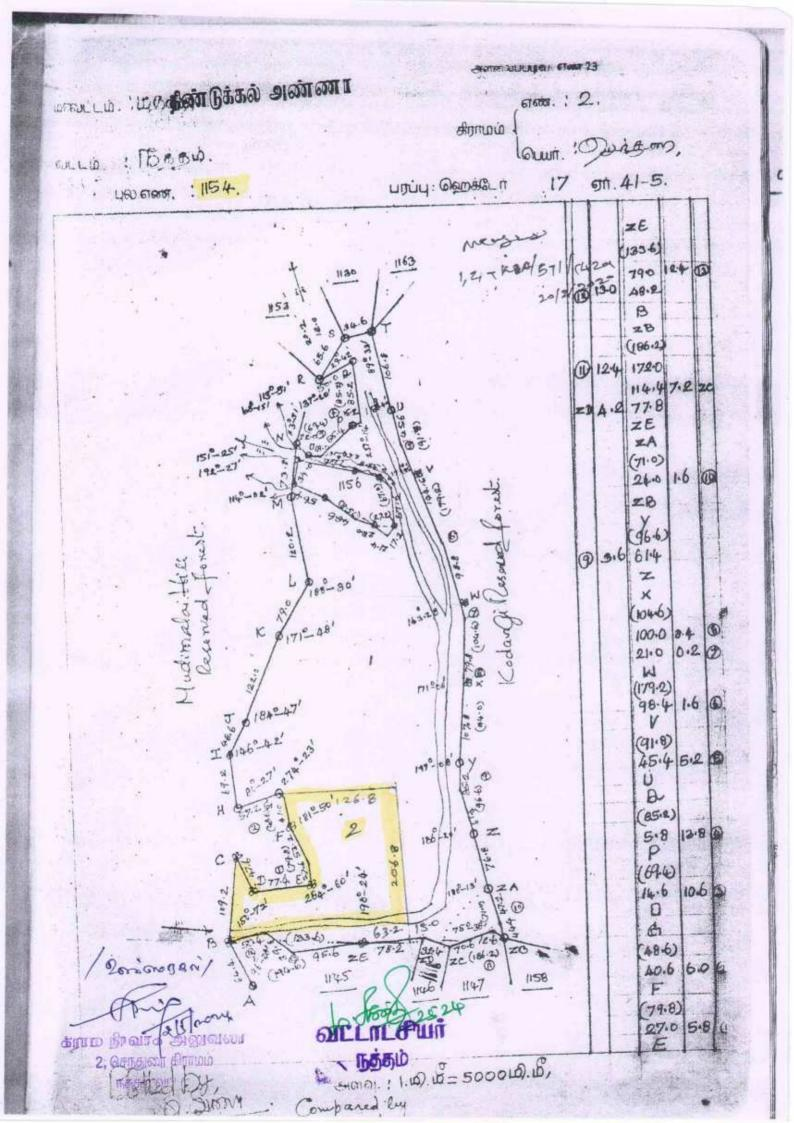
நில ஒப்புவிப்புச்சான்று

மாவட்டம்	:	திண்டுக்கல்
வட்டம்	:	நத்தம்
கிராமம்	:	செந்துறை கிராமம்
புல எண்கள்	:	1154/2
սரப்பு	:	3.36.00 ஹெக்டேர்ஸ்
என்ன காரணத்திற்காக நிலமாற்றம் செய்யப்படுகிறது	:	هدها ما مع الما مع محمد محمد محمد محمد مع محمد محمد محم
திண்டுக்கல் மாவட்ட ஆட்சித்தலைவர் அவர்களின் செயல்முறைகள்	:	ந.க.எண்.31535/2017/டி4, நாள் 12.12.2019.
கேட்புத்துறை	:	வனத்துறை

நிலம் ஒப்படைக்கப்பட்டது வட்டாட்சியர் நுத்தும்

வனச்சரக அலுவலர் நிலம் பெற்றுக்கொள்ளப்படது அய்யலூர்.





http://tamilnilam.tn.gov.in/Revenue/Chc.114


1				-	1211		-	-		-	ninim	-	le terme	STO:	- California	e de la compañía de	-	Ene		11	-	-	1
																C	X	Cherry I	Likely -		-	with mo we	fett-1
	குறிப்பு						பாறை	Ultento	தரசு.புஸ்திதி பாதை	Clicesun	தர்கபுஸ்திதி பாதை	தரசு.புஸ்கிதி பாதை	தரசு.புஸ்றிறி பாறத		தர்க்புஸ்.ஹீதி பாதை	தீ விபடாதரசு. புஞ்சை	வாறி. ஒடை	B. all with BUC			தரகூபுஸ்திதி பாதை	and a	and and
	पर्तत केंक		ு பாடுக்கிலி	ai 1791-ណិសាតាសេតថា ឈា	st 1345-Quinterrongo									ាល- នាព្រួតតាំ ហេញញាំំំា ៖ ច្បូរពុំទេតា		0	00	(1)	(0)	8	00	10 3824 LIT សាប្រក្រ ភូណ៍	12 លក់ល្អាយ 2 ច្ឆប់ព័(ធណ៍)
	மொத்த தீர்வை	CP euri	37	Ģ		<u>:</u> :	00	8	. 8	00	8	60	00	1.7.			2			0 0			-
	SU SU	Ð	11	0		10		4	- 6	20			-	-	1 10	6	8	0 0	1 10		0.0	4	
	ugùų	ரு பை ஹெக் எர்	10,451 (1	0 22.00	uu luju	1 84.03	11.11.11	11,98,50	11 12 11	(+ I) ()	037500	021120	0.88,00	1,120	15-765[4]	16-34, Y	05.53.0	15. at 1	$r(s,b_{k}](t)$	2,81.50	0 53.00	1 47.50	0 40,50
	-16 -16	0 10	K	11	11		00	00	00	100	8	8	()()	12	00	s	00	8	60	8	00	11	4
	தீர்க ஹ	9	-	ei.		R. 115	0	0	¢	0	0	c	•	~1	•	d	0	e	0	0	0	÷1	e1
	மண் தீர்வை தரம் ஹெக்		+	7	7	NUMBER-1150	-	0	7	.0	.4	4	4	-1	+		0	ö	0	a	4	=	च
	យ <i>ត</i> ម័រ សាយតា(ហ្វាយ់ ពូ <i>ត</i> (ព្រហ់		8-1	8-1	8-1	SURVEY	-0	0	8 - 1	0. 5	8-1	8-1	8 - 1	8+1		п.	0,	- 0	-0-	0	1-8	8-1	8-1
	இரு போகமா		u	0	0	TOTAL FOR	0	0		0					-	0		0	0	0		0	0
	បាក៩៩ ស្លូគ្នាព្យយំ																R.					-	
	நிலத்தின் வகை		L1465,601.0	புக்கை	Litter	2	5,61.8.	தற்சு	புஞ்சை	Rifte	ulition of	பஞ்சை	புஞ்சு	புஞ்சை	புஞ்வு	தற்க த	a muinCuartin a	4mmCumbe	8.01.0	5018.	LI(E) 2018	1 mds.sm.f	
	பகுதி அரசு - நிலத்த ரயத்துவாரி வகை		au the south	แบล้สเฉเททิ	muskainf	1 x weeks white	10(116	2417.0-	SIJA	PUTTA.	enne Biljæ	2010	entra.	ரியத்துவாரி	8008	12116	WITTE	aura alita	adita.	-2011 B	の日本	mi nk atonul	แแล้สเฉากที
	ାଡକ୍ର		a	- 0	-		1			-			1	۵.									
			1140.7	1150	1160	10714	151	1152	1153		112	1156	1157	1158	6511	1361	-	1163	144	5911	1166-1	1112	1166.7
	ព្រំស					ŗ											7			-	-	1	e a
i	प्रस्थ व्यस्ति हाल्लेल हाडखेंग	-	The second se	11.10	1001	No.	1151	1150	1511	1000	1251	3513	1511	1158	1150	1911		1162		1164	1166		1166

2, Greggiong Alfricia 655810 auri 149-03-20


Periou San / Bit Built the fitter TKER/541 A429 thrun in all the second 2, செந்துகிர கிராமம் REGIO ALCL IN 14.05.50 03.36.00 17:41:50 0...0 Entry all a new york 18-5- 4800 1154 44 11 d

	விளைச்சல் அளவு விழைக்காடு.	(12)				P	(See	Line of								_	-
Summer of	உண்மையான உன்கூடு க்க்ப்ப	(11)					p.ol										
போகம்.	யான பரப்பு. பயிரான / அறுவடை	(10)			1		alet."	BIL	1	-							
முதல்	பயிரின் பையர்.	(6)	1	1	Netia	J		ມດາເມືອງ ທາງ ທ່າງ									
. 19	எந்த மாதத்தில் பயிர் செம்மப்பட்டனு எந்த மாதத்தில் அறுவடை செய்யப்பட்டது.	(8)			Pina	A	0	, biðfiððiði Ræreið e									
சாருயடி யாளரின் பெயர்.	நிலக்தின் எந்த பகுதி யாவது சாகுபடியானரால் பயிரிடப்பட்டுள்ளதா.	Ø	~				Sgun										
and a second	கைப்பற்று தாாருடைய பெயரும் எண்ணும் அல்லது அனுபோக தாரருடைய பெயர்.	(9)	1														
ruıq ib.	ஒரு போகம் அல்லது இரு போகம்.	(5)	1									-	1				
த்தின்படி விபரம்.	தீர்கள.	(4)	1											1			
நில வரித் திட்டத் புலன்களின்	urtůų،	(2)	3.360														-
ดง คมที ปลงค่า	<u> ១.1.</u> អាកា តាតចំរា.	(2)	d														
9	நில அளவை எண்.	(1)	1154														

	கு பயிர் பார்கையிடும் அனுவலர் இப்புகாரகள். இப்புகாரகள்.													
கீழ்க்கண்டவகையில் பயிரிடப்படாது உள்ள நிலத்தின் தன்மை மற்றும் பரப்பின் விவரங்கள் ஒவ்வொரு நில வாவை எண் வல்லா	பகுதியில். பகுதியில். (அ) வனம், (அ) பயனற்ற பயிர் செய்ய இதா காரியங்களுக்கு பயன் படுத்தப் படும் நிலைபான புல் தனாகளும் (க.) நிலையான புல் தனாகளும் (க.) வினதக்கப்பட்ட நிகா பரப்பில் (கா) வினதக்கப்பட்ட நிகா பரப்பில் சோக்கப்படாத மரவகைப் பயிர்களும் (ர) இதா தரிக நிலங்கள். (ர) இதா தரிக நிலங்கள்.													
ទៅ ស្រាស់– ស្រាស់ ស្រាស់ ស្រាស់ ស្រាស់ ស្រាស់ ស្រាស់ ស្រាស់ ស្រាស់ ស្រាស់ ស្រាស់ ស្រាស់ ស្រាស់ ស្រាស់ ស្រាស់ ស្រាស់ សាស់ សាស់ សាស់ សាស់ សាស់ សាស់ សាស់	ை களின் சாகுபடியின் பர் தன்மையும் பாப் ம்.குக்குவு படிகைத்லு (3) முக்குவியின்று பயிர்டப்பட்டன தி என்று பதிவாகியான களுக்கு பிர்க்கியா பி	generate oraging	and sam	1. 1. 1. 1. 1. 1. 1. 1. 1. 1. 1. 1. 1. 1	A. C.					-				
	த விரைக்கள் அளவு இணைச்சல் அளவு										7			
ติเมตะเกิ.	உண்மையான மாய்க்கல் இது இரு இது இது இது இது இது இது இது இது இது இத					and a								I
อ้านเกม้ เริ่มท	இ படிப்பு. இ படிப்பின் (இன்னை பாடிய													
Busin	.ர்பபன் ஷரியப ξ	8												ſ
(S) -	எந்த மாதத்தில் பயிர் தெய்யப்பட்டது எந்த மாதத்தில் அறுவடை செய்யப்பட்டது.	6			T							T		I



ASSISTANT ENGINEER (RD)




ASSISTANT ENGINEER (RD)



ASSISTANT ENGINEER (RD)



ASSISTANT ENGINEER (RD)



ASSISTANT ENGINEER (RD)