#### GOVERNMENT OF TELANGANA ROADS & BUILDINGS DEPARTMENT

From G.Peddaiah, M.Tech., District(R&B)Officer Executive Engineer KumrambheemAsifabad. Lr. No. EE/R&B/KBASF/2023-24

To The District Fores KumrambheemA:



Sub:

(R&B) DivisionKumurambheemAsifabad - TSFD-F(C) ACT,1980 - Diversion of 3.037 Ha of forest land for the work constructions of BT road from Pangidi to Madura thanda from Km 0/0 to 9/859 Via Chinnadoba, Peddabonda, Peddaboda, somaguda and Babjipet villages Submission Additional of srirampur(U) Mandal of Kumrambheem Asifabad -Information/Clarification -Reg.

Ref:

1. Forest Divisional officer, AsifabadLr.No. Rc.No.2439/2020/S10, Dt.23.01.2023

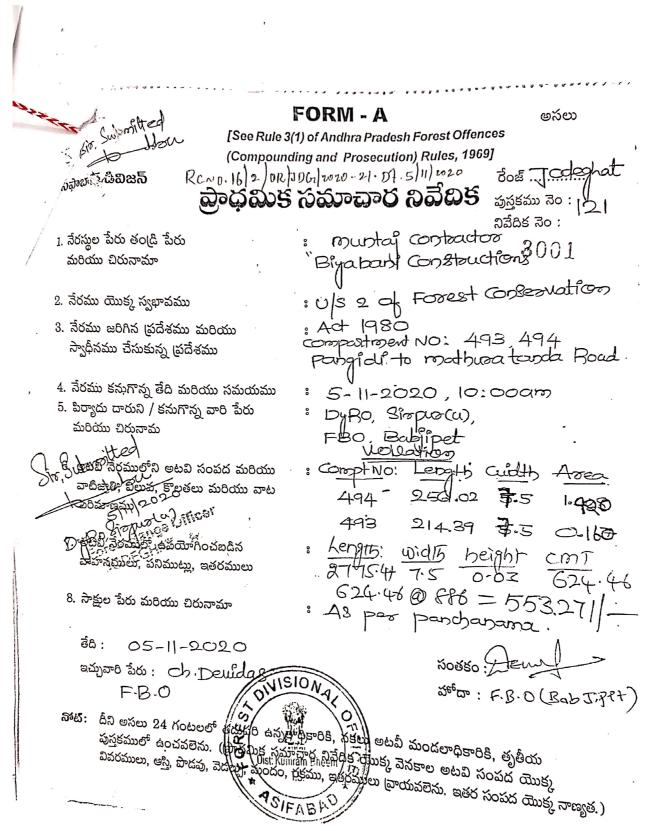
Anent to the reference cited, It is herewith submitting the following information for the above work.

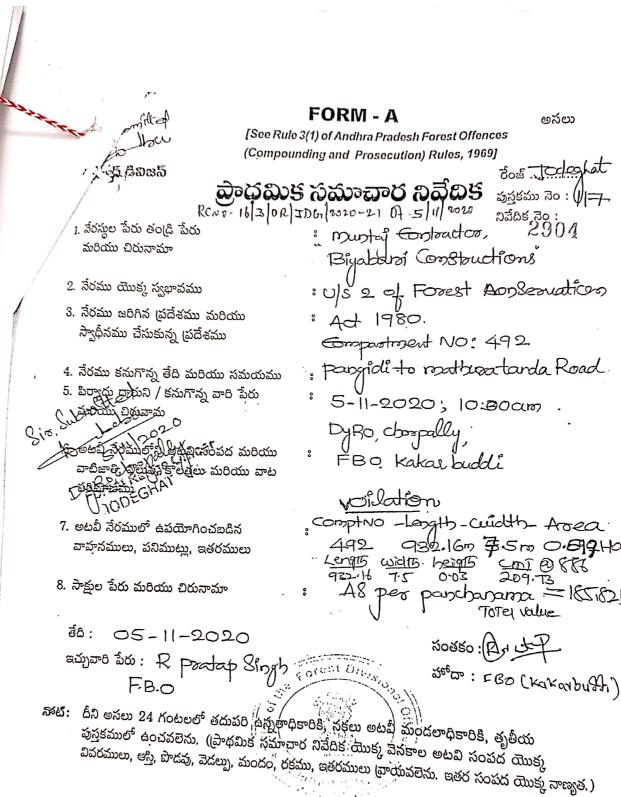
SL.NO	Additional Information/Clarification	Action taken of the officer
i)	The U.A to Submit copies of the orders issued by the Govt. department authorities to carry out the project in the forest area prior to obtaining required clearance under FCA.1980	(R&B) Department (or) any other Government
		During the execution of the road work, it was very difficult to us to identify revenue land and forest land due to existing habitations and Podufarming lands.
ii)	Name of the concerned officer(s) who is issued such orders and executed the works without obtaining required clearance under FCA,1980	During the execution of work, field officers were not aware the Revenue boundary and forest boundary due to existing habitations and Poduagriculture fields in the surroundings location. Sri. J. Bheem singh was the officer incharge during the execution of work.
iii)	Detailed action report by the forest Dept on violators and the forest dept. official(s) for not preventing such violation of FCA,1980	Related to Forest Department
iv)	Actual number of trees felled by the UA to form the road and status of recovering of forest produce, If any.	No trees were felled
	Maps indicating apportioned DFL/NFL for the instant proposal as well as revised CA scheme as per the provisions of CAF Act/Rules.	
vi)	Status of obtaining clearance under the provisions of wildlife (Protection)act,1972 from the NBWL.	Pending at CF
his is submitted for favour of information.		

District(R&B) Executive Engineer

Kumrambheem Asifabad


ifa





Scanned with OKEN Scanner

1.



అసలు

[See Rule 3(1) of Andhra Pradesh Forest Offences

(Compounding and Prosecution) Rules, 1969] RCNO. 16/1/08/IDG/2020-9-1 07.5/11/2020 ම් යුතු ක්වාද ක්

పుస్తకము నెం : 🔿 ၆

<sub>1. నేరస్థు</sub>ల పేరు తండ్రి పేరు మరియు చిరునామా

- 2. నేరము యొక్క స్వభావము
- 3. నేరము జరిగిన ప్రదేశము మరియు స్వాధీనము చేసుకున్న ప్రదేశము

స్ట్రొన్న తేది మరియు సమయము

- 6. అటవీ నేరములోని అటవి సంపద మరియు వాదిజాతి, విలువ, కొలతలు మరియు వాట పరిమాణము
- 7. అటవీ నేరములో ఉపయోగించబడిన వాహనములు, పనిముట్లు, ఇతరములు
- 8. సాక్టుల పేరు మరియు చిరునామా

: Muntaj Contrador Biyabani Contractions : U/s 2 af Forest Conservation

Emparin ent No: 500
pargidi to roalhusatanda Road.

- DyRo, Rasimetta F.B.O. peddadhoba

Compt No Length (N) cuidth (m) f

05-11-2020

ಇಮ್ಪವಾರಿ ಪೆರು: md. kalego

నోట్: దీని అసలు 24 గంటలలో తద్దువై పుస్తకములో ఉంచవలెను. (ప్రాథీన్నుక వివరములు, ఆస్త్రి, పొడవు, వెడల్పు,

్ట్రట్టవీ మండలాధికారికి, తృతీయ శ్రేమక్క వెనకాల అటవి సంపద యొక్క ులు (వాయవలెను. ఇతర సంపద యొక్క నాణ్యత.)

IUM, 1700





### FORM - A

అసలు

[See Rule 3(1) of Andhra Pradesh Forest Offences

(Compounding and Prosecution) Rules, 1969] ఆసిఫ్టాబాద్ డివిజన్

1. నేరస్థుల పేరు తండ్రి పేరు మరియు చిరునానూ

2. నేరము యొక్క స్వభావము

3. నేరము జరిగిన ట్రదేశము మరియు

4. నేరము కనుగ్గొన్న తేది గురియు సమయము 5. పిర్యాదు డ్రారుని ఉనుగొన్న వారి పేరు

మరియు phong Arange Chicer 10DEGHAT

6. అటవీ నేరములోని అటవి సంపద మరియు వాచిజాతి, విలువ, కొలతలు మరియు వాట పరిమాణము

7. అటవీ నేరములో ఉపయోగించబడిన వాహనములు, ప్రవిచ్చుట్లు, ఇతరములు : Muntaj Contractor, 2852 Biyabani Constructions : Uls 29 of WL(P) -Act- 1972

: campartment no 500, pedhadhoba

: 5-11-2020, 11:00 AM

\* DyRo, Rasimella FBO Peddadhoba

Voilation compt no length (m) widthm -Area in Ha 500 269.86 7.5m 0.202

: length width height cont 269.86 7.5 0.03 60.71

: -As per panchanama

3B: 14-07-2023

वयागुरुष रोका : T. Sariha

మ్మవారి పేరు: T. Savina కాండ్రి మండలాధికారికి, తృతీయ ప్రస్తుకములో ఉంచవలెను. (ప్రాథమిక సమాచార నివేదిక యొక్క వెనకాల అటవి సంపద యొక్క వివరములు, ఆస్త్రి, పొదవు, వెదల్పు, మందర్జ్ రక్షమ్ము క్రైతరములు (వాయవలెను. ఇతర సంపద యొక్క నాణ్యత.)



# FORM - A

అసలు

[See Rule 3(1) of Andhra Pradesh Forest Offences

(Compounding and Prosecutiοη) Rules, 1969] 電影車の配置 品面出馬 RCW0-06 | DR | JDM | 2013 -74 日 14 17 2073

ಕೆಂಪ್ Jodeghat

ಪ್ರಾಧಮಿಕ ಸಮಾವಾರ ನಿವದಿಕ ಪ್ರಸ್ತಕಮು ನಂ: 117

నివేదిక నెం : 2908

- 4. నేరము కనుగొన్న తేది మరియు సమయము
- 5. పిర్యాదు దారుని / కనుగొన్న వారి పేరు మరియు చిరునామ
- 6. అటవీ నేరములోని అటవి సంపద మరియు వాటిజాతి, విలువ, కొలతలు మరియు వాట పరిమాణము
- 7. అటవీ నేరములో ఉపయోగించబడిన వాహనములు, పనిముట్లు, ఇతరములు

: Muntaj contractor Biyabani constructions

- : U/s 29 of WL(P) Act 1972
- Compartment- no 492, Kakarbuddi beat Pargdi-to malhuralharda Road. 5-11-2020, 10:00AM
- · DyRO chorpally FBO Kakorhiddi

Vollation

comptro length width Area 492 932160 5.50 0.699 Ha

932.16m 5.5m 0.03

As per panchanana

aమ్బవారి పేరు : T. Sarilha se Forest Divis

FBO Kakarbudde

నాట్: దీని అసలు 24 గంటలలో తద్దువైరి ఉన్న తాధికార్తికి, నకల్గ ట్లాట్లీఫీ మండలాధికారికి, తృతీయ పుస్తకములో ఉంచవలెను. (ప్రాథమీక్ష నమాచార నివేధిక యొక్క వెనకాల అటవి సంపద యొక్క వివరములు, ఆస్తి, పొదవు, వెదల్పు, మందర్గ రక్షము,గాంత్రిములు (వాయవలెను. ఇతర సంపద యొక్క నాణ్యత.)



## FORM - A

అసలు

[See Rule 3(1) of Andhra Pradesh Forest Offences

(Compounding and Prosecution) Rules, 1969] ఆసిఫ్తాబాద్ డివిజన్

Rono. 07 OR 306) 2013 211 87 112 07 1023 805 Jodeghod

1. నేరస్టుల పేరు తంట్రి పేరు మరియు చిరునామా

3. నేరము ఆరిగిన ప్రదేశ్రము మరియు నేరము జరగన అంటు స్వాధీనము చేసుకున్న ప్రదేశ్శము ముర్తు సమయ

4. බ්රකා ජු**කුණු**ම්

- 5. పిర్యాదు దారులి 🗜 కుగ్గా మరియు చిరునామ
- 6. అటవీ నేరములోని అటవి సంపద మరియు వాటిజాతి, విలువ, కొలతలు మరియు వాట పరిమాణము
- 7. అటవీ నేరములో ఉపయోగించబడిన వాహనములు, పనిముట్లు, ఇతరములు
- 8. సాక్షుల పేరు మరియు చిరునామా

อาผู้ อาผู้

: U/S 29 of WL (P) Act 1972 : compartment No: 493, 494

:5-11-2020, 10:00 am

: DYRO, STYPUR (U) FBO. Babilpet

Voilation

compt no Length width Area

494. 256.02 7.5 1.920

493. 214.39 75 0.160

Length width height cmi
2775.41 7.5 0.03 624.46 624.46@ 886 = 553271

: As per panchanama

3a:14-07-2023  సంతకం: Keeny హోదా: F.B.O Batjipet

តាស: దీని అసలు 24 గంటలలో తద్మమా ఉన్నత్వాధికారికి, నకలు ఆటవీ మండలాధికారికి, తృతీయ పుస్తకములో ఉంచవలెను. (ప్రాథమక్ష సమాచార్ధ నివేదిక యొక్క వెనకాల అటవి సంపద యొక్క వివరములు, ఆస్త్రి, పొడవు, వెడల్పు, మంధ్రం, రక్షము, ఇతరములు వ్రాయవలెను. ఇతర సంపద యొక్క నాణ్యత.)

