कार्यालय अधिशासी अभियन्ता, ग्रामीण निर्माण विभाग (पी०एम०जी०एस०वाई०) प्रखण्ड कर्णप्रयाग।

Phone/Fax- 01363-244843		E-Mail- eepmgsykaranprayag1@rediffmail.com दिनांक-28/08/2019,
पत्रांक <u>3</u> 90 सेवा में	/ चार-प्रावि0 / वन भूमि / पी०एम०जी०एस०वाई० / 2019-20,	IGHIΦ- 🖉 🐧 / 00 / 2010,
	प्रभागीय वनाधिकारी, बद्रीनाथ वन प्रभाग,	
विषय:	गोपेश्वर। जनपद चमोली में प्रधानमंत्री ग्राम सड़क योजना के अन्तर्ग मोटर मार्ग के निर्माण हेत 1.825 है0 वनभूमि का गैरवानिकी	त थराली से कुराड के किमी0 15 से गुमड लग्गा गेरूड़ लिंक कार्यो हेतु ग्राम्य विकास विमाग को हस्तान्तरण के सम्बन्ध

अपर प्रमुख वन संरक्षक, भारत सरकार पर्यावरण वन एवं जलवायु मंत्रालय क्षेत्रीय कार्यालय देहरादून के कार्यालय पत्रांक सन्दर्भ:-8बी / यू०सी०पी० / 06 / 64 / 2019 / एफ०सी० / 943, दिनांक 01.08.2019

महोदय,

उपरोक्त विषयक अपर प्रमुख वन संरक्षक, भारत सरकार पर्यावरण वन एवं जलवायु मंत्रालय क्षेत्रीय कार्यालय देहरादून का E.D.S दिनांक 01.08.2019 के क्रम में थराली से कुराड के किमी0 15 से गुमड लग्गा गेरुड़ लिंक मोटर मार्ग के वनभूमि प्रस्ताव पर इंगित कमियों की बिन्दवार सचना निम्नानसार है:-

S.n. 1	E.D.S. R.O. बिन्दु सं0 03 के प्रतिउत्तर में मलवा निस्तारण योजना अभी भी अपूर्ण है तथा इस हेतु आरक्षित वन भूमि का चयन किया गया है, जो कि उचित नहीं है। अतः राज्य सरकार इस सन्दर्भ में अन्य किसी क्षेत्र का चयन कर संयुक्त निरीक्षण उपरान्त सम्बन्धित वन मंडल अधिकारी का प्रमाण पत्र इस	Reply by User Agency उक्त सम्बन्ध में अवगत कराना है, कि थराली कुराड मोटर मार्ग के किमी0 15 से गुडम लग्गा गेरुड लिंक मोटर मार्ग, लम्बाई 3.00 किमी0 है। उक्त मार्ग निर्माण से उत्सर्जित मलवे के निस्तारण हेतु आरक्षित वनभूमि में ही 04 डम्पिंग यार्ड प्रस्तावित किये गये है। क्योंकि मार्ग निर्माण हेतु अधिग्रहित की जा रही भूमि में प्रारम्भिक बिन्दु से 2200 मी0 तक आरक्षित वनभूमि तथा शेष 800 मी0 मात्र नापभूमि है। क्षेत्र की भौगोलिक परिस्थितियों के अनुसार पहाड़ कटान से उत्सर्जित मलवे का निस्तारण अन्यत्र किया जाना सम्भव नहीं है, जिस कारण
	कार्यालय में प्रस्तुत करना सुनिश्चित करे तथा पूण मलवा निस्तारण योजना प्रस्तुत करें।	आरक्षित वनभूमि में डम्पिंग यार्ड प्रस्तावित किये गय हमिलवी निस्तारण योजना Online Part-I के Additonal Information के S.n.35 में संशोधित कर अपलोड कर दिया गया है।
2	बिन्दु सं0 07 के प्रतिउत्तर में Working Plan prescription अभी भी सही प्रतीत नहीं होता है। अतः राज्य सरकार Para 05, Part II में सही Working Plan prescription का उल्लेख करना सुनिश्चित करें।	प्रभागीय वनाधिकारी स्तर से होना है। प्रभागीय वनाधिकारी स्तर से होना है।

अतः उक्तानुसार सूचना इस अनुरोध के साथ प्रेषित कि उक्तानुसार वनभूमि प्रस्ताव को आवश्यक सूचनाओं सहित अपने स्तर

से अग्रसारित करने का कष्ट करें

भवदीय, अधिशासी अभियन्ता, ग्रामीण निर्माण विभाग,पी०एम०जी०एस०वाई० प्रखण्ड कर्णप्रयाग।

MUCK DISPOSAL PLAN

MUCK DISPOSAL PLAN

जनपद बमोली में पी0एम0जी0एस0वाई0 के अन्तर्गत थराली कुराड़ मोट<mark>र मार्ग के</mark> किमी0—15 रो गूमड़ लग्गा गेरुड लिंक मीटर मार्ग का निर्माण **Ouantity** Height Unit Width Length No. ON S Item of Work MUCK THAT EXPECTED TO GENERAT FROM From hill side cutting .Taking average .Width of road (6.85+5.95)/2 =6.40 m 21120.00 **CUM** 2.203.20 3000.00 1x1 Assuming 2.20 m height and width 6.40/2 i) i.e. 3.20 m 8448.00 Add Swell Factor 40% From Construction of scupper. 855.00 CUM 2.503.00 · 6.00 'iX19 ii) (Dimensions as per standard drawing .8 Nos scuppers per Km) TOTAL MUCK RECEIVED 30423.00 CUM A. MUCK THAT PROPOSED TO CONSUME IN Earth and boulder filling in super (0+0.70)/22450,00 CUM · 40.00 .7.00 clevation. Total nos of curves in 1km 1x25 '1 =24 Nos 12 of them are convex curve. Construction of coolie walling (1.00+0.50)/2 157.50 CUM 350.00 0.60 1×1 2 (0.90+0.6)Construction of B/W . . $1.800 \cdot$ 540.00 CUM 1x1 400.00 3. 0)/2(1.60+0.6)Construction of R/Wall CUM 1x1 1400.00 7700.00 4 0)/25 1x182 1.50 1.50 1228:50 CUM Construction of wire create at places. 3.00 5 1x1/2 . 1400.00. 1.00 1400.00 CUM 2.00Hand Packed stone filling 6 1x900 0.70 0.20 0.10 12.60 CUM Making of Edge stone 7. 1x200 2.00 ·0.45 108.00 CUM Construction of parapet 0.60 8 1x1 [:] 200.00 .. 0.10 $\cdot 12.00$ Construction of Pucca K.c drain 0.60 CUM 9 12.00 1x19 256.50 10 Construction of Scupper (6.6+6.9)/2 1.00 CUM 1x1 1.50 11 Construction of Causeway 108.00 ·12.00 6.00CUM TOTAL MUCK COSUMED 13973.10 CUM B BALANCE MUCK I.e (CUM), SHALL BE DISPOSED AT DUMPING YARDS. 16449.90 CUM

मध्य पिण्डर वन क्षेत्र बरात्वे बदीनाथ वन प्रमाग मॅपिस्वर सहायते अभियन्ता ग्रा०नि०वि० प्रीएम०जी०एसञ्याई कर्णप्रयाग

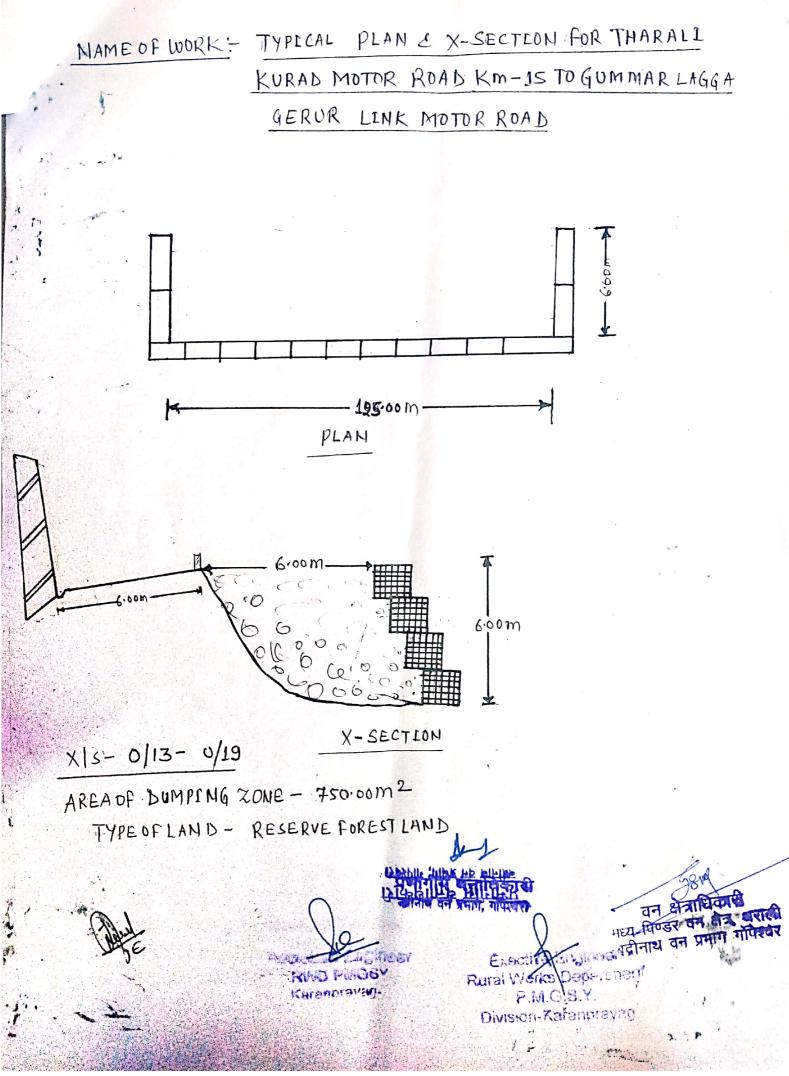
अधिसाशी अमिसन्ता जाठनिठविठ पी०४न०जीठिएस०वाई कर्णप्रयाग

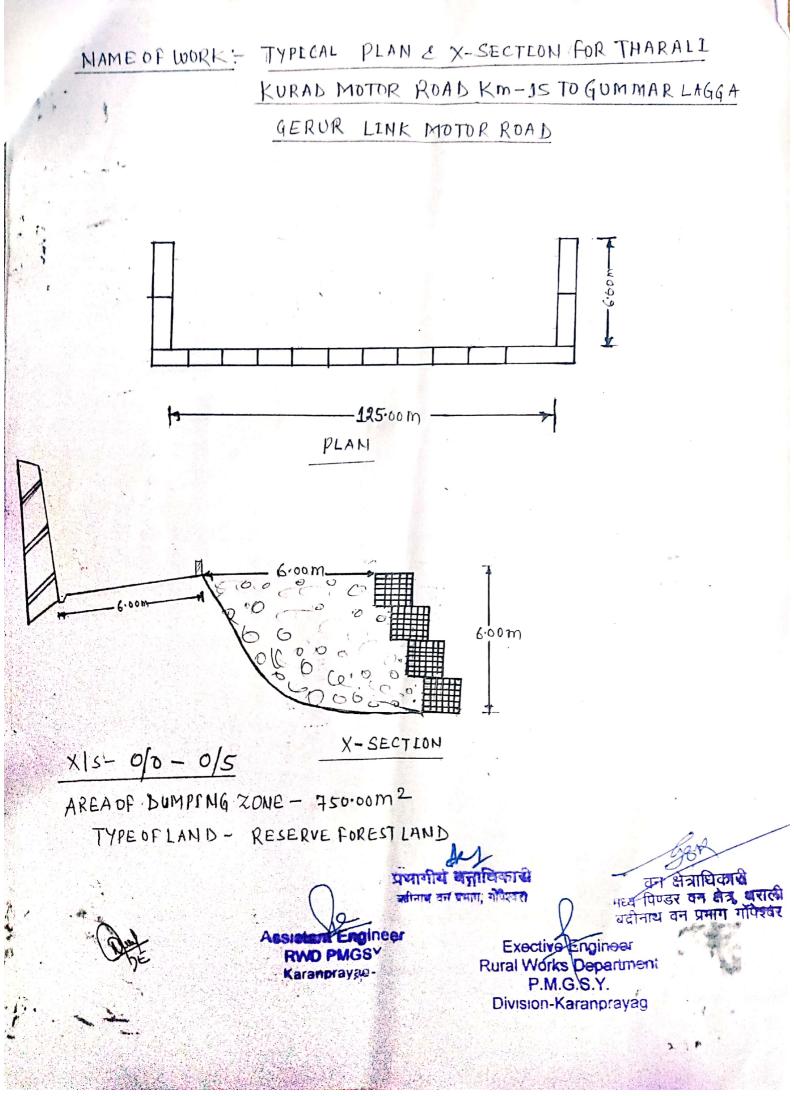
प्रभागीय वनाधिकार्ध बतीनाव वन प्रधान, गोपेश्वर।

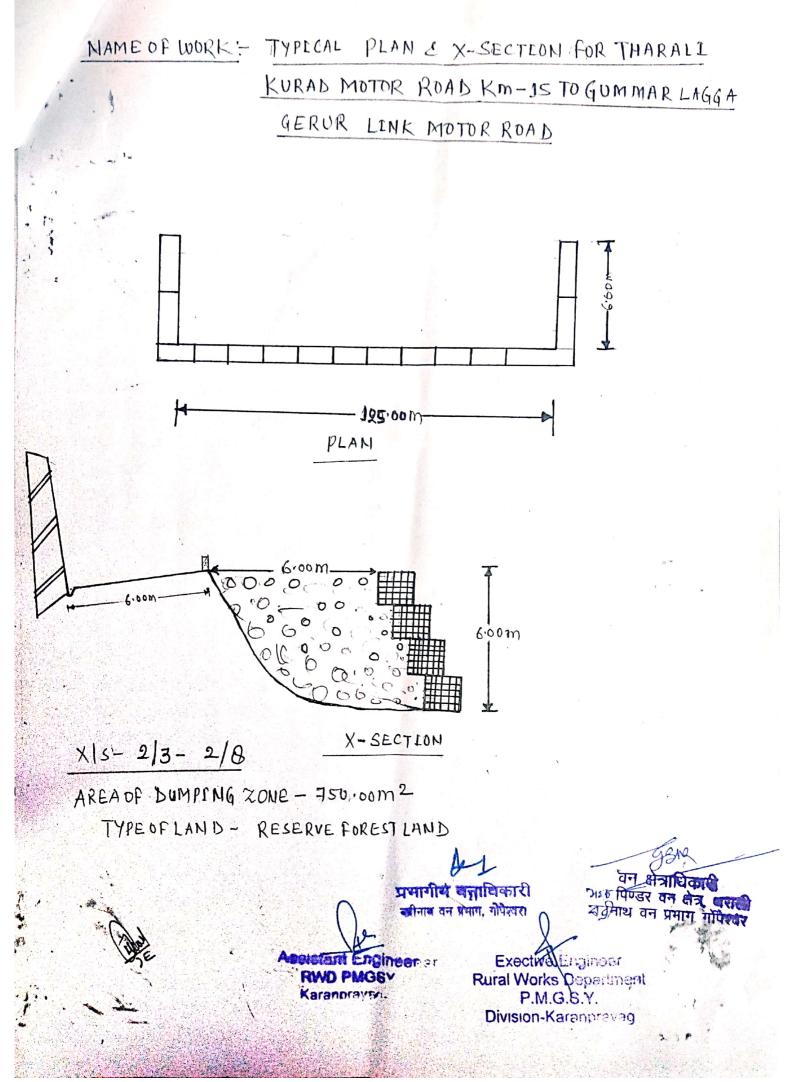
S.No. -S.No. N U) -4 .जनमदं चमोली में पी0एम0जी0एस0वाई0 के अन्तर्गत थराली कुराड़ मोटर मार्ग के किमी0-15 से गूमड़ लग्गा गेरूड़ **Total Area to be Diverted for Dumping Total Debries** Yard(K.m.) ocation of 0/13-0/19 Dumping -0/0-0/5 1/5-1/09 2/3-2/8 30423.00 Total Area (Hactare) Yard (Sqm) Length (m) Width (m) Area in Sqm Height (m) . ' 125.00 125.00 125.00 100.00 Disposal during construction महारा मिण्डर वन क्षेत्र, खराती बदीनाय वन प्रमाग गोपराहर अभ्यतिवारिक नाजराम् क्रिक्स्य भा 16449.90 150,00m 2 वनं क्षेत्राधिकारी 6.00 6.00 6.00 6.00 Summry of Debris Disposal BLOCK:- Tharah Re-Used material for Road 750.00 750.00 750.00 600.00 0.2852850.00 - Construction 13973.10 SIBIA Total capacity of the Dumping 6.00-6.00 6.006.00 Teln Mag Yard **DISTRICT:-CHAMOLI RESERVE FOREST** RESERVE FOREST RESERVE FOREST RESERVE FOREST Total Disposal-Type of Land 17100:00LAND LAND LAND LAND गा०नि०वि० गी०एम०जी०एस०वाई० IN A SITURATI **Balance** Debris Dumping Yard Capcity of कर्णप्रयाम 17100.00 4500.00 3600.00 4500.00 4500.00 CUM 0.00 30°32'17.238"N 30°1'12.532"N 30°1'13.073"N 30°1'14.512"N लिंक मोटर मार्ग Latitude N प्रभागीय वन्नावकार रदानाब वन प्रमाग, गांपहरत का निर्माण 79°032'36.011"E 79°32'41.424"E 79°32'47.757"E 79°32'36.499"E Longitude E

Scanned by CamScanner

۱





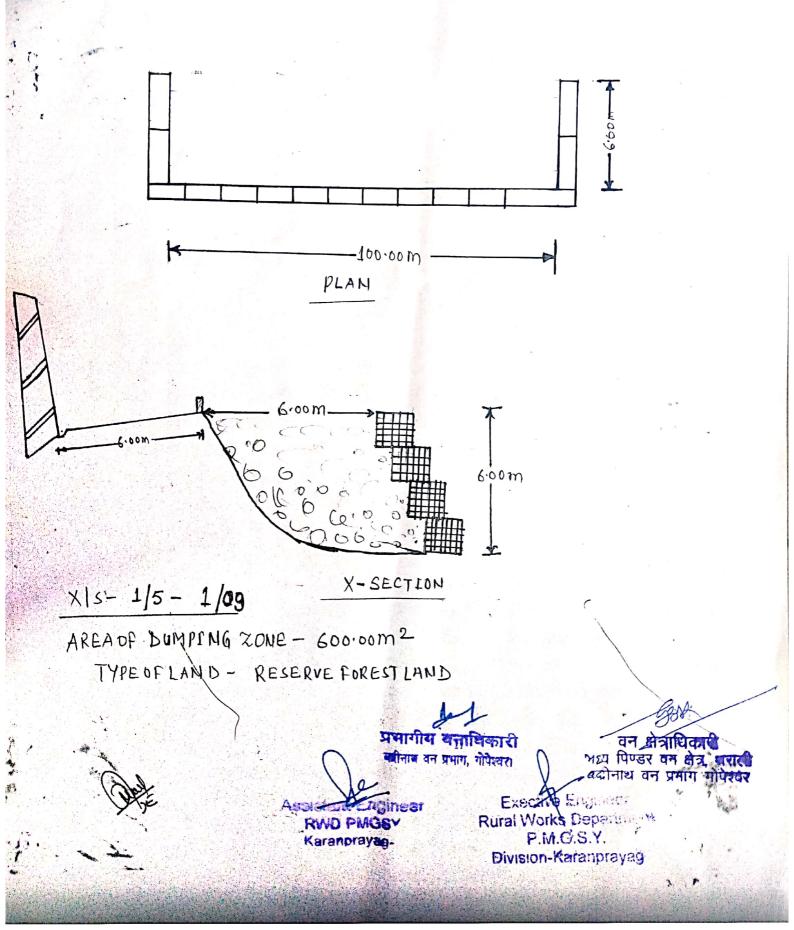


Scanned by CamScanner

NAME OF WORK - TYPECAL PLAN & X-SECTION FOR THARALL

KURAD MOTOR ROAD KM-15 TO GUMMAR LAGGA

GERUR LINK MOTOR ROAD






पी०एम०जी०एस०वाई०



Name of Work :- Construction & Maintenance of Tharali Kurad M/R Km-15 to Gummar Lagga Gerur Motor Road

District : Chamoli Length:- 3.00 Km 1

X/S-0/0 to 0/5 Proposed Dumping Zone



Assistant Engineer RWD PMASSISTANT ENGINEER Karanprayag-1

JUNIOR ENGINEER



पी०एम०जी०एस०वाई०



Name of Work :- Construction & Maintenance of Tharali Kurad M/R Km-15 to Gummar Lagga Gerur Motor Road

District : Chamoli

Block : Tharali



X/S 1/5 to 1/9 Proposed Dumping Zone



X/S 2/3 to 2/8 Proposed Dumping Zone

JUNIOR ENGINEER

RWD PMGSY Assistant Karanprayag-1

Name of Work:- Construction of Tharali Kurad M/R Km 15 to Gumar Lagga Gerur Motor Road Under PMGSY Distt:- Chamoli Block:- Tharali

It si to state that all the provision and cost incurred in implementing the work of muck disposal has been included in DPR for Finacial sanction of the project. All the incurred for muck disposal and forestation works shall be borne by the user agency and the fund required by the forest department for muck disposal shall be made available by the user agency to the Forest department

Executive Engineer RWD PMGSY Karanprayag-1