

To,

### The Divisional Forest Officer,

Mirzapur Forest Division, Mirzapur, Uttar Pradesh.

**Sub:** Diversion of **8.3581 ha** Reserved Forest Land for Water Pipeline corridor & approach road for Mirzapur 1320 MW Thermal Power Project - *Response to EDS dated 28.06.2024.* 

Ref: 1. Online Proposal Number-FP/UP/THE/14236/2015

2. EDS raised by Deputy Inspector General of Forests, Lucknow and forwarded by the Divisional Forest Officer, Mirzapur vide letter dated **4625/115/Mirzapur** dated **28.06.2024** 

Dear Sir,

We, Mirzapur Thermal Energy (UP) Private Limited (MTEUPPL), express our thankfulness to the kind office for extending all the support for our forest proposal processing.

With reference to the observations raised by the Deputy Inspector General of Forests (Central), Lucknow vide letter dated 24.06.2024 and subsequently forwarded by the Nodal Officer, Lucknow & the Divisional Forest Officer, Mirzapur vide letter dated 27.06.2024 & 28.06.2024 respectively, we are submitting pointwise clarifications / compliance as mentioned below:

S.No	Observations	Response by User Agency
1	Details regarding KML files, CA land	and other information, presented
	during the meeting need to be upload	ded on portal and forwarded by the
	Nodal Officer. Accordingly, following inf	,
	meeting, need to be uploaded/provide	d:
a)	KML file of the area proposed for	KML file of the area proposed for
	diversion is still not rectified. Uploaded	diversion is rectified and uploaded
	KML file of the area proposed for	in the Parivesh portal.
	diversion is in point format.	
b)	The proposed CA land has been	NOC regarding CA land under
	proposed in Non-forest land under the	Kaimur WLS by DFO, Mirzapur Forest
	Kaimur WLS area. This needs to be	Division & DFO, Kaimur Wildlife
	confirmed by DFO & Nodal Officer.	Sanctuary, Mirzapur officer is
- 1	Chill Con referenced and of the	enclosed as Annexure-1
c)	Still Geo-referenced map of the	Geo-referenced map of the
	proposed forest land along with	proposed forest land along with toposheet map has been uploaded
	toposheet map has not uploaded on	on Parivesh Portal. <b>Annexure</b> - <b>2</b> .
-1\	Parivesh Portal.	
d)	The said project is related to laying of	KML file of the forest area proposed
	water pipeline and approach access	for diversion for construction of
	to the thermal power plant but it is not clear from the	water pipeline and approach access to the
	ווטג טופסו ווטווו גוופ	access to the

Mirzapur Thermal Energy (UP) Private Limited

"Adani Corporate House"
Shantigram, Near Vaishno Devi
Circle, S G Highway, Khodiyar,
Ahmedabad 382 421, Gujarat India
CIN: U40300GJ2010PTC117810

Tel +9179 26567555 Fax +9179 2555 7177 info@adani.com www.adani.com



S. No	Observations	Response by User Agency
	uploaded KML file as well as Geo referenced	thermal power plant is rectified and
	map.	uploaded in the Parivesh portal.
e)	Area calculation along with land schedule is	Area calculation is uploaded in Parivesh
	not uploaded.	portal & also enclosed as <b>Annexure - 3</b>
f)	Comparative study of Alternatives routes	Comparative analysis of alternative
	has not been explored for the project.	routes explored for the proposed
		construction of water pipeline &
		approach road is enclosed herewith as
		Annexure - 4
g)	Legal Status of land and current status of	Presently approx. 828 Acres of Private
	proposed Thermal Power Plant is not clear.	land is under possession of the Company
		and 77 Acres of Government land has
		been applied to the Govt. of Uttar Pradesh. Further, the construction of
		proposed thermal power plant is yet to
		be started.
2	FRA certificate along with Gram Sabha	FRA certificate along with Gram Sabha
	resolution need to be uploaded.	resolution has been uploaded in
	resolution need to be aproduced.	Parivesh Portal and the same is enclosed
		herewith as <b>Annexure</b> – 5.
3	After detailed discussion, the committee	As per the joint inspection report dated
	decided to negate/examine the applicability	03.04.2024, it has been clarified that
	of the FCA on such lands in respect of above	plot no. 180 & 216 J are not forest land.
	Gata numbers, which are classified as Jhari	Inspection Report enclosed as
	on the basis of records and accordingly, if	Annexure – 6.
	required, user agency needs to submit	
	proposal for diversion of forest land for	However, an undertaking for
	Ghata Nos. 180 and 216 of Dadri Khurd	submission of proposal for diversion of
	village required for construction in respect	jhari land Ghata Nos. 180 and 216 of
	of Thermal Power plant, which is a separate	Dadri Khurd village required for
	proposal for which EC has been accorded.	construction in respect of Thermal
		Power plant is enclosed as <b>Annexure</b> –
		7.

It is humbly requested to consider & process our forest proposal application under section-2 of the Forest Conservation Act-1980 for granting the Stage 1 (In - Principal) to the project.

Thanking You, Yours faithfully

for Mirzapur Thermal Energy (UP) Pvt. Ltd.

(R N Shuking \*\*
Authorized Signatory

Encl: As above.

Mirzapur Thermal Energy (UP) Private Limited "Adani Corporate House" Shantigram, Near Vaishno Devi Circle, S G Highway, Khodiyar, Ahmedabad 382 421, Gujarat India CIN: U40300GJ2010PTC117810 Tel +9179 26567555 Fax +9179 2555 7177 info@adani.com www.adani.com प्रमाणिक किया जाता है कि वेलेस्पन एनर्जी यू०पी० प्रा० लि० हारा ग्राम— दवरेखुई जाय— बारासी, परगना— कंतित, तहसील—सदर, जिला— मीरजापुर में ग्रीन केलड़ कोयला पर आधारित 1320 मेगा वाट 660नेताबाट×2) झमता को जारीय विद्युत परियोजना हेतु सम्पर्क मार्ग निर्माण एवं जलापुर्ते हेतु मृत्मिन बाटर पाइप लाइन बिछाने बाबत 8.3581 है० आरक्षेत बन मृति के बदले ग्राम— कुशियरा, तहसील— लालगंज, जिला—मीरजापुर के जाराजी संख्या 44 च रकबा 9.3340 में से 8.3581 हेक्टेयर गैर बन मूनि वर अतिपूरक बनीकरण कार्य कराया जायेगा जो वृक्षारोपण हेतु उपयुक्त है:

प्रभागीय वनाधिकारी मीरजापुर वन प्रभाग, मीरजापुर

( 7, 3

; Y

भे नीय तन अधिकारी इन्दरकारफान्य भेजादुरकारका स्वापुर कार्यालय प्रभागीय वनाधिकारी, कैमूर वन्य जीव प्रभाग, मिर्जापुर। एत्र संख्या— १५११ /३३४ दिनांक, मिर्जापुर, फरवरी,३९, 2016. सेवा में,

> प्रभागीय वनाधिकारी मीरजापुर वन प्रभाग, मीरजापुर।

विषयः क्षतिपूरक वनीकरण हेतु गैर वन भूमि की उपयुक्तता प्रमाण पत्र उपलब्द कराने के सम्बन्ध में। संदर्भः आपका पत्रांक 2030/मीरजापुर/15, दिनांक 21-01-2016. महोदय,

उपर्युक्त विषयक संदर्भित पत्र के कम में क्षेत्रीय वन अधिकारी, हलिया के पत्र संख्या—136/हलिया/33, दिनांक 11--02-2016 द्वारा उपलब्ध करायी गयी आख्या के आधार पर आख्या निम्न प्रकार है :--

1— ग्राम कुशियरा, तहसील लालगंज, जिला मिर्जापुर स्थित आ०सं०—44च पुरानी आ०सं० 231/1 व 234/1 कुल क्षेत्रफल 9.3340 हे० पाया गया, जिसमें वेलस्पन एनर्जी यूपी. प्राठलि० जिला मिर्जापुर से सम्बन्धित प्रकरण में इस कार्यालय के पत्र संख्या—62/33—1 दिनांक 04—07—2015 द्वारा आराजी सं०—44च के रकवा 7.6298 हे० हेतु उपयुक्तता प्रमाण पत्र की आख्या प्रेषित की गयी थी। प्रकरण की महत्ता को देखते हुए संशोधित 8.3581 हे० क्षतिपूरक वनीकरण की उपयुक्तता के बावत आ०सं०—44च में ही अवशेष उक्त अराजी में अपेक्षित रकवा 0.7283 हे० तथा पूर्व में प्रेषित 7.6298 हे० कुल 8.3581 हे० गैर वन भूमि क्षतिपूरक वृक्षारोपण हेतु उपयुक्त है।

अतः उपरोक्तानुसार उपयुक्तता प्रमाण पत्र आपकी सेवा में आवश्यक कार्यवाही हेतु प्रेषित है।

(ओ०पीठ सिंह) प्रभागीय वनाधिकारी कैमूर वन्य जीव प्रभाग किमूरावन्य जीव प्रभाग

# **ANNEXURE - 2**

Degree, Minute Second

Easting Northing 82°35' 36.4287"E 660713.376 25°4' 20.6238"N 660783.152 82°35' 38.9021"E 660853.080 25°4' 19.4358"N 660853.176 25°4' 19.3646"N 82°35' 41.3848"E 82°35' 41.5936"E 660859.084 25°4' 19.2079"N 25°4' 19.0102"N 25°4' 17.94"N 660941.128 661001.212 2773800.626 25°4' 16.9192"N 82°35' 46.6361"E 25°4' 16.2006"N 82°35' 48.1364"E 661032.475 25°4' 15.009"N 82°35' 47.727"E 11 | 661017.552 | 2773694.260 25°4' 13.4562"N 82°35' 47.1743"E 25°4' 11.4567"N 25°4' 9.56"N 660973.725 25°4' 8.2044"N 82°35' 44.8893"E 14 | 660955.431 | 2773531.927 25°4' 7.279"N 660940.012 82°35' 43.6177"E 2773477.191 25°4' 6.4389"N 17 | 660901.378 | 25°4' 5.763"N 82°35' 42.9287"E 2773456.167 25°4' 4.5447"N 82°35' 42.262"E 660883.138 2773418.466 25°4' 3.2877"N 82°35' 42.4878"E 2773379.866 20 | 660896.834 | 25°4' 2.4467"N 82°35' 42.7236"E 21 | 660903.328 | 25°4' 1.1733"N 2773314.946 660901.832 23 660900.294 25°4' 1.0343"N 24 | 660890.076 | 2773274.305 25°3' 59.8612"N 82°35' 42.0608"E 25 | 660879.198 26 | 660871.435 | 27 | 660868.229 | 82°35' 41.6532"E 25°3' 57.9134"N 28 | 660865.567 | 2773214.211 82°35' 41.5491"E 25°3' 57.9044"N 30 | 660863.158 | 25°3' 59.2079"N 82°35' 41.6026"E 660866.597 2773254.054 25°3' 59.9311"N 82°35' 41.899"E 33 660885.752 25°4' 1.1055"N 82°35' 42.6675"E 34 | 660895.748 | 2773312.788 82°35' 42.7106"E 660898.273 2773352.201 25°4' 2.3877"N 82°35' 42.5565"E 37 | 660892.173 | 25°4' 3.2546"N 82°35' 42.3129"E 660877.934 40 | 660897.190 | 2773458.992 25°4' 5.8564"N 82°35' 42.7805"E 25°4' 6.544"N 82°35' 43.4813"E 660935.787 25°4' 7.3684"N 43 660950.931 25°4' 8.2772"N 82°35' 44.7297"E 2773534.115 660968.983 25°4' 9.615"N 82°35' 45.3912"E 25°4' 11.4872"N | 82°35' 46.2043"E 25°4' 13.5748"N | 82°35' 47.0292"E 46 | 661013.444 | 2773697.861 47 661027.657 2773743.509 25°4' 15.0529"N 82°35' 47.5556"E 48 | 661037.515 | 2773776.463 | 25°4' 16.12"N | 82°35' 47.9213"E 49 | 660998.353 | 2773796.473 | 25°4' 16.7854"N | 82°35' 46.5323"E 25°4' 17.8041"N | 82°35' 44.4055"E 51 | 660875.718 | 2773859.132 | 25°4' 18.8688"N | 82°35' 42.1828"E 25°4' 19.2679"N | 82°35' 41.3495"E 660780.978 2773907.739 25°4' 20.4848"N 82°35' 38.8227"E 54 | 660712.165 | 2773946.028 | 25°4' 21.7555"N | 82°35' 36.3834"E Village Name Area in Ha.

0.4829

Barkchha Kala

Owner Name: - Mirzapur Thermal Energy UP private limited

Diversion of 8.3581 ha. Forest Land in Mirzapur District of Uttar Project Name :-Pradesh for water pipeline corridor and approach road for Mirzapur 1320 MW Thermal Power Project

DGPS Map of forest area proposed for diversion for water pipeline Title :corridor and approach road for Mirzapur 1320 MW Thermal Power **Project** 



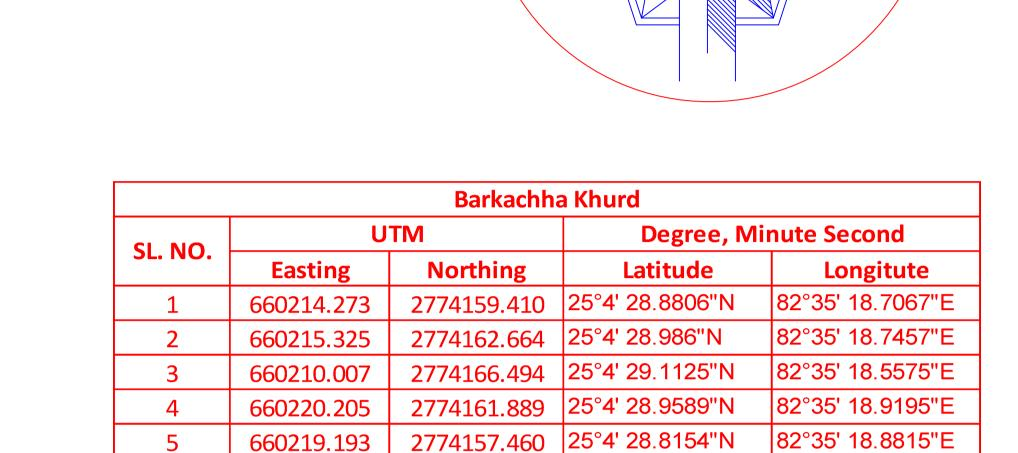
FOREST DEPARTMENT AUTHORIZED SIGNATORY

Diversion of 8.3581 ha. Forest Land in Mirzapur District of Uttar Pradesh for water pipeline corridor and approach road for Mirzapur 1320 MW Thermal Power Project

Village: Barkachha Kala, Tehsil: Sadar, Distt: Mirzapur (UP)

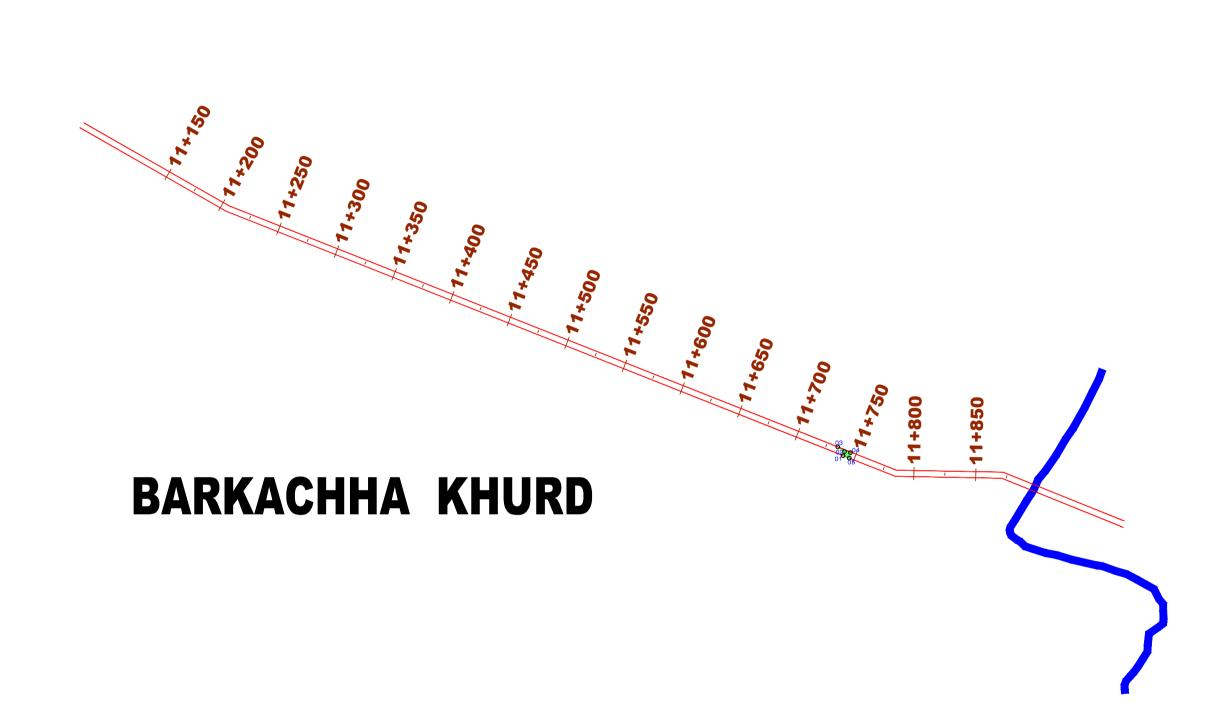
OGG-121 OGG-12	OD ZZ	12+700 12+750 12+850 12+850 12+850 12+850 12+850 12+850 12+850 12+850 12+850 12+850 12+850 12+850 12+850 12+850 12+850 12+850
LEGEND		33 924 33 924 30 925 73 * 200 30 927 13 + 250
Proposed Forest Area		28
Raw Water Pile line Corridor		
Pillar Point	010	

Village: Barkachha Khurd, Tehsil: Sadar, Distt: Mirzapur (UP)



North

Village Name	Area in Ha.	
Barkchha Khurd	0.0026	



Owner Name: - Mirzapur Thermal Energy UP private limited

Diversion of 8.3581 ha. Forest Land in Mirzapur District of Project Name :-Uttar Pradesh for water pipeline corridor and approach road for Mirzapur 1320 MW Thermal Power Project

DGPS Map of forest area proposed for diversion for water Title :pipeline corridor and approach road for Mirzapur 1320 MW Thermal Power Project

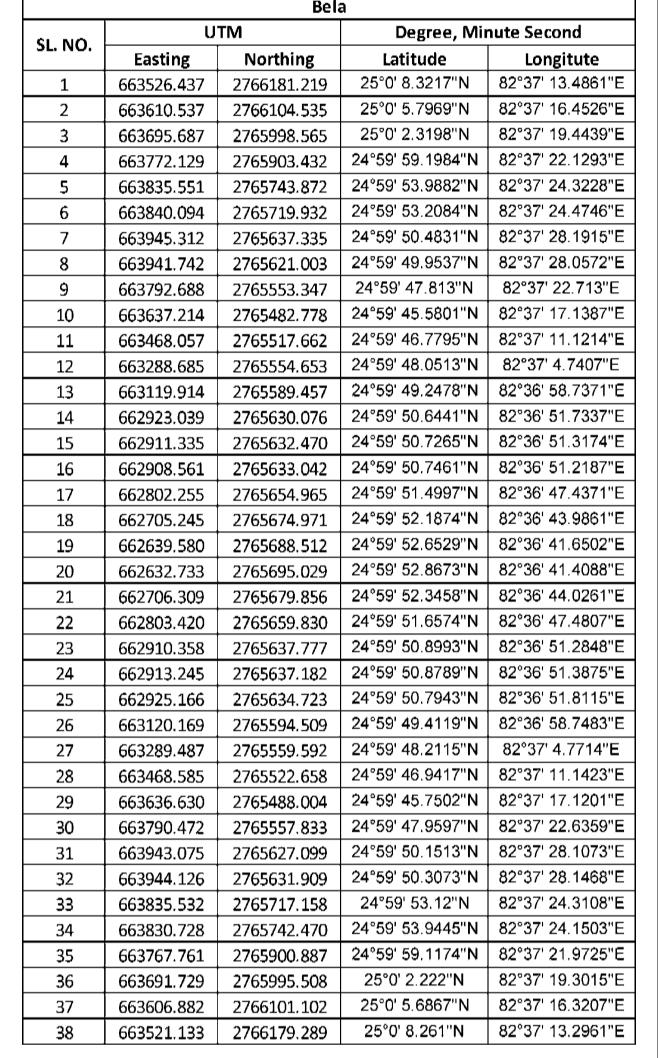


FOREST DEPARTMENT AUTHORIZED SIGNATORY

Proposed Forest Area	
Raw Water Pile line Corridor	
Pillar Point	010

LEGEND

Village: Bela, Tehsil: Mirzapur, Distt: Mirzapur (UP)



Village Name	Area in Ha.
Bela	1.0176

Owner Name: Mirzapur Thermal Energy UP private limited

Project Name:

Diversion of 8.3581 ha. Forest Land in Mirzapur District of Uttar Pradesh for water pipeline corridor and approach road for Mirzapur 1320 MW Thermal Power Project

Title: DGPS Map of forest area proposed for diversion for water pipeline corridor and approach road for Mirzapur 1320 MW Thermal Power Project



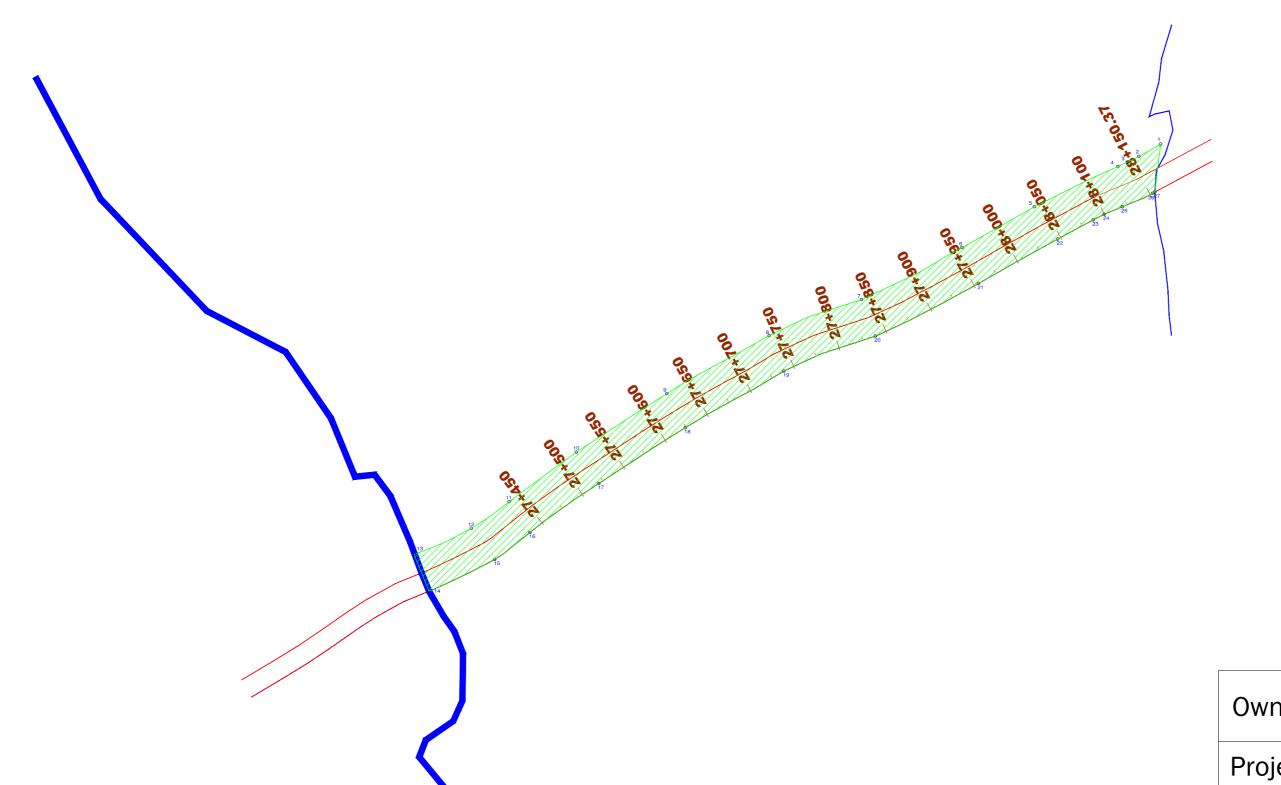
AUTHORIZED SIGNATORY

FOREST DEPARTMENT

Proposed Forest Area	
Raw Water Pile line Corridor	
Pillar Point	010

LEGEND

Village: Dadri Gahira, Tehsil: Sadar, Distt: Mirzapur (UP)



Dadri Gahira				
SL. NO.	UTM		Degree, Minute Second	
JL. NO.	Easting	Northing	Latitude	Longitute
1	667785.431	2763725.020	24°58' 46.8231"N	82°39′ 44.2937″E
2	667763.563	2763712.585	24°58′ 46.4277″N	82°39' 43.5086" E
3	667751.973	2763706.763	24°58′ 46.2431″N	82°39' 43.0928"E
4	667742.465	2763702.388	24°58' 46.1047"N	82°39' 42.7519"E
5	667658.006	2763661.566	24°58′ 44.8117"N	82°39' 39.7227"E
6	667584.995	2763620.369	24°58' 43.5019"N	82°39' 37.1016"E
7	667483.448	2763567.874	24°58' 41.8363"N	82°39′ 33.4581″E
8	667390.332	2763531.346	24°58′ 40.6862"N	82°39' 30.1222"E
9	667286.997	2763472.963	24°58' 38.8299"N	82°39′ 26.4124″E
10	667195.641	2763413.762	24°58' 36.9422"N	82°39′ 23.1295″E
11	667127.931	2763363.796	24°58' 35.3453"N	82°39' 20.6936"E
12	667089.646	2763337.083	24°58' 34.4923"N	82°39' 19.317"E
13	667032.467	2763310.744	24°58' 33.659"N	82°39' 17.2669"E
14	667046.970	2763273.472	24°58' 32.442"N	82°39' 17.7677"E
15	667113.313	2763305.478	24°58' 33.4558"N	82°39' 20.147"E
16	667148.955	2763332.846	24°58' 34.3311"N	82°39′ 21.4297″E
17	667218.359	2763382.181	24°58′ 35.9069"N	82°39' 23.9257"E
18	667305.648	2763438.496	24°58' 37.7024"N	82°39′ 27.0624″E
19	667405.223	2763495.745	24°58' 39.5233"N	82°39′ 30.6376″E
20	667497.652	2763531.073	24°58' 40.6347"N	82°39' 33.9485"E
21	667601.620	2763584.171	24°58' 42.3189"N	82°39' 37.6785"E
22	667681.595	2763629.023	24°58′ 43.7447"N	82°39' 40.5495"E
23	667717.479	2763648.396	24°58' 44.36"N	82°39' 41.8374"E
24	667728.509	2763654.071	24°58′ 44.5401″N	82°39' 42.2332"E
25	667746.700	2763661.626	24°58' 44.7783"N	82°39' 42.8851"E
26	667777.275	2763675.241	24°58' 45.2086"N	82°39' 43.9811"E
27	667779.683	2763676.534	24°58' 45.2497"N	82°39' 44.0676"E

Village Name	Area in Ha.
Dadri Gahira	3.3183

Owner Name: - Mirzapur Thermal Energy UP private limited

Project Name: Diversion of 8.3581 ha. Forest Land in Mirzapur District of Uttar Pradesh for water pipeline corridor and approach road for Mirzapur 1320 MW Thermal Power Project

Title: DGPS Map of forest area proposed for diversion for water pipeline corridor and approach road for Mirzapur 1320 MW Thermal Power Project



AUTHORIZED SIGNATORY

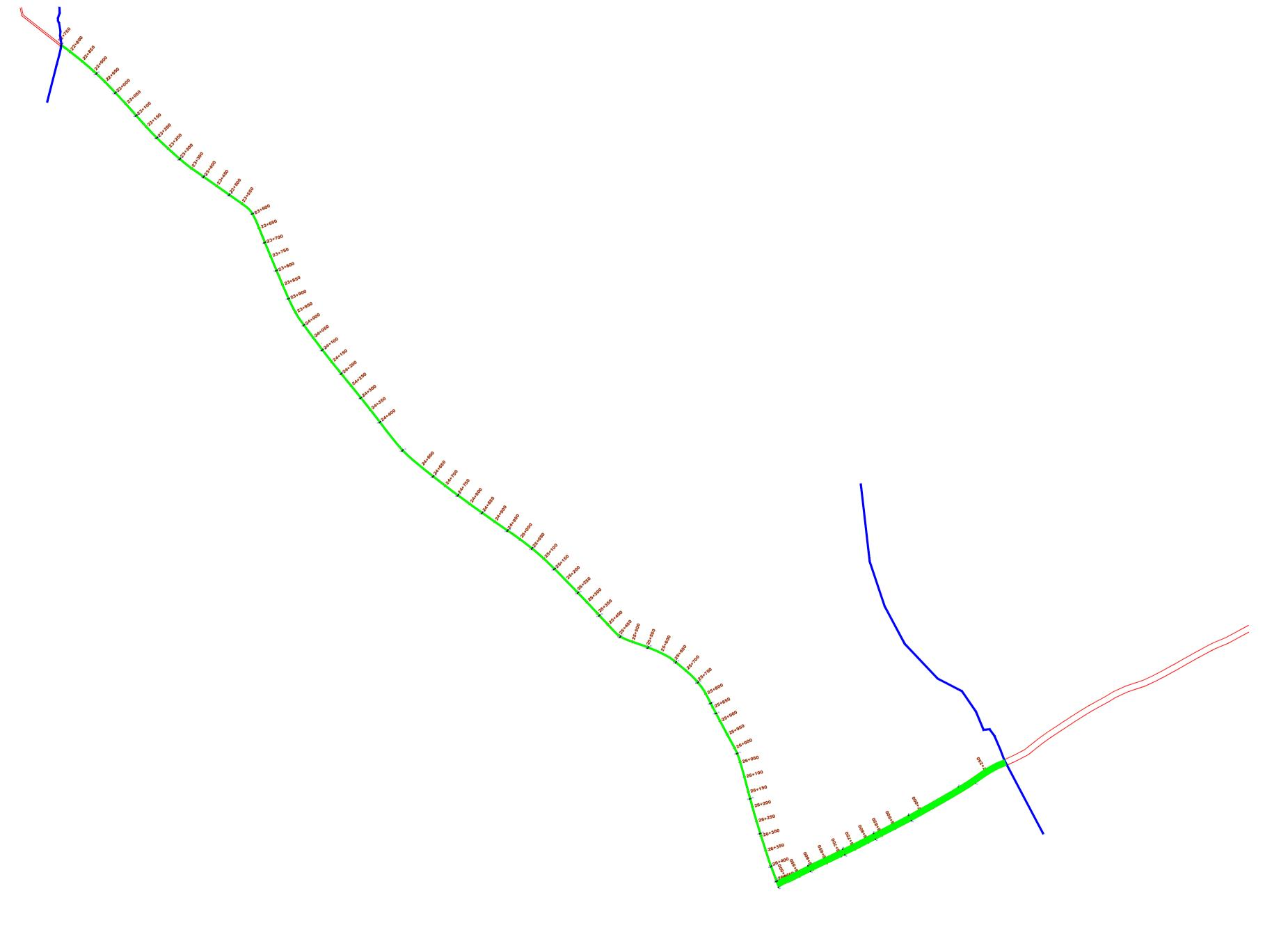
FOREST DEPARTMENT

Proposed Forest Area	
Raw Water Pile line Corridor	
Pillar Point	01 (

LEGEND



Village: Danti, Tehsil : Sadar, Distt: Mirzapur (UP)



SL. NO.		ТМ	Degree, Mi	1
	Easting	Northing	Latitude	Longitute
1	663964.763	2765623.439	24°59' 50.0239"N	82°37' 28.8791"
2	664081.151	2765529.928	24°59' 46.9396"N	82°37' 32.9896"
3	664143.011	2765467.277	24°59' 44.8794"N	82°37' 35.1687"
4	664211.219	2765392.717	24°59' 42.4297"N	82°37' 37.5691"
5	664278.390	2765320.276	24°59' 40.0492"N	82°37' 39.9333"
6	664353.289	2765251.667	24°59' 37.7903"N	82°37' 42.5748"
7	664430.769	2765193.675	24°59' 35.8754"N	82°37' 45.3128"
8	664514.527	2765134.925	24°59' 33.9334"N	82°37' 48.2744"
9	664590.485	2765072.683	24°59' 31.8809"N	82°37' 50.9562"
10	664630.943	2764978.386	24°59' 28.8005"N	82°37' 52.3585"
11	664669.154	2764887.214	24°59' 25.8226"N	82°37' 53.6819"
12	664708.355	2764795.482	24°59' 22.8261"N	82°37' 55.0403"
13	664758.220	2764709.725	24°59' 20.0196"N	82°37' 56.7816"
14	664818.366	2764629.009	24°59' 17.3729"N	82°37' 58.8916"
15	664880.012	2764551.291	24°59' 14.823"N	82°38' 1.0564"E
16	664944.052	2764472.536	24°59' 12.2385"N	82°38' 3.306"E
17	665006.107	2764393.354	24°59' 9.6409"N	82°38' 5.4847"E
18	665079.937	2764301.616	24°59' 6.6306"N	82°38' 8.0778"E
19	665179.312	2764217.108	24°59' 3.8452"N	82°38' 11.5848"
20	665260.167	2764155.460	24°59' 1.81"N	82°38' 14.4412"
21	665338.897	2764098.509	24°58' 59.9283"N	82°38' 17.2239"
22	665421.487	2764040.681	24°58' 58.0166"N	82°38' 20.1438"
23	665501.727	2763982.301	24°58' 56.0878"N	82°38' 22.9797"
24	665575.180	2763915.213	24°58' 53.8786"N	82°38' 25.5698"
25	665651.682	2763837.423	24°58' 51.3205"N	82°38' 28.2639"
26	665721.545	2763763.537	24°58' 48.8918"N	82°38' 30.723"E
27	665789.266	2763694.782	24°58' 46.6307"N	82°38' 33.1079"
28	665880.468	27636594.782	24°58' 45.4559"N	82°38' 36.3446"
			24°58' 43.848"N	82°38' 39.5422"
29 30	665970.739 666042.981	2763611.356 2763544.930	24°58' 41.6608"N	82°38' 42.0893"
			24°58' 39.4211"N	82°38' 43.5611"
31	666085.092	2763476.524		
32	666102.574	2763443.044	24°58' 38.3262"N	82°38' 44.17"E
33	666171.535	2763313.037	24°58' 34.074"N	82°38' 46.5725"
34	666213.942	2763165.163	24°58' 29.2515"N	82°38' 48.0204"
35	666246.654	2763051.997	24°58' 25.5609"N	82°38' 49.1377"
36	666281.935	2762944.860	24°58' 22.0652"N	82°38' 50.3492"
37	666300.039	2762896.699	24°58' 20.4929"N	82°38' 50.9738"
38	666399.998	2762945.758	24°58' 22.0478"N	82°38' 54.5589"
39	666513.251	2763000.367	24°58' 23.7777"N	82°38' 58.6204"
40	666613.773	2763051.522	24°58' 25.4005"N	82°39' 2.2264"E
41	666727.750	2763110.609	24°58' 27.2756"N	82°39' 6.3157"E
42	666890.609	2763203.529	24°58' 30.2309"N	82°39' 12.1625"
43	666946.328	2763215.429	24°58' 30.5956"N	82°39' 14.1543"
44	666737.253	2763093.009	24°58' 26.6999"N	82°39' 6.6469"E
45	666619.733	2763032.103	24°58' 24.767"N	82°39' 2.4305"E
46	666520.118	2762981.471	24°58' 23.1609"N	82°38' 58.857"E
47	666408.127	2762927.457	24°58' 21.4498"N	82°38' 54.8408"
48	666303.275	2762875.307	24°58' 19.7964"N	82°38' 51.08"E
49	666295.610	2762894.386	24°58' 20.4195"N	82°38' 50.8149"
50	666277.599	2762942.161	24°58' 21.9792"N	82°38' 50.1935"
51	666242.057	2763050.206	24°58' 25.5045"N	82°38' 48.9731"
52	666209.079	2763163.695	24°58' 29.2058"N	82°38' 47.8464"
53	666166.912	2763311.110	24°58' 34.0132"N	82°38' 46.4068"
54	666097.359	2763442.209	24°58' 38.3011"N	82°38' 43.9837"
55	666080.658	2763474.215	24°58' 39.3478"N	82°38' 43.4021"
56	666039.254	2763541.584	24°58' 41.5536"N	82°38' 41.955"E
57	665968.092	2763607.055	24°58' 43.7093"N	82°38' 39.446"E
58	665877.824	2763655.419	24°58' 45.3166"N	82°38' 36.2484"
59	665786.714	2763690.455	24°58' 46.4911"N	82°38' 33.0151"
60	665717.966	2763760.044	24°58' 48.7797"N	82°38' 30.5939"
61	665648.233	2763760.044	24°58' 51.204"N	82°38' 28.1394"
62	665571.405	2763911.910	24°58' 53.7728"N	82°38' 25.4337"
			24°58' 55.9604"N	82°38' 22.8689"
63	665498.669	2763978.346	24°58' 57.8814"N	82°38' 20.0447"
64	665418.758	2764036.489	24°58' 59.7898"N	82°38' 17.1297"
65	665336.307	2764094.216		
66	665257.207	2764151.431	24°59' 1.6803"N	82°38' 14.334"I
67	665176.256	2764213.151	24°59' 3.7178"N	82°38' 11.4741"
68	665076.301	2764298.179	24°59' 6.5203"N	82°38' 7.9466"I
69	665002.090	2764390.377	24°59' 9.5457"N	82°38' 5.3402"I
70	664940.299	2764469.223	24°59' 12.1323"N	82°38' 3.1708"I
71	664876.121	2764548.150	24°59' 14.7225"N	82°38' 0.9163"I
72	664814.687	2764625.583	24°59' 17.263"N	82°37' 58.759"I
73	664754.454	2764706.400	24°59' 19.913"N	82°37' 56.6459"
74	664703.775	2764793.474	24°59' 22.7626"N	82°37' 54.8762"
75	664664.687	2764884.933	24°59' 25.7502"N	82°37' 53.5216"
76	664626.571	2764975.890	24°59' 28.7211"N	82°37' 52.2015"
77	664586.229	2765070.025	24°59' 31.7962"N	82°37' 50.8033"
78	664511.545	2765130.908	24°59' 33.804"N	82°37' 48.1663"
79	664427.785	2765189.659	24°59' 35.746"N	82°37' 45.2047"
80	664350.245	2765247.688	24°59' 37.6622"N	82°37' 42.4645"
81	664274.516	2765317.068	24°59' 39.9465"N	82°37' 39.7938"
82	664207.462	2765389.419	24°59' 42.324"N	82°37' 37.4337"
UZ	664139.697	2765463.516	24°59' 44.7585"N	82°37' 35.0489"
		Z103403.310	27 00 74.7000 IV	
83		2765525 000	24°59' 46 8128"N	82°37' 32 8767"
	664078.033 663964.103	2765525.988 2765618.064	24°59' 46.8128"N 24°59' 49.8495"N	82°37' 32.8767" 82°37' 28.8533"

Village Name	Area in Ha.
Danti	3.1043

Owner Name:- Mirzapur Thermal Energy UP private limited

Project Name:

Diversion of 8.3581 ha. Forest Land in Mirzapur District of Uttar Pradesh for water pipeline corridor and approach road for Mirzapur 1320 MW Thermal Power Project

Title: DGPS Map of forest area proposed for diversion for water pipeline corridor and approach road for Mirzapur 1320 MW Thermal Power Project



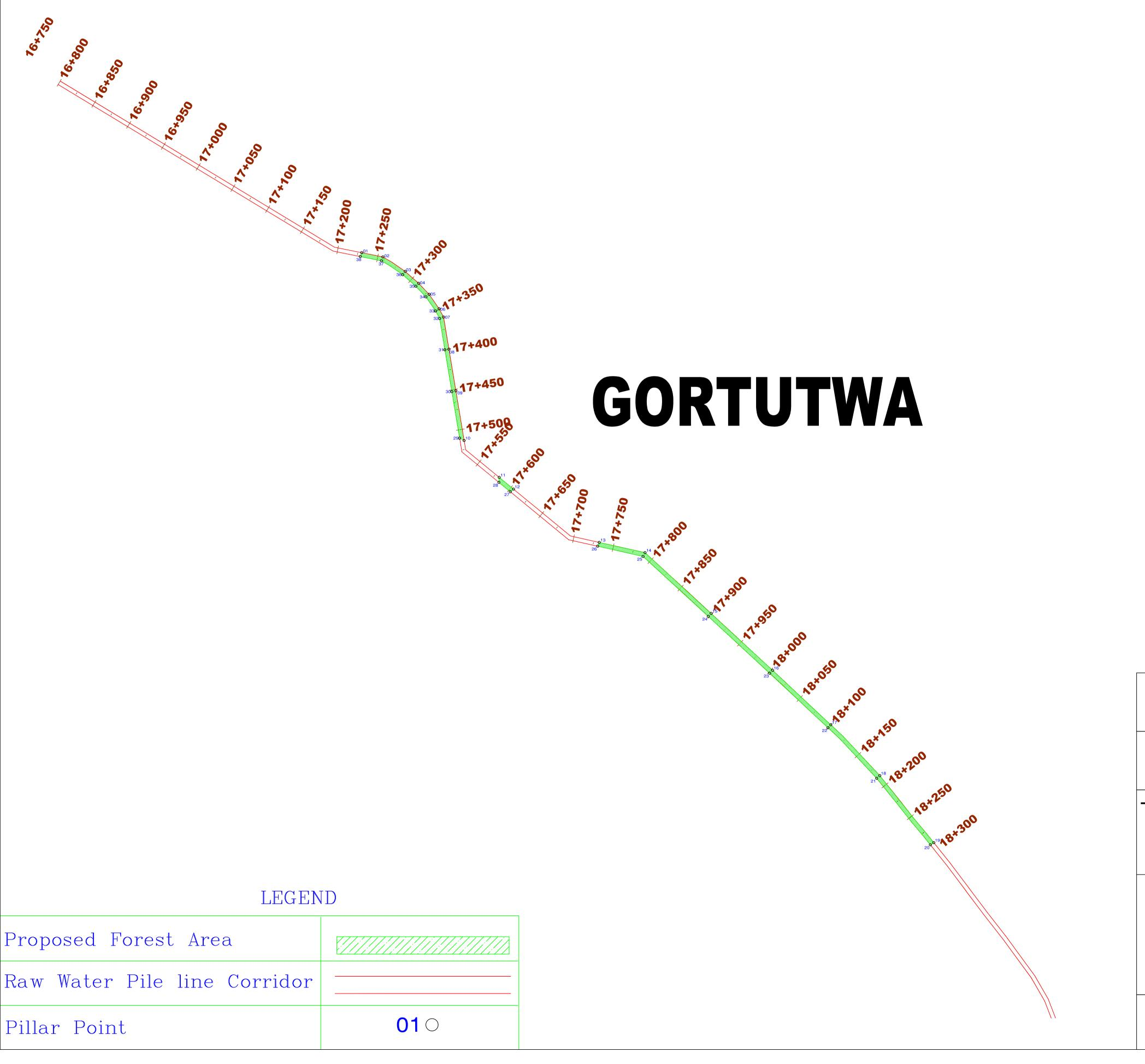
AUTHORIZED SIGNATORY FOR

FOREST DEPARTMENT



Proposed Forest Area	
Raw Water Pile line Corridor	
Pillar Point	010

Village: Gortutwa, Tehsil: Madihan, Distt: Mirzapur (UP)



		Gortu	twa	
SL. NO.	U	TM	Degree, M	inute Second
JL. NO.	Easting	Northing	Latitude	Longitute
1	660644.325	2769843.825	25°2' 8.4637"N	82°35' 32.2396"E
2	660670.419	2769838.555	25°2' 8.2824"N	82°35′ 33.1682″E
3	660697.801	2769820.740	25°2' 7.693"N	82°35′ 34.1375″E
4	660714.386	2769806.118	25°2' 7.2114"N	82°35' 34.7229"E
5	660727.280	2769792.580	25°2' 6.7665"N	82°35' 35.1772"E
6	660739.536	2769774.748	25°2' 6.1823"N	82°35' 35.6069"E
7	660745.057	2769764.518	25°2' 5.8477"N	82°35′ 35.7996″E
8	660751.616	2769725.137	25°2' 4.5654"N	82°35' 36.017"E
9	660760.178	2769673.737	25°2' 2.8916"N	82°35' 36.3008"E
10	660770.342	2769612.708	25°2' 0.9044"N	82°35' 36.6378"E
11	660813.624	2769567.256	25°1' 59.4106"N	82°35' 38.1626"E
12	660831.161	2769552.816	25°1' 58.9346"N	82°35' 38.7821"E
13	660936.671	2769487.238	25°1' 56.763"N	82°35' 42.5182"E
14	660993.013	2769474.609	25°1' 56.331"N	82°35' 44.5227"E
15	661074.346	2769399.822	25°1' 53.8693"N	82°35' 47.3924"E
16	661149.984	2769329.809	25°1' 51.565"N	82°35' 50.061"E
17	661221.651	2769262.831	25°1' 49.3608"N	82°35' 52.5892"E
18	661281.939	2769200.204	25°1' 47.3023"N	82°35' 54.7133"E
19	661348.410	2769117.801	25°1' 44.5988"N	82°35' 57.0496"E
20	661344.192	2769115.072	25°1' 44.5117"N	82°35' 56.898"E
21	661278.156	2769196.929	25°1' 47.1973"N	82°35' 54.577"E
22	661218.244	2769259.171	25°1' 49.2431"N	82°35' 52.4661"E
23	661146.448	2769326.269	25°1' 51.4513"N	82°35' 49.9334"E
24	661070.814	2769396.279	25°1' 53.7555"N	82°35' 47.2649"E
25	660990.616	2769470.022	25°1' 56.1829"N	82°35' 44.4352"E
26	660934.688	2769482.558	25°1' 56.6117"N	82°35' 42.4455"E
27	660827.193	2769549.607	25°1' 58.8319"N	82°35' 38.6392"E
28	660813.203	2769561.126	25°1' 59.2116"N	82°35' 38.145"E
29	660764.795	2769615.581	25°2' 0.9998"N	82°35' 36.4411"E
30	660755.273	2769672.752	25°2' 2.8615"N	82°35' 36.1255"E
31	660746.684	2769724.315	25°2' 4.5405"N	82°35' 35.8407"E
32	660740.262	2769762.876	25°2' 5.7962"N	82°35' 35.6278"E
33	660735.264	2769772.137	25°2' 6.0991"N	82°35' 35.4534"E
34	660723.385	2769789.420	25°2' 6.6653"N	82°35' 35.0369"E
35	660710.916	2769802.511	25°2' 7.0955"N	82°35' 34.5976"E
36	660694.707	2769816.802	25°2' 7.5662"N	82°35' 34.0254"E
37	660668.607	2769833.820	25°2' 8.1292"N	82°35' 33.1015"E
38	660642.505	2769839.092	25°2' 8.3105"N	82°35' 32.1727"E
	•		·	<b>'</b>
			l _	•

Village Name	Area in Ha.
Godtutwa	0.4324

Owner Name:- Mirzapur Thermal Energy UP private limited

Project Name:

Diversion of 8.3581 ha. Forest Land in Mirzapur District of Uttar Pradesh for water pipeline corridor and approach road for Mirzapur 1320 MW Thermal Power Project

Title: DGPS Map of forest area proposed for diversion for water pipeline corridor and approach road for Mirzapur 1320 MW Thermal Power Project



AUTHORIZED SIGNATORY

FOREST DEPARTMENT

Area: 8.3581 ha.

Proposal No: FP/UP/THE/14236/2015

C No	District	Division	Village	F	or Water Pipe	eline	F	or Approach l	Road	Total Area (ha.)
S No.	District	Division	village	Length (m)	Width (m)	Area (ha.)	Length (m)	Width (m)	Area (ha.)	Total Area (na.)
1	Mirzapur	Mirzapur	Barkacha Khurd	5.20	5	0.0026				0.0026
2	Mirzapur	Mirzapur	Barkarcha Kalan	965.80	5	0.4829				0.4829
3	Mirzapur	Mirzapur	Gortutuwa	864.80	5	0.4324				0.4324
4	Mirzapur	Mirzapur	Danti	3657.20	5	1.8286	850.47	15	1.2757	3.1043
5	Mirzapur	Mirzapur	Bela	2035.20	5	1.0176	8			1.0176
6	Mirzapur	Mirzapur	Dadri Gahira	844.20	5	0.4221	844.15	15	1.2662	1.6883
7	Mirzapur	Mirzapur	Dadri Khurd	3260.00	5	1.6300				1.6300
			Total			5.8162			2.5419	8.3581

Authorized Signatory Mirzapur Thermal Energy (UP) Private Limited

Area: 8.3581 ha.

Proposal No: FP/UP/THE/14236/2015

Comparative Statement of the Alternative Examined are as mentioned below:

S No.	Criteria	Route -1	Route -2	Route - 3
1	Length of the route	13.31	19.019	18.64
2	Area of the forest Land	8.3581	15.022	16.264
3	Height Variation	From North 161 Msl to South 147 Msl. Almost height gradually decreasing towards striate direction.	From North 161 msl to North-west 152 msl. Again on the south direction height gradually increasing 157 msl.	From North 123 msl to North-East 132 msl. Again on the south direction height gradually increasing 152 msl.
4	Curves	2	10	25

Authorized Signatory
Mirzapur Thermal Energy (UP) Private
Limited

### वैकल्पिक भूमि उपलब्ध न होने का प्रमाण पत्र

प्रमाणित किया जाता है कि वेलेस्पन एनर्जी यू०पी० प्रा० लि० द्वारा ग्रीन फील्ड कोयला पर आधारित 1320 मेगा वाट (660मेगावाट×2) क्षमता की तापीय विद्युत परियोजना ग्राम— ददरीखुर्द, तप्पा— चौरासी, परगना— कंतित, तहसील— सदर, जिला— मीरजापुर में स्थापित किया जाना प्रस्तावित है। परियोजना के सम्पर्क मार्ग निर्माण एवं जलापूर्ति हेतु भूमिगत वाटर पाइप लाइन बिछाने बाबत 8.3581 हे० आरक्षित वन भूमि की आवश्यकता है। परियोजना हेतु प्रस्तावित अपेक्षित वन भूमि का विवरण निम्न प्रकार है— बरकछाखुर्द 0.0026 हे०, बरकछाकलां 0.4829 हे०, गोडटुटवा 0.4324 हे०, दांती 3.1043 हे०, बेला 1.0176 हे०, ददरी गहिरा 1.6883, ददरीखुर्द 1.6300 हे०। इस प्रकार परियोजना के निर्माण हेतु प्रस्तावित 8.3581 हें० आरक्षित वन भूमि की आवश्यकता है जो अपरिहार्य एवं न्यूनतम है। उक्त के अलावा कोई विकल्प नहीं है।

प्रबन्धक वेलस्पन एनर्जी यूपी प्राठलिठ

Annexure-II

Form-I (for linear Projects)

### Government of India Office of the District Collection Mirzapur.

No. 1243/ D.L.R.C./F.No-44/ Pafer

Date 05-03-16

### TO WHOM SO EVER IT MAY CONCERN

In compliance of the Ministry of Environment and Forests (MOEF), Government if India's latter No. 11-9/98-FC (pt) date 3<sup>rd</sup> August, 2009 wherein the MOEF issued guidelines on submission of evidences for having initiated and completed the process of settlement of right under the Scheduled Trides and other Traditional Forest Dwellers (Recognition of Forest Rights) Act, 2006 ('FRA', for short) on the forest land proposed to be diverted for non-forest purposed, it is certified that 8.3581 hectares of forest land proposed to be diverted in favour of Welspul Energy UP Pvt. Ltd. (name of user agency) for water pipeline corridor & approach road (purpose for diversion of forest land) in Mirzapur district falls within jurisdiction of following Village (s).

Name of Gram Sabha	Name of Village	Forest Division	Tehsil	Forest land (in hectare)
Barkachha Khurd	Barkachha Khurd	Mirzapur	Sadar	0.0026
Barkachha Kalan	Barkachha Kalan	Mirzapur	Sadar	0.4829
Hadaura	Gortutawa	Vindham Fall	Marihan	0.4324
Danti	Danti	Marihan	Sadar	3.1043
Danti	Bela	Marihan	Sadar	1.0176
Danti	Dadari Gahira	Marihan	Sadar	1.6883
Darhiram	Dadari Khurd	Marihan	Sadar	1.6300
	Total	-3	Solidin 1454	8.3581

It is further certified that:

(a) The complete process for identification and settlement of right under the FRA has been carried out for the entire 8.3581 hectares of forest land proposed for diversion. A copy of records of all consultations and meetings of the forest Rights Committee (s), Gram Sabha (s) Sub-Division Level Committee (s) and the District Level Committee are enclosed as annexure-II to annexure-III.

(b) The Diversion of forest land for facilities managed by the Government as required under section 3 (2) of the FRA have been completed and the Gram Sabhas have given their consent to it.

The proposal does not involve recognized rights of Primitive Tribal Groups and Pre-agricultural communities.

Encl. : As above.

District : Social Welfare officer जिला सम्भारकारी अधिकारी

मीरजापुर

9-8

Signature (Full name of Official seal of the District

Collector)

बीरजापुर

### जिलास्तरीय समिति का कार्यवृत्त

आज दिनांक <u>DS-03-16</u> को वनअधिकार 2006 के प्राविधानी के अन्तर्गत किला स्तरीय समिति (District Level Committee) की बैठक आहूत की गर्मा है।

उसत बैठक में वेलस्पन एनर्जी यू०पी० प्राठलिट द्वारा ग्राम दवरीखुर्व, तहसील सरर, जिला-मीरजापुर में प्रस्तावित 1320(660×2)मेगावाट की तावीय बितुब परियोजना के लिए वाटर पाइप लाइन एवं राज्य मार्ग 5 से परियोजना स्थल तक सम्पर्क सन्दर्क के निर्माण हेंचु हस्तान्तिरेत की जाने वाली 8.3581हें0 वन भूमि पर वन अधिकार अधिकार अधिकार अधिकार अगुसार अनुसूचित जनजाति तथा अन्य परम्परागत वन निवासियों के अधिकार तथा उनके दावों के निरतारण के सम्बन्ध में समस्त ग्राम समितियों एवं उपस्वण्डरतिय समितियों की बैठक में लिये गये निर्णय पर विचार किया गया। निर्णय के अनुसार उक्ट उन भूमि पर अनुसूचित जनजाति तथा अन्य परम्परागत वननिवासियों का किया गरी है तथा उनके अधिकार सम्बन्धी प्रस्ताव लेबित नहीं है, और न ही किसी के तथा कोई अधिकार सम्बन्धी प्रस्ताव लेबित नहीं है, और न ही किसी के तथा कोई अधिकार सम्बन्धी प्रस्ताव लेबित नहीं है, और न ही किसी के तथा काई अधिकार सम्बन्धी प्रस्ताव लेबित नहीं है, और न ही किसी के तथा काई अधिकार सम्बन्धी प्रस्ताव लेबित नहीं है, और न ही किसी के तथा काई अधिकार सम्बन्धी प्रस्ताव लेबित नहीं है अपर न ही किसी के तथा काई अधिकार सम्बन्धी प्रस्ताव किया गया था। अतः अनुसूचित जनजाति ए। अन्य परम्परागत वननिवासियों के उक्त मूनि पर अधिकार के सम्बन्ध में पुनर्विचार की आदश्यकता नहीं है

अतः समिति द्वारा सर्वसम्मिति से निर्णय लिया जाता है, कि वेलस्पन एनजी यू०पी० प्राठिति को बाटर पाइप लाइन एवं राज्य मार्ग 5 से परियोजना स्थल तक सम्पर्क राज्य के निर्माण हेतु जनपद मीरजापुर में 8.3581हे० वन भूमि को हरतान्तरित किये जाने में समिति को कोई आपत्ति नहीं है। समिति द्वारा उक्त वन भूमि हरतान्तरण हेतु सहमिति व्यक्त की जाती है।

्रिष् जिला समाज केल्याम् अधिकारीः ने सं भीरजीपुर (नाम एवं मुहर सहित हस्ताक्षर) प्रभागीय वनार्धिकारी मीरजापुर वन प्रभाग अभीरजापुर

(नाम एवं मुहर सहित हस्ताक्षर)

जिल्लियकारी शीरजापुर (तम पूर्व मुहर सहित हरलाक्षर)

जिला पंचायत सदस्य (१२)भ भ १ ५ ५ ५

जिला पंचायत सदस्य

जिला पंचायत सदस्य १८०० १३३१

## उप जिलास्तरीय समिति का कार्यवृत्त

आज दिनांक <u>4:03:24</u>6को चनअधिकार 2006 के प्राविधानों के अन्तर्गत उपस्वयह एट्याय समिति (Sub Divisional Level Committee) की बैठक आहूत की गयी है।

उति बैठक में बेलस्पन एनर्जी यू०पी० प्राठांति हारा ग्राम नवश्यन्ते, तासील र दर, जिला—मीरजापुर में प्रश्तावित 1320(660×2)मेगावाट की तापीय विद्वत प्रश्तिजना के लिए गंगानदी से परियोजना स्थल ग्राम दवशेखुर्व तक वाटर पाइप जाइन एवं राज्य मार्थ 5 से परियोजना स्थल तक सम्पर्क शहक के निर्माण हेतु हरतान्तारित की जान जाने हाने 7,9257के वन मूमि पर वन अधिकार अधिनियम 2006 के प्राविधानों के अनुसार अनुसूदित जनजांदि तथा तक्य परम्परागत दन निवासियों के अधिकार तथा उनके दावों के निरतारण के सम्बन्ध में गाम समिति बरकछा खुर्द, बरकछा कलाँ, दाँती (वाँती, बेला, दवरीनहिरा) व ग्राम शामित वाहीराम (दवरीसपूर्द) की बैठक में लिए गये निर्णय पर विचार किया गया। निर्णय के अनुसार उनत का भूति पर अनुसूचित जनजाति तथा अन्य परम्परागत बनवासियों का कब्जा नहीं है उत्तर वन भूति पर सम्बन्धी प्रस्ताव लंबित नहीं है, और न ही किसी के द्वारा कोई अधिकार सम्बन्ध परनाव का भूति वर सम्बन्धी प्रस्ताव लंबित नहीं है, और न ही किसी के द्वारा कोई अधिकार सम्बन्धि परनाव का भूति वर अनुसूचित जनजाति एवं अन्य परम्परागत निवासियों के तका भूति वर्क अनुसूचित जनजाति एवं अन्य परम्परागत निवासियों के तका भूति वर्क भूति वर्क भूति का अनुसूचित जनजाति एवं अन्य परम्परागत निवासियों के तका भूति वर्क अनुसूचित जनजाति एवं अन्य परम्परागत निवासियों के तका भूति वर्क अनुसूचित जनजाति एवं अन्य परम्परागत निवासियों के तका भूति वर्क अधिकार के सम्बन्ध में पुनर्विचार की आवश्यकता नहीं है।

अतः समिति द्वारा सर्वराम्मति से निर्णय लिया जाता है कि तहरीहिंद स्वर के जन्मीत 7.9257 हेक्टेयर वन भूमि, वेलरपन एनर्जी यू०पी० प्राटलिंग को वाटर पाइव लोइन एनं सम्बद्ध सड़क के निर्माण हेतु हरतान्तरित किये जाने में समिति को कोई आपरित पार्च है। समिति हास उक्त वन भूमि हरतान्तरण हेतु सहमति व्यक्ति की जाती है।

सहायक्रिविज्ञानस्य अधिक)री(स०क०) (नस्प्राचीयुक्कि स्विक्तिस्पेताक्षर) वि० ख०-सीटी, भीरजापुर े कि एक १५० क्षेत्रीय वन अधिकारी (नम एवं मुहर सहित हरताहर)

// / अम् विकाधिकारी १ - चवर वर शर शपुर (जग एट एटर संहित हरता तर)

31नीता हेवी सदस्य क्षेत्र पंचायत दाँती



भीत प्रकृतिकार्ग - र ग देवा

## उप जिलास्तरीय समिति का कार्यवृत्त

आज दिनांक 2:3:15.को बनअधिकार 2006 के प्राविधानों के अन्तरीत अपरवण्ड उत्तरीय समिति(Sub Divisional Level Committee) की चेतक आहुत की गयी है!

उक्त बैठक में वेलस्पन एनर्जी यू०पंट प्राठिश द्वारा ग्राम दर्वश्वेष्वं, रहसील सदर, जिला-मीरजापुर में प्रस्तादित 1320(660×2)गंगावाल की तार्पाय विद्युत परिशंजना के लिए लल्स्र पाइप लाइन के निर्माण हेतु हस्तान्तरित की जाने वाली 0.432489 वन भूम पर वन अधिकार अधिनयम 2006 के प्राविधानों के अनुसार अनुसूर्वित जनजाति तथा अन्य परम्परायत वन निवासियों के अधिकार तथा उनके दावों के रिस्तारण के सम्बन्ध में पाग स्थिति उन्हेंश (गोड्टुटवा) की बैठक में लिए गये निर्णय पर विचार किया गया। रिर्णय क अनुसार उक्त वन भूमि पर अनुसूचित जनजाति तथा अन्य परम्परायत वनवासियों का कव्हा नहीं है तथा उनके अधिकार सम्बन्धी प्रस्ताव लेकित नहीं है, और न ही किसी के द्वारा कोई अधिकार सम्बन्धत प्रस्ताव प्रस्तुत किया गया था। अतः अनुसूचित जनजाति एवं अन्य परम्परायत निवासियों क क्वत भूमी पर अधिकार के सम्बन्ध में पुनार्वचार की आवश्यकता नहीं है।

अतः समिति द्वारा सर्वसम्मति से निर्णय लिया जाता है, कि सहसील मेंहेहान के अन्तर्शत 0.4324हैं0 वन भूमि को वेलस्पन एनर्जी यू०पी० प्राठलिंठ को वाटर पाइप लाइन के निर्मण हित् हस्तान्तरित किये जाने में समिति को कोई आपिता नहीं है। सिर्मित जान जनत वन गिम हस्तान्तरण हेतु सहमति व्यवित की जाती है।

सहामुक बिकास अधिकारी(सर्देक्त) हिंदिकेक्ट्रेडिट (नाम एवं मुहर सहित हस्तक्षर) क्षेत्रीय वन अधिकारी (नाम एवं मुहर राहित हस्ताक्षर)

. ७५ जिलाधिकारी महिमान्त्रीर आपूर (नाम एवं भुद्रस सहित द्वरतकार)

3 राजमधी

भीत प्रश्निक्षीत्वी - इस्ती का

सनील देवी

War to the state of

### कार्यालय

### ग्राम सभा—दाढ़ीराम, तहसील—सदर, जनपद—मीरजापुर अनापत्ति प्रमाण—पत्र

ग्राम ददरीखुर्द, तप्पा—84, परगना—कंतित, तहसील—सदर, जिला—मीरजापुर मे स्थित वन भूमि की आराजी सं0—31, 32 व 74 मे वेलस्पन एनर्जी यूपी प्राठलिठ द्वारा तापीय विद्युत परियोजना के लिए वाटर पाइप लाइन का निर्माण कराया जाना प्रस्तावित है।

उक्त वाटर पाइप लाइन के निर्माण हेतु ग्राम ददरीखुर्द की आराजी नं0—31 में क्षे0—1.0100हें0 आ०नं0—32 में क्षे0—0.1700हें0 व आ०नं0—74 में क्षे0—0.4500हें0 योग 3 गाटा रकबा 1.6300हें0 आरक्षित वन भूमि का गैरवानिकी प्रयोग हेतु वन संरक्षण अधिनियम 1980 के तहत प्रस्ताव प्रेषित किया गया है, उक्त प्रकरण के विषय में ग्राम सभा दाढ़ीराम द्वारा ग्राम सभा की बैठक में वेलस्पन एनर्जी यूपी प्रा०लिं0 द्वारा आवेदित वन भूमि के सम्बन्ध में अनापत्ति प्रमाण पत्र बाबत ग्रामवासियों से विस्तृत चर्चा की गयी, कि फारेस्ट राइट एक्ट (एफ०आर०ए०)2006 के तहत आवेदित वन भूमि में आदिवासी अथवा गैर आदिवासी का कब्जा / कृषि कार्य है, अथवा नहीं।

उपस्थित सभी ग्रामवासियों द्वारा स्पष्ट किया गया कि उक्त वन भूमि में किसी भी आदिवासी अथवा गैर आदिवासी का कब्जा / कृषि कार्य नहीं किया जा रहा है तथा इससे कोई व्यक्ति प्रभावित नहीं हो रहा है।

चर्चा के उपरान्त ग्राम समा द्वारा सर्वसम्मित से निर्णय लिया गया कि ग्राम के ग्राम वासियों को उक्त वन भूमि को वेलस्पन एनर्जी यूपी प्राठलिंठ को दिये जाने पर कोई आपित नहीं है। ग्राम सभा के सिफारिस पर फारेस्ट राइट एक्ट(एफठआर०ए०)2006 के अन्तर्गत वन विमाग की भूमि वेलस्पन एनर्जी यूपी प्राठलिंठ को वाटर पाइप लाइन के निर्माण हेतु प्रदान किये जाने में कोई आपित नहीं हैं।

प्रमाणित किया जो सत्य एवं सहीं है।





रूप पत्र संख्या 8

नियम 36 व 43

दिनांक	उपस्थित पंचो ∕सदस्यो का नाम	प्रस्ताव नं०	की गई कार्यवाही	पत्ते /सदस्योः सः ६० सः अगुद्धः निमान
1	( o 2		N1: 4 a	1
11.	द्री रही देश (प्रशास		माज क्लिक ग्रेटरगढका ग्रेट त दिशम्सी स्टिनिकेट प्रविद्य	रपेष्य की ज्ञादार
, <u>1</u>			त प्रहाशम की सके के प्रव खड	erio Du
	. C G S		जनसार गाम प्रधान भी फीजवर	
	निर्जादेवी		मध्मप्राता में स्थान प्राप्त प्रकृत	
		- 0.	न । र केर कुलकी संगतिक का	
	शेजु देवी	12.1		Section 1997 Control of the Control
0.73	<del>                                     </del>		महा प्रत्रम्भानाम् ।	1 1 1 1 1 1 1 1 1 1 1 1 1 1 1 1 1 1 1
	शहराहे प्रसाद		विषय पर पित्रार्शिमा गया -	AND COULDS
	1.3	-0		343
	त्यात्मिचन्द		नेलस्पन सन्दर्भ सूच्यी आलेलहता १०म पदरा <b>का में नाप</b> ना विद्यवर्थी	28
			and supplied the supplied of the	
	हान डाल्या		1000 1 1 1 1 1 1 1 1 1 1 1 1 1 1 1 1 1	
	9 101 7 (1:01)		Helita Strategic Control	
40.000	Δ			TANK TAN
	अधान कुभार		Allega Call Million Call Call	
	0		119 001 001 100 100 100 100 100 100 100	002-21
	8/204 Cell			
2000			THE PROPERTY OF THE PARTY OF TH	
2000	5/90		A GOL OF SALES WEST THE CASE	
908	रंत्रका देवा		E STRAIN FRANCISCO STRAIN	WATER TO THE SECOND
	***	# <del>&gt; 1 &gt; 1 · 2 · 2 · 2 · 2 · 2 · 2 · 2 · 2 · 2 ·</del>	A STUDY OF THE STATE OF THE STA	
			PLAN STORY OF THE STORY	CONTRACTOR OF THE PARTY OF THE
	-	1 100		
	सारेता	1000		
	-	2 10.00		
<u> </u>		1		
	<u> </u>			
	VIVICE STATE	5		
		er afficial relia		
	Dall Account to	Cape and		
-	841-145	<b>A</b>		
	_	34 1 1 1 1 1 1 1 1 1 1 1 1 1 1 1 1 1 1 1		
<del></del>	A STATE OF THE PARTY OF THE PAR	21 A	",我们是一个一个,我们还是我们的时候,我们就是一个时间,我们就是这个时间,我们就是这个时间的。	
	101-51 CONTRACT	177		
2.5.5.5.5.5	1.743			
2	<u>م</u>			
2007(000)	21018Jeppe	51 K	SYCC SINGLESS STATES	

रूप पत्र संख्या 8

नियम 36 व 43

दिनांक	उपस्थित पंचो /सदस्यो का नाम	प्रस्ताव नं०	की गई कार्यवाही	पंद्ये/सदस्ये छ हर या अंगूठा निश्चान
1	2	3	4 ,	5
-	· · · · · · · · · · · · · · · · · · ·		6	
110			हेट खूनापिन धुपान क्रिपेलान	1
-		┼-	का सर्वसम्भाति से प्रस्ताव विषेत	\
332	<u> </u>	-	उपारिपता संपट्टियों में ये में के हिंगे की	
		<del> </del>	कार्ड जापमा महा है। उवास्परा	<del> </del>
	<u> </u>	<del> </del> -	सरस्या द्वारा अन्य कार यस्ता	N .
		-		1
			की कामवाद्य समाप्य कार्य	38
		_	Marie	
				<u> </u>
		]	S THA GO SCHOOL ST	
***	87		(D) Ore No.	<u></u>
55	1 28/11		THE TOTAL SCORE PROPERTY AND A STREET,	
(C )	Muse		मान पडायी नेरवापुर	
<del>- 1</del>	Telleri		77.7	19 (1) 19 (1)
_	28182 47 3	-		
9 - 20-44			-	
8 <u>-6-</u>		- P - S		
N	- 1			-
- 500		_		<del>-  </del>
******		_ _		
-81		100 m		<del></del>
<del>(10 - 10 - 10 - 10 - 10 - 10 - 10 - 10 -</del>			4 3	_
-				
· —				
8 <del>-3-</del>				
89 <u>- C</u>				
<u> </u>		_		
<u> 50-</u>		-		
_				
8		-+-		
-				
5G		_+		
	1 1 1 1 1 1 1 1 1 1 1 1 1 1 1 1 1 1 1			

### कार्यालय

### ग्राम समा-दॉती, तहसील-सदर, जनपद-मीरजापुर

### अनापत्ति प्रमाण-पत्र

ग्राम-ददरी गहिरा, तष्पा--84, परगना-कंतित, तहसील-सदर, जिला--मीरजापुर की वन भूमि की आराजी सं0--17, 155, 161, 162, 163, 166, 167, 168, में वेलस्पन एनर्जी यूपी प्राoलिं0 की तापीय विद्युत परियोजना स्थल ग्राम ददरीखुर्द, तप्पा-84, परगना-कंतित, तहसील-सदर, जिला--मीरजापुर के लिए सम्पर्क सड़क एवं वाटर पाइप लाइन का निर्माण कराया जाना प्रस्तावित है।

उक्त वाटर पाइप लाइन के निर्माण हेतु ग्राम दवरीयिहरा की आराजी नं0−17 में क्षे0−0. 0036हे0, आ0नं0−155 में क्षे0−0.1345हे0, आ0नं0−161 में क्षे0−0.0198हे0, आ0नं0−162 में क्षे0−0. 2049हे0, आ0नं0−163 में क्षे0−0.0330हे0, आ0नं0−166 में क्षे0−0.0016हे0, आ0नं0−167 में क्षे0−0. 0200हे0, आ0नं0−168 में क्षे0−0.0059हे0, कुल योग 8 गाटा में क्षे0−0.4233हे0 व सम्पर्क सङ्क के निर्माण हेतु ग्राम दवरीयिहरा की आराजी नं0−17 में क्षे0−0.0135हे0, आ0नं0−155 में क्षे0−0.3310हे0, आ0नं0−161 में क्षे0−0.0850हे0, आ0नं0−162 में क्षे0−0.6180हे0, आ0नं0−163 में क्षे0−0.1595हे0, आ0नं0−166 में क्षे0−0.0180हे0, आ0नं0−167 में क्षे0−0.0270हे0, आ0नं0−168 में क्षे0−0.0130हे0 कुल योग 8 गाटा में क्षे0−1.2650हे0 के निर्माण के लिए वन भूमि का गैरवानिकी प्रयोग हेतु वन संरक्षण अधिनियम 1980 के तहत प्रस्ताव प्रेषित किया गया है, उक्त प्रकरण के विषय में ग्राम सभा वॉती द्वारा ग्राम सभा की वैठक में वेलस्पन एनर्जी यूपी प्राठलिठ द्वारा आवेदित वन भूमि के सम्बन्ध में अनापत्ति प्रमाण पत्र वावत ग्राम देवरी गहिरा के ग्रामवासियों से विस्तृत चर्चा की गयी, कि फारेस्ट शहट एक्ट (एफ0आर0ए0)2006 के तहत आवेदित वन भूमि में आदिवासी अथवा गैर आदिवासी का कब्जा / कृषि कार्य है, अथवा नहीं।

उपस्थित सभी ग्रामवासियों द्वारा स्पष्ट किया गया कि उक्त वन भूमि में किसी भी आदिवासी अथवा गैर आदिवासी का कब्जा / कृषि कार्य नहीं किया जा रहा है तथा इससे कोई व्यक्ति प्रभावित नहीं हो रहा है।

चर्चा के उपरान्त ग्राम सभा द्वारा सर्वसम्मित से निर्णय लिया गया कि ग्राम के ग्राम वासियों को उक्त वन भूमि को वेलस्पन एनर्जी यूपी प्राठलिठ को दिये जाने पर कोई आपत्ति नहीं है। ग्राम सभा के सिफारिस पर फारेस्ट राइट एक्ट(एफ०आर०ए०)2006 के अन्तर्गत वन विभाग की भूमि वेलस्पन एनर्जी यूपी प्राठलिठ को सम्पर्क सड़क एवं वाटर पाइप लाइन के निर्माण हेतु प्रदान किये जाने मे कोई आपत्ति नहीं हैं।

प्रमाणित किया जो सत्य एवं सहीं है।

प्रधान-ग्राम पचायत-शृंती \* न्याय पं०-दाढ़ीराम \* के खं०-पड़ारी (पड़री) मीरजापुर

लिय-ग्राम पंचायत--दॉती

तहसील–सदर

जिला—मीरजापुर

# प्रस्ताव सत्य प्रतिलिपि

दिनांक-03.01-70/6

समा बैठकः-

-	उपस्थित सदस्यों	प्रस्ताव क्रम	प्रस्ताव क्रमांक एवं विषय	की गयी कार्यवाही का विवरण	प्रस्ताव	अध्यक्ष एव उपास्थत
- 0	के नाम व संख्या				पारित/अपारित	सदस्या के हस्ताक्षर
-	15	प्रस्ताव क	क्रमांक a.3 जन्मी	उपरिथत सदस्यों एवं ग्रामवासियों के	पारित	THE THE THE
24.7	कुल सदस्यों की	वेलस्पन एनर्जी	वेलस्पन एनजीं यूपी प्राणिले द्वारा समक्ष	समक्ष प्रस्तावित विषय पर विस्तृत चर्चा		17
	संख्या–	ग्राम–ददरीखुर्द,	तपा84,	के दौरान यह निष्कर्ष निकाला गया कि	Sign of the state	4000
13	2बैठक मे उपरिथत परगना-कंतित, तहसील-सदर, ग्राम-ददरी	परगना–कंतित,	तहसील-सदर,	ग्राम-ददरी गहिरा, तप्पा-84,		2- 31401019
	सदस्यों की		जिला–भीरजापुर मे तापीय विद्युत परग्गन–कंतित,	षर्गना—कंतित, हसील—सदर,	- e -	
	संख्या—	प्रियोजना के	प्रियोजना के लिए वाटर पाइप जिला-मीरजापुर	जिला—मीरजापुर की आराजी		3- (Ma 4-8
-		लाइन व सम्पव	र्म मार्ग के निर्माण	लाइन व सम्पर्क भार्य के निर्माण नं0-17/0.0036हे0, आ0नं0-155/0.		6
		हेतु ग्राम	सम्मा—दॉती के 1345हे0,	1345हे0, आ०नं०-161 / 0.0198हे0,		4 X X X
		ग्राम-ददरी ग	गहिरा, तप्पा-84,	अग0नं0—162 / 0.2094हे0,		
St. 32		परगना-कंतित,	तहसील–सदर,	आ0मं0—163 / 0.0330हे0,		5-1
5.0		जिला—मीरजापुर		की आराजी आठमं०—166 / 0.0016हे0,		
20		नं0-17, 155,	161, 162, 163,	नं०-17, 155, 161, 162, 163, आ0नं०-167 / 0.0200हे0,		-9
		166, 167 력 16	166, 167 व 168 की आरक्षित वन	आर०नं०—168 / 0.0059हे० व आराजी		
60		4 動	फारेस्ट राइट	मं0-17/0.0135हे0, आ0नं0-155/0.		

.2 ols

Contraction of the second	W. A.L.	
1 4 5 1 5 1 5 1 5 1 5 1 5 1 5 1 5 1 5 1	The state of the s	
*	की जाती है। स्वक आसी मिर अभाग	
	गया अतएव आज की कार्यवाही समाप्त	
	जाता है। अन्य कोई प्रस्ताव नहीं लाया	
- <u>18</u>	है। प्रस्ताय सर्वसम्मति से पारित किया	
200-7	प्रदान किये जाने में कोई आपित नहीं	dina a
	सम्पर्क मार्ग के निर्माण हेतु अनापित	3 <del>5 V</del> C
	प्रा०लि० द्वारा बाटर पाइप लाइन व	39
<u> </u>	के अन्तर्गात वेलस्पन एनर्जी यूपी	
	फारेस्ट राइट एक्ट(एफ०आर०ए०)2006	
्रिक्स दिल	कृषि कार्य एवं कब्जा नहीं है एवं	
10-	आदिवासी व गैर आदिवासी का कोई	
	अनुसूचित जाति/अनुसूचित जनजाति	नहीं।
9- Arodon	आ०मं०—168 / 0.0130हे० वन भूमि मे	अन्य कार्य हेतु कब्जा है अथवा
- f -	3110节0—167 / 0.0270闰0,	कब्जा/कृषि कार्य आवासीय एवं
1 1 1 1 1 1 1 1 1 1 1 1 1 1 1 1 1 1 1 1	आ०नं०-166 / 0.0180हे०,	जाति/अनुसूचित जनजाति का
W. C. C. C.	आ0नं0—163 / 0.1595हे0,	आदियासी / अनुसूचित
CHARLET O	3110寸0一162 / 0.6180ই0,	आवेदित वन भूमि मे
- 1/2 - 1/2	3310高0, 3110寸0161/0.0850高0,	एक्ट(एफ०आर०ए०) २००६ के तहत
ıř <sup>il 1</sup>		

)

Ì

7.0<sup>5</sup>, ;

### دري ن

### कार्यालय

### ग्राम सभा-दॉती, तहसील-सदर, जनपद-मीरजापुर अनापत्ति प्रमाण-पत्र

ग्राम-बेला, तप्पा-84, परगना-कंतित, तहसील-सदर, जिला-मीरजापुर की वन भूमि की आराजी सं0-8, 14, 15, 16, 20, 21, 26, 28, 30 व 30, 8, 7, 3 मे वेलस्पन एनर्जी यूपी प्रा०लि० द्वारा तापीय विद्युत परियोजना के लिए वाटर पाइप लाइन का निर्माण कराया जाना प्रस्तावित है।

उक्त वाटर पाइप लाइन के निर्माण हेतु ग्राम बेला की आराजी नं0-8 मे क्षे0-0.0010हे0, आ0नं0-14 में क्षे0-0.0077हे0, आ0नं0-15 में 0.0069हे0, आ0नं0-16 में 0.0259हे0, आ0नं0-20 में क्षे0-0.0097हें0, आ0नं0-21 में क्षे0-0.0481हें0, आ0नं0-26 में क्षे0-0.0027हें0, आ0नं0-28 में क्षे0-0.0045हे0 आ0नं0-30 मे क्षे0-0.2274हे0 योग 9 गाटा मे क्षे0-0.3339हे0 व आ0नं0-30 मे क्षे0-0.5378है0 आ0र्न0-8 में क्षे0-0.0052है0, आ0र्न0-7 मे क्षे0-0.0013है0, आ0र्न0-3 मे क्षे0-0. 1394हें0 कुल योग 4 गाटा में क्षे0-0.6837 वन भूमि का गैरवानिकी प्रयोग हेत् वन संरक्षण अधिनियम 1980 के तहत प्रस्ताव प्रेषित किया गया है। उक्त प्रकरण के विषय में ग्राम सभा दॉती द्वारा ग्राम सभा की बैठक में वेलस्पन एनर्जी यूपी प्राठलिठ द्वारा आवेदित वन भूमि के सम्बन्ध मे अनापत्ति प्रमाण पत्र बाबत ग्रामवासियों से विस्तृत चर्चा की गयी, कि फारेस्ट राइट एक्ट (एफ0आर0ए0)2006 के तहत आवेदित वन भूमि में आदिवासी अथवा गैर आदिवासी का कब्जा / कृषि कार्य है; अथवा नहीं।

उपस्थित सभी ग्रामवासियों द्वारा स्पष्ट किया गया कि उक्त वन भूमि में किसी भी आदिवासी अथवा गैर आदिवासी का कब्जा / कृषि कार्य नहीं किया जा रहा है तथा इससे कोई व्यक्ति प्रभावित नहीं हो रहा है।

चर्चा के उपरान्त ग्राम सभा द्वारा सर्वसम्मति से निर्णय लिया गया कि ग्राम के ग्राम वासियों को उक्त वन भूमि को वेलस्पन एनर्जी यूपी प्रा०लि० को दिये जाने पर कोई आपत्ति नहीं है। ग्राम सभा के सिफारिस पर फारेस्ट राइट एक्ट(एफ0आर0ए0)2006 के अन्तर्गत वन विभाग की भूमि वेलस्पन एनर्जी यूपी प्राठलिंठ को वाटर पाइप लाइन के निर्माण हेतु प्रदान किये जाने में कोई आपत्ति नहीं हैं।

प्रमाणित किया जो सत्य एवं सहीं है।

150

तहसील–सदर

जिला—मीरजापुर

<u> लिय--ग्राम पंचायत--दॉती</u>

आदिवासी / अनुसूचित	आ0नं०३० / 0.2274हे० व आराजी	7- 819 3871 4m
जाति/अनुसूचित जनजाति का	नं0-7 / 0.0013है0, आठनं0-3 / 0.	
कब्जा/कृषि कार्य आवासीय एवं अन्य	1394 0, 310寸0-8/0.0052 0,	1
कार्य हेतु कब्जा है अथवा नहीं।	आ0नं0—30 / 0.5378है० वन भूमिं	8- धरावासनी
	मे अनुसूचित जाति/अनुसूचित	
	जनजातिँ आदिवासी व गैर	9- arridas
±	आदिवासी का कोई कृषि कार्य एवं	
	कब्जा नहीं है एवं फारेस्ट राइट	10 Traviley
	एकट(एफ0आर0ए0)2006 के	
7-	अन्तर्यत वेलस्यन एनजी यूपी	7
	प्रा०लि० द्वारा वाटर पाइप लाइन	
	के निर्माण हेतु अनापित्त प्रदान	000000000000000000000000000000000000000
	किये जाने में कोई आपित नहीं	
	है। प्रस्ताव सर्वसम्मति से पारित	92.5
	किया जाता है। अन्य कोई प्रस्ताव	
	नहीं लाया गया अतएव आज की	
	कार्यवाही समाप्त की जाती है।	

A REAL PROPERTY OF THE PARTY OF

.70

### कार्या<u>लय</u>

### ग्राम सभा-दॉती, तहसील-सदर, जनपद-मीरजापुर अनापत्ति प्रमाण-पत्र

ग्राम—दॉती, तथ्या—84,^ परगना—कंतित, तहसील—सदर, जिला—मीरजापुर की वन भूमि की आराजी सं0—2062, 2034, 2067, 2078, 2085, 2086, 2087, 2088, 2089, 2074 मे वेलस्पन एनर्जी यूपी प्राठलिठ द्वारा तापीय विद्युत परियोजना के लिए वाटर पाइप लाइन का निर्माण कराया जाना प्रस्तावित है।

उक्त वाटर पाइप लाइन के निर्माण हेतु ग्राम दॉली की आराजी नं0−2062 में क्षे0−0.2564हे0, आ0नं0−2034 में क्षे0−0.2252हे0, आ0नं0−2067 में 0.2082हे0, आ0नं0−2078 में 0.4308हे0, आ0नं0−2085 में क्षे0−0.2749हे0, आ0नं0−2086 में क्षे0−0.0031हे0, आ0नं0−2087 में क्षे0−0.0048हे0, आ0नं0−2088 में क्षे0−0.0056हे0, आ0नं0−2089 में क्षे0−0.3196हे0, आ0नं0−2074 में क्षे0−0.0907 कुल योग 10 गाटा में क्षे0−1.8193हे0 व सम्पर्क सड़क के निर्माण हेतु ग्राम दॉली की आराजी नं0−2089 में क्षे0−1.0740हे0, आ0नं0−2074 में क्षे0−0.1980हे0, आ0नं0−2088 में क्षे0−0.0130हे0 कुल 3 गाटा में क्षे0−1.2850हे0 वन भूमि का गैरवानिकी प्रयोग हेतु वन संरक्षण अधिनियम 1980 के तहत प्रस्ताव प्रेषित किया गया है, उक्त प्रकरण के विषय में ग्राम सभा दॉली द्वारा ग्राम सभा की बैठक में वेलस्पन एनर्जी यूपी प्राठिलेठ द्वारा आवेदित वन भूमि के सम्बन्ध में अनापत्ति प्रमाण पत्र के बाबत ग्रामवासियों से विस्तृत चर्चा की गयी, कि फारेस्ट राइट एक्ट (एफ0आर०ए०)2006 के तहत आवेदित वन भूमि में आदिवासी अथवा गैर आदिवासी का कब्जा / कृषि कार्य है, अथवा नहीं।

उपस्थित सभी ग्रामवासियों द्वारा स्पष्ट किया गया कि उक्त वन भूमि में किसी भी आदिवासी अथवा गैर आदिवासी का कब्जा / कृषि कार्य नहीं किया जा रहा है तथा इससे कोई व्यक्ति प्रभावित नहीं हो रहा है।

चर्चा के उपरान्त ग्राम सभा द्वारा सर्वसम्मित से निर्णय लिया गया कि ग्राम के ग्राम वासियों को उक्त वन भूमि को वेलस्पन एनर्जी यूपी प्राठलिंठ को दिये जाने पर कोई आपित नहीं है। ग्राम सभा के सिफारिस पर फारेस्ट राइट एक्ट(एफ०आर०ए०)2006 के अन्तर्गत वन विभाग की भूमि वेलस्पन एनर्जी यूपी प्राठलिंठ को वाटर पाइप लाइन के निर्माण हेतु प्रदान किये जाने में कोई आपित नहीं हैं।

. 200

लिय-ग्राम पंचायत-दॉती

तहसील–सदर

जिला—मीरजापुर

# प्रस्ताव सत्य प्रतिलिपि

दिनांक-- ८ - / - 2 ब/ ८

און מסתי				
जिपस्थित सदस्यो	प्रस्ताव क्रमांक एवं विषय	की गयी कार्यवाही का विवरण	प्रस्ताव	अस्यक्ष एवं उपास्थत
			पारित/अपारित	सदस्या क हस्ताक्षार
21	प्रस्ताव क्रमांक ० डे चर्चा वेलस्पन	उपस्थित सदस्यों एवं ग्रामवासियों	पारित	नाम प्रायम स्थापन स्थापन
कुल सदस्यों की एनर्जी यूपी	प्रा०लि० द्वारा	के समक्ष प्रस्तायित विषय पर		* अन्याय पठ-चक्रीराम
संख्या-	तप्पां—84,	विस्तृत चर्चा के दौरान यह निष्कर्ष	da	रिकार में बिक्सी पड़िया में
2—बैठक मे उपस्थित परगना—कंतित,	परगना–कंतित, तहसील–सदर,	निकाला गया कि ग्राम-दॉती		CHWHIS 42
सदस्यों की	की जिला-भीरजापुर मे तापीय विद्युत	तष्पा—84, परगना—कांतित,		0.171.0
संख्या-	परियोजना के लिए वाटर पाइप लाइम	हसील–सदर, जिला–मीरजापुर की	(2)	3- Collon 4-6
	व सम्पर्क मार्ग के निर्माण हेतु ग्राम	आराजी नं0—2062 / 0.2564हे0,	1344	       
	सगावॉती के ग्राम-वॉती, तप्पा-84,	आ०नं०2034 / 0.2252हे0,		があるから
	परगना–कंतित, तहसीलं–सदर,	आ0नं0—2067 / 0.2082हे0,		1708h
	जिला—मीरजापुर की आराजी	आ0नं0—2078 / 0.4308हे0,		6- Assert
	नं0—2062, 2034, 2067, 2078, 2085,	आ0नं0—2085 / 0.2754हे0,		<b>建</b>
	2086, 2087, 2088, 2089 작 2074	अरिवर्न02086 / 0.0031हे0,		-9
	की आरक्षित वन भूमि को फारेस्ट आठनं०-2087 / 0.0048हे0,	आ0नं0-2087 / 0.0048हे0,		
	राइट एक्ट(एफ०आर०ए०) 2006 के	आ0नं0—2088 / 0.0056हे0,		
		Se 1967/1978 1971 1971 1971 1971 1971 1971 1971		

तहत आवेदित वन गूमि ग	आ0र्न0—2089 / 0.3196हे0.	7- 31周期初期10
आदिवासी / अनुसूचित	आरवनं0-2074 / 0.0907हे0 로	
जाति/अनुसूचत जनजाति का	आराजी नं0—2089 / 1.0740हे0,	
कब्जा / कृषि कार्य आवासीय एवं अन्य	आरण्मं0—2074 / 0.1980हे0	8-55119-
कार्य हेतु कब्जा है अथवा नहीं।	आण्नं0-2088 / 0.0130हे0 वन भूमि	
	मे अनुसूचित जाति/अनुसूचित	9- Broden
	जनजाति आदिवासी व गैर	
	आदिवासी का कोई कृषि कार्य एवं	10- Themanus
-	कब्जा नहीं है एवं फारेस्ट राइट	٠
88.	एक्ट(एफ०आर०ए०)२००६ क	44
	अन्तर्गत वेलस्यन एनर्जी यूपी	
<u></u>	प्राथित द्वारा वाटर पाइप लाइन	
	व सम्पर्क भार्य के िमिण हेतु	
	अनापत्ति प्रदान किथे जाने मे कोई	
	आपित्ति नहीं है। प्रस्ताव सर्वसम्मिति	
_	से पारित किया जाता है। अन्य	
	कोई प्रस्ताव नहीं लाया गया	
	अतएव आज की कार्यवाही समाप्त	4
	की जाती है। म्हर्मा मार्क त्रिम् अमार्	The State of the S
		The state of the s
		A. A.

### <u>कार्यालय</u>

### ग्राम समा–हङौरा, तहसील–मङ्गिहान, जनपद–मीरजापुर

### अनापत्ति प्रमाण-पत्र

ग्राम—गोड़दुटवा,(ग्राम सभा हड़ौरा) तप्पा—84, परगना—कंतित, तहसील—मिड़हान, जिला—मीरजापुर की वन भूमि की आराजी सं0—80, 81, 104, 105, 171 में वेलस्पन एनर्जी यूपी प्राठलिठ द्वारा तापीय विद्युत परियोजना के लिए भूमिगत वाटर पाइप लाइन का निर्माण कराया जाना प्रस्तावित है।

उक्त वाटर पाइप लाइन के निर्माण हेतु ग्राम गोड़दुटवा की आराजी नं0-80 में क्षे0-0. 0144हे0, आ0नं0-81 में क्षे0-0.1040हे0, आ0नं0-104 में क्षे0-0.0233हे0. आ0नं0-105 में क्षे0-0. 0102हे0. आ0नं0-171 में क्षे0-0.2805हे0 कुल योग 5 गाटा रकबा 0.4324हे0 वन भूमि का गैरवानिकी प्रयोग हेतु वन संरक्षण अधिनियम 1980 के तहत प्रस्ताव प्रेषित किया गया है। उक्त प्रकरण के विषय में ग्राम सभा गोड़दुटवा द्वारा ग्राम सभा की बैठक में वेलस्पन एनर्जी यूपी प्राठलिठ द्वारा आवेदित वन भूमि के सम्बन्ध में अनापत्ति प्रमाण पत्र बाबत ग्रामवासियों से विस्तृत चर्चा की गयी, कि फारेस्ट राइट एक्ट (एफ0आर०ए०)2006 के तहत आवेदित वन भूमि में आदिवासी अथवा गैर आदिवासी का कब्जा/कृषि कार्य है, अथवा नहीं।

उपस्थित सभी ग्रामवासियों द्वारा स्पष्ट किया गया कि उक्त वन भूमि में किसी भी आदिवासी अथवा गैर आदिवासी का कब्जा / कृषि कार्य नहीं किया जा रहा है तथा इससे कोई व्यक्ति प्रभावित नहीं हो रहा है।

चर्चा के उपरान्त ग्राम सभा द्वारा सर्वसम्मित से निर्णय लिया गया कि ग्राम के ग्राम वासियों को उक्त वन भूमि को वेलस्पन एनर्जी यूपी प्राठित को दिये जाने पर कोई आपित नहीं है। ग्राम सभा के सिफारिस पर फारेस्ट राइट एक्ट(एफठआरठएठ)2006 के अन्तर्गत वन विभाग की भूमि वेलस्पन एनर्जी यूपी प्राठित को वाटर पाइप लाइन के निर्माण हेतु प्रदान किये जाने में कोई आपित नहीं हैं।

प्रमाणित किया जो सत्य एवं सहीं है।



ग्राम विकास मिरकारी पटेहर केला-मीरजापुर

समा बैठक-

तहसील–भड़िहान

जिला—मीरजापुर

7

# प्रस्ताव सत्य प्रतिलिपि

दिनांक-

5- बार्चा बुगार अध्यक्ष एवं उपस्थित सदस्यों के हस्ताक्षर 2- 101019 一个公司法司 しかいしゃ 4- Thimpt-1- 3195 19 पारित/अपारित प्रस्ताव ¥ वन भूमि को फारेस्ट राइट में अनुसूचित जाति/अनुसूचित आदिवासी का कोई कृषि कार्य एवं के निर्माण हेसु ग्राम सभा–हड़ौरा के की आराजी नं0-80/0.0144हे0 81, 104, 105, व 171 की आरक्षित आठनंठ--171 / 0.2805हे० वन भूमि प्रा० हिए हारा के समक्ष प्रस्तादित विषय पर तपा--84, विस्तृत चर्चा के दौरान यह निष्कर्ष परियोजना के लिए वाटर पाइप लाइन | हसील-मिड़ेहान, जिला-मीरजापुर प्रस्ताव क्रमांक.. 🗘 🍰 .... वर्चा वेलस्पन उपस्थित सदस्यों एवं ग्रामवासियों तहसील-सदर, निकाला गया कि ग्राम-गोड़टुटवा परगना-कंतित, की गयी कार्यवाही का विवरण तहर्पील—मिड्रिहान, बाठनं०—104 / 0.0233हे0, जिला—मीरजापुर की आराजी नं0—80, आराजं0—105 / 0.0102हे0, एक्ट(एफ०आर०ए०) २००६ के तहत जनणाति आदिवासी तप्पा-84, | आ०:नं०-81 / 0.1040हे0, ज़िला--मीरजापुर मे तापीय विद्युत तप्पा-84, **4**₩ प्रस्ताव क्रमांक एवं विषय r H वन परगना-कंतित, यू 2-हेठक मे उपरिथत | परगना-कंतित, ग्राम–गोड़दुटवा ग्राम--ददरीखुर्द, कुल सदस्यों की |एनर्जी आवेदित 18 <del>3</del>P के नाम व संख्या उपस्थित सदस्यो 1—ग्राम समा सदस्यों संख्या-संख्या-



 $\cdot^{5/d}$ 

			8- 4/41 9WIN		9- FMED		10-01	500	4.1	11- 2/10/17	*	
कल्ता नहीं है एवं फारस्ट राइट	एक्ट(एफ०आर०ए०)२००६ के	अन्तर्गत वेलस्पन एनर्जी यूपी	प्रा०लि० द्वारा वाटर पाइप लाइन	के निर्माण हेतु अनापित प्रदान	किथं जाने मे कोई आपित नहीं	है। प्रस्ताव सर्वसम्मति से पारित	किया जाता है। अन्य कोई प्रस्ताव	नहीं लाया गया अतएव आज की	कार्यवाही सागाप्त की जाती है।			
आदिवासी / अनुसूधित	जाति/अनुसूचित जनजाति का	कब्जा/कृषि कार्य आवासीय एवं अन्य	कार्य हेतु कब्जा है अथवा नहीं।				The state of the s					





### कार्यालय

### ग्राम समा-बरकछा कला, तहसील-सदर, जनपद-मीरजापुर अनापत्ति प्रमाण-पत्र


ग्राम बरकछा कला, तप्पा--84, परगना-कंतित, तहसील--सदर, जिला--मीरजापुर में स्थित वन भूमि की आराजी सं0-1177 व 1178 में वेलस्पन एनर्जी यूपी प्राठलिठ द्वारा तापीय विद्युत परियोजना के लिए वाटर पाइप लाइन का निर्माण कराया जाना प्रस्तावित है।

उक्त वाटर पाइप लाइन के निर्माण हेतु ग्राम बरकछा कलों की आराजी नं0—1177 में क्षे0—0.2627 व आ0नं0—1178 में 0.2202हें0 योग 2 गाटा रकबा 0.4829हें0 आरक्षित वन भूमि का गैरवानिकी प्रयोग हेतु वन संरक्षण अधिनियम 1980 के तहत प्रस्ताव प्रेषित किया गया है। उक्त प्रकरण के विषय में ग्राम सभा बरकछा कलों द्वारा ग्राम सभा की बैठक में वेलस्पन एनर्जी यूपी प्राठलिठ द्वारा आवेदित वन भूमि के सम्बन्ध में अनापत्ति प्रमाण पत्र बाबत ग्रामवासियों से विस्तृत चर्चा की गयी, कि फारेस्ट राइट एक्ट (एफ०आर०ए०)2006 के तहत आवेदित वन भूमि में आदिवासी अथवा गैर आदिवासी का कब्जा/कृषि कार्य है, अथवा नहीं।

उपस्थित सभी ग्रामवासियों द्वारा स्पष्ट किया गया कि उक्त वन भूमि में किसी भी आदिवासी अथवा गैर आदिवासी का कब्जा/कृषि कार्य नहीं किया जा रहा है तथा इससे कोई व्यक्ति प्रभावित नहीं हो रहा है।

चर्चा के उपरान्त ग्राम सभा द्वारा सर्वसम्मित से निर्णय लिया गया कि ग्राम के ग्राम वासियों को उक्त वन भूमि को वेलस्पन एनर्जी यूपी प्राठलिठ को दिये जाने पर कोई आपित्त नहीं है। ग्राम सभा के सिफारिस पर फारेस्ट राइट एक्ट(एफठआर०ए०)2006 के अन्तर्गत वन विभाग की भूमि वेलस्पन एनर्जी यूपी प्राठलिठ को वाटर पाइप लाइन के निर्माण हेतु प्रदान किये जाने में कोई आपित्त नहीं हैं।

प्रमाणित किया जो सत्य एवं सहीं है!



सम् पत्र संख्या 8

नियम 36 व 43

उपस्थित पंचो/सदस्यो का नाम	प्रस्ताव नं	का गई कायवाहा	पंची/सदस्यो का ह० या अंगुठा निशान
2	3	आज विनाम्बर्भिश २०१६ की भूस	_5_
१ (नमन्)		प्यना अनुसार एक भोवश्मक	भुभाग
		1 1 2	(FIPERTICE)
_ ^		पूर सम्मा मन्द्र वर्ष विन उथान्	
		0.03	कुम रह
<u> </u>	. 1		1500 NOSS
	0 000. <del>0</del> 0	गमा सर्वसमारि ते पुर्धि में गर	
	2-	' " ' ' <b>\</b> ≥ ' - '	a da
The state of the s		सिय जाम दहरी रखेर तरणू-१५ प्रधाना	
	1		-
The Former 1 ( ) 1/11	7 T	कितापि विश्वत परिश्रोस्ना के लिए	
	- Kan - 0	काय पारप त्यारन के निमाण हेतु	ए दिस
		श्रिम एक्सि मला तापा-रूप पण्ना	
		क्रिटि त्रह्मील सम् र क्रिंग भीनाए	Ų
AND SWITCH	<del>                                     </del>	की आएजी नेट 1177 में कि 0.2627	
			200
	<del>                                     </del>		
<del>                                     </del>	1	वन भूमी की प्रोर्ट राइट स्टाइक	
		आएक्क) 200 दक्ते तहर अविदित	
<del> </del>	1-	भूभी में आखाती अनुस्मि जाते।	1
	+		देव-प्र-
	1	1 7	
		1 1 1	
		2 2 2 2 2	N. 81- (730
	+	उपित्पत सहस्पे हेप अम्पासिपों के	
<del></del>	· <del> </del>	साह प्रात्मित विषय पर विस्तृत पर्या	
	+-		
	<del></del>	कितेर तहलील लग्र जिला भी जापुर के	H ~
	+	भगानी ने पान के थे ठ ० २ ६२३ एवं आ	है पिल्ड
	+	100 子 いいこを かしずかに	
<u> </u>	-	रक्षा ०५१२१ के वन अभि में उन्हरी	<b>X</b>
	+	जाते। अन्समिर जनजारि अरियासी	1
	_	विगेर आदिवासी मा कोर्ट कीव एवं	1 4193
_	_	महामानहीं है हम फारेस्ट खन्ड फारेस्ट	The Control of the Control
	2 (स्टीता (प्रधान) (स्टिन्ता (स्ट्रस्प) (स्ट्रिन्ता (स्ट्रस्प) (स्ट्रिन्ता (स्ट्रस्प) (स्ट्रिन्ता (स्ट्रस्प) (स्ट्रिन्ता (स्ट्रस्प) (स्ट्रिन्ता (स्ट्रस्प) (स्ट्रिन्ता (स्ट्रस्प) (स्ट्रिन्ता (स्ट्रस्प) (स्ट्रिन्ता (स्ट्रस्प) (स्ट्रिन्ता (स्ट्रस्प)	3 अस्ति प्रधान के नाम नं० 2 3 9 सन्वीत (अधान) 3 अम्बार्य (अधान) 3 अम्बार्य (अधान) 3 अम्बार्य (अ) 4 अम्बर्य (अ) 4 अम्बार्य (अ) 4 अम्बर्य (अ)	विकास प्रवासका का का के के अपने प्रवास प्रवास का का कि का

रूप पत्र संख्या 8

- रूपांकः	authors sind and	TEATE	नियम 3	
लांक	उपस्थित पंची/सदस्यो का नाम	प्रस्ताद नं०	की गई कार्यवाही	पंचे/सदस्यो वर या अंगूटा निका
4	2	3	4	5
-			\$125 G+5 (6000 A1Ce 60 5000 4 H-12/	<u>-</u> -
	<del></del>		वर्णस्पन रुन्ती पूर्ण - प्रा सिर मारा कारर	
			पारप त्युरन् के निर्माण हैत अनामीत	
			पुदान किने जाने में कीई आपरिट नी	
			द्राहर एमर (१००० आर्ट एवं २००६ के अन्जित वेर्यस्पन एन्सी पूर्णन यह सिन आर् करर पार्य त्यारन के निर्मण हें सुन्नापीति पुदान किये जाने से कीर अपयोदितनी है। प्रस्ताप सर्व सम्माद के पारित किय	
			1 5 40 5 5	
·	<u> </u>		अस्य केर अस्याय नहीं लापान्यमान्त्रत	
<u> </u>			*	
			uid E	
رار –			No.	
			प्राम पेबायत अधिकारी	नि र
			Alo do terment	
			190 Old Aller MACHAY	
			A. M.	- 3
		- $+$		<u></u>
	<del></del>			
-				
	300			
		- +	<del>-</del> <u></u>	
	<u> </u>			
<del>-  -</del>				
			00-00-1	
				- 1
100				.5

द :- प्रत्येक कार्यवाही. पर प्रधान और सेक्रेटरी के हस्ताक्षर होना आवश्यक है ।

स्वप पत्र संख्या 8

नियम 36 व 43

दिनांक	उपस्थित पंची/सदस्यो का नाम	प्रस्ताव २१०	की गई कार्यवाही	पंदे∕स्क य अंहर
_1	(_) <b>2</b>	3	4	
8-j 016			कार्यकार १८० L. 2016 की पूर्व सु चर	1
	29/64-2 Mas		अक्र भर् र एक आवश्यक होते क	A.S.
	3. 405,0100		त संस्थात अवन व्यक्ति उसे तर्	<del>                                     </del>
12/11/2	4 372	1977) 2974	असरी राज्याला हिन्न नेन्य-ने	<del>-</del>
	185 E1312H12		<u>बाहि त्रमाला पांचे के उन्हें हैं।</u>	<u>. 1</u>
	६ ज्योगता केर्न		का किन आरही है। केरम पूर्व	ने खन
	7. 55	1_'	1.45 (A) 69 07445 LS - 3-315	
	8. नमास्त्रवी देवा		स्विन्सात्ने पुरशेशहरे	
	J. 17-51127	2.	नियालायस्य न स्टन्स्य स्ट्रिके	
	10 ेड्डाइस		निश्चित्र होत्य गुमार वर्षे देव देव देव देव देव देव देव देव देव दे	84.5
	गार्टि देवा दिसर		तम्मा-४५ पर्गना क्रोतिल	1
	12. 13/1007		तहत्वाता सकर मिन्ता मीर मांपुर	1
	13 सम्भिद्ध		से पाताच विस्तित गरियोणना	1
			क्षिक वादर वाखत कार्य ह	800
			समाण हार्य भाम खरणडी न्यार	i
			तप्पी ४५ परभागा क्यारित	
			तुरसीर सङ्दी फिला होरें जीपूर	20
			के अराजीनः इत्त को अरहित	3
			यन भूमि को फारेस्ट सङ्ख्या	7
		<u> </u>	र्भे के सार्व राज्य के तहा	1000
			भाषादेल अने चुनिम में सोहेतार	- T
			अस्ति प्राप्ति । अनुस्ति । जन्म जारि का कल्ला । क्री	
	<del></del>		WILLIAM STATE OF THE STATE OF T	
}	<del></del>	}-	गम हत कला के अध्यान हो	-
		<del></del>	21-15 Jan 10 9 8 4 1 - 1 XI	45
<del>- </del> -		<u> </u>		7.0
	<del></del>		विश्वात स्वासी स्वामानी	-
			ज्यमारा परहारिया विषयप	<u> </u>
			प्रतिब्दानी के क्स्नियम	-
- 1		·	नव्यक्रिके निर्मात्मा व्यापिक राम	
			र्याना अध्याना अध्याना	
			मेहत , तन्त्रीयसदूर विस्मा	200
			तेरणापुर जोहनराजीन हुन्छ	200

. रूप पत्र संख्या 8 नियम 36 व 43 इस्ताद उपस्थित पंची/सदस्यों का नाम दिशांक पंचो/सदस्यो का हठ य अंगूठा निकान की गई कार्यवाही नं० 2 3 स्ताप क्राकाम ्रान्-गाम पं बदलका (प्रं ् च म, पंर वरकात द्वीत राह्न 150 Ko-सादी, नारविक काम पंठ - ट्रांस (मर्जापुर कार पंठ सीम (मर्जापुर

### कार्यालय

### ग्राम सभा-बरकछा खुर्द, तहसील-सदर, जनपद-भीरजापुर अनापत्ति प्रमाण-पत्र

ग्राम बरकछा खुर्द तप्पा—84, परगना—कंतित, तहसील—सदर, जिला—मीरजापुर ने स्थित वन भूमि की आराजी सं0—577 क्षेo—0.0026हें0 में वेलस्पन एनर्जी यूपी प्राठित द्वारा तापीय विद्युत परियोजना के लिए वादर पाइप लाइन का निर्माण कराया जाना प्रस्तादित है:

उक्त वाटर पाइप लाइन के निर्माण हेतु ग्राम बरकछा खुर्द की आराजी नं0-577 में क्षे0-0.0026हे0 आरक्षित वन भूमि का गैरवानिकी प्रयोग हेतु वन संरक्षण अधिनियम 1980 के तहत प्रस्ताव प्रेषित किया गया है। उक्त प्रकरण के विषय में ग्राम सभा बरकछा खुर्द द्वारा ग्राम सभा की बैठक में वेलस्पन एनर्जी यूपी प्राoतिo द्वारा आवेदित वन भूमि के सन्दन्ध में अनापत्ति प्रमाण पत्र बाबत ग्रामवासियों से विस्तृत चर्चा की गयी, कि फारेस्ट राइट एक्ट (एफ0आर0ए0)2006 के तहत आवेदित वन भूमि में आदिवासी अथवा गैर आदिवासी कः कब्जा / कृषि कार्य है, अथवा नहीं।

उपस्थित सभी ग्रामवासियों द्वारा स्पष्ट किया गया कि उक्त वन भूमि में किसी भी आदिवासी अथवा गैर आदिवासी का कब्जा/कृषि कार्य नहीं किया जा रहा है तथा इससे कोई व्यक्ति प्रभावित नहीं हो रहा है।

चर्चा के उपरान्त ग्राम सभा द्वारा सर्वसम्मित से निर्णय लिया गया कि ग्राम के ग्राम वासियों को उक्त वन भूमि को वेलस्पन एनर्जी यूपी प्राठलिठ को दिये जाने पर कोई आपित नहीं है। ग्राम सभा के सिफारिस पर फारेस्ट राइट एक्ट(एफठआरठए०)2006 के अन्तर्गत वन विभाग की उक्त भूमि वेलस्पन एनर्जी यूपी प्राठलिठ को वाटर पाइप लाइन के निर्माण हेतु प्रदान किये जाने में कोई आपित्त नहीं हैं।

प्रमाणित किया जो सत्य एवं सहीं है।

The and white

# संयुक्त निरीक्षण आख्या

भारत सरकार, पर्यावरण वन एवं जलवायु परिवर्तन मंत्रालय, एकीकृत क्षेत्रीय कार्यालय, लखनऊ के पत्रांक-8बी/यू०पी०/08/38/2016/एफ०सी०/329 दिनांक 04.11.2022 एवं भारत सरकार द्वारा विडियो कान्फ्रेसिंग बैठक दिनांक 28.03.2024 द्वारा भारत सरकार के उपरोक्त पत्र दिनांक 04.11.2022 के कम में वन विभाग, राजस्व विभाग एवं प्रयोक्ता एजेंसी द्वारा संयुक्त निरीक्षण करते हुये वांछित सूचना एवं सम्बन्धित अभिलेख उपलब्ध कराने की अपेक्षा की गयी।

उक्त के सम्बन्ध में मुख्य वन संरक्षक/नोडल अधिकारी, उ०प्र०, लखनऊ के पत्रांक-3122/11-सी-(FP/UP/THARMAL/14236/2015) दिनांक 28.03.2024 द्वारा भी उपरोक्तानुसार निर्देश प्राप्त हुये जिसके कम में कार्यालय प्रभागीय वनाधिकारी, मीरजापुर वन प्रभाग, मीरजापुर के पत्रांक-3367/मी०/15 दिनांक 30.03.2024 द्वारा 1-उप जिलाधिकारी, सदर, मीरजापुर, 2-उप प्रभागीय वनाधिकारी, चुनार एवं 3- अधिकृत प्रतिनिध-वेलेस्पन एनर्जी यू०पी० प्रा०लि०को (उक्त प्रकरण) में भारत सरकार द्वारा उठायी गयी आपत्तियों के निवारण हेतु मौके का संयुक्त निरीक्षण कर आख्या उपलब्ध कराने हेतु अनुरोध किया गया । उप जिलाधिकारी, सदर, मीरजापुर के पत्रांक- 1465/दिनांक 02.04.2024 द्वारा राजस्व कर्मियों की टीम का गठन कर दिनांक 03.04.2024 को मौके पर आराजी संख्या- 180 व 216ज का चिन्हांकन किया गया। रिपोर्ट संलग्न है (संलग्नक-1)।

तत्कम में दिनांक 03.04.2024 को राजस्व विभाग, वन विभाग एवं प्रस्तावक संस्था द्वारा मौके का संयुक्त

निरीक्षण किया गया, जो बिन्दवार निम्न प्रकार है :-

<b>क</b> 0 सं0	आपत्ति	आख्या
1-	Whether the two Gata Nos. 180 and 216ja of Dadari khurd village recorded as jhari in revenue record has been included in the list of Deemed forest as Forest like area?	ग्राम-ददरीखुर्द, तहसील-सदर, मीरजापुर का गाटा संख्या-180 एवं 216ज राजरव अभिलेखो में झाड़ी के नाम से दर्ज है। (खतौनी की प्रति संलग्नक-2) है। जनपद-मीरजापुर में वन स्वरूप क्षेत्रों की सूची में ग्राम-ददरी खुर्द तथा उक्त गाटा संख्या-180 एवं 216 ज सम्मिलित नहीं है। (जनपद मीरजापुर में चिन्हित वन स्वरूप क्षेत्रों की सूची संलग्नक-3 है।
2-	What is the criteria adopted by State of UP for declaring any area as Deemed Forest/ Forest like area?	कार्यालय प्रमुख वन संरक्षक, उ०प्र० लखनऊ के पत्रांक—275/पी०ए०/ आई०ए०(वनस्वरूप) लखनऊ दिनांक 20.12.2007 द्वारा वन स्वरूप क्षेत्रों के चिन्हिकरण हेतु मानक निर्धारित करते हुये प्रमुख सचिव, उ०प्र० शासन, अनुभाग—2, लखनऊ को प्रेषित पत्र में राज्य स्तरीय विशेषज्ञ समिति की आयोजित बैठक दिनांक 19.12.2007 में समिति द्वारा वन स्वरूप क्षेत्र का चिन्हिकरण हेतु मानक निर्धारित करने की संस्तुति की गयी है। (प्रति संलग्नक—4)। निर्धारित मानक के अनुसार वन स्वरूप क्षेत्र हेतु विन्ध्य एवं बुन्देलखण्ड के क्षेत्र में भूमि का न्यूनतम क्षेत्रफल 3 हे०, जिसमें प्रति हे० बहुवर्षीय प्रजाति के 100 पेड़ होना चाहिये। जबि — 1—ग्राम—ददरी खुर्द, विन्ध्य एवं बुन्देलखण्ड क्षेत्र में पड़ता है खसरा न0—180 का क्षेत्रफल मात्र 1.010 हे० तथा खसरा न0 216ज/0.490 हे० है जो वन स्वरूप क्षेत्र के लिये न्यूनतम निर्धारित क्षेत्रफल 3 हे० के सापेक्ष बहुत कम है। 2—खसरा न0—180 तथा खसरा न0—216ज में प्राकृतिक रूप से उमे बहुवर्षीय प्रजाति के वृक्ष नहीं है। उपरोक्त तथ्यों के आधार पर स्पष्ट है कि खसरा न0—180 व 216ज वन स्वरूप क्षेत्र की सूची में नहीं है तथा वन स्वरूप क्षेत्र के लिये निर्धारित मानक के परिधि के अन्तर्गत भी नहीं है।
3-	The Geo-referenced map of the said area may be provided for DSS-Analysis of the same.	

संलग्नक- उपरोक्तानुसार।

प्रस्तावक संस्था के प्रतिनिध

उप प्रभागीय वनाधिकारी,

उप जिलाधिकारी,सदर, मीरजापुर

चुनार

## कार्यालय प्रभागीय वनाधिकारी, मीरजापुर वन प्रभाग, मीरजापुर

पत्रांक- 3367/मीरजापुर/15 दिनांक, मीरजापुर मार्च 3% 2024

सेवा में,

1- उप जिलाधिकारी,सदर, मीरजापुर

2- उप प्रभागीय वनाधिकारी, चुनार

अधिकृत प्रतिनिधि वेलेस्पन एनर्जी यू०पी०प्राoलिo, मीरजापुर।

विषय— वेलेस्पन एनर्जी यू०पी० प्रा०लि० द्वारा ग्राम—ददरी खुर्द, तहसील—सदर, जिला—मीरजापुर में प्रस्तावित 1320 (2\*660) मेगावाट ताप विद्युत गृह की स्थापना हेतु जलापूर्ति बावत् भूमिगत वाटर पाइप, लाईन एवं सम्पर्क मार्ग निर्माण हेतु 8.3581 हे० आरक्षित वन भूमि के गैर वानिकी प्रयोग एवं बाधक 296 वृक्षो के पातन की अनुमति के सम्बन्ध में ।

सन्दर्भ-1- भारत सरकार का पत्रांक-8B/UP/08/38/2016/FC/329, दिनांक 04.11.2022 एवं भारत सरकार द्वारा आयोजित विडियो कान्फ्रेसिंग बैठक दिनांक 28.03.2024 ।

3— कार्यालय मुख्य वन संरक्षक/नोडल अधिकारी, पर्यावरण वन एवं जलवायु परिवर्तन विभाग, उ०प्र० लखनऊ का पत्रांक—3122/11—सी—FP/UP/Thermal/14236/2015, लखनऊ दिनांक 28.03.2024 ।

महोदय.

उपरोक्त सन्दर्भित पत्रों की प्रति संलग्नकर इस आशय से प्रेषित कि वेलेस्पन एनर्जी यू०पी० प्रा०लि० द्वारा ग्राम—ददरी खुर्द, तहसील—सदर, जिला—मीरजापुर में प्रस्तावित 1320 (2\*660) मेगावाट ताप विद्युत गृह की स्थापना हेतु जलापूर्ति बावत् भूमिगत वाटर पाइप लाईन एवं सम्पर्क मार्ग निर्माण हेतु 8.3581 हे० आरक्षित वन भूमि के गैर वानिकी प्रयोग एवं बाधक 296 वृक्षों के पातन की अनुमति के सम्बन्ध में —भारत सरकार द्वारा आयोजित विडियों कान्फ्रेसिंग द्वारा दिनांक 28.03.2024 को आहुत बैठक में स्पष्ट निर्देश दिये गये है कि भारत सरकार के उपरोक्त पत्र दिनांक 04.11.2022 के कम में वन विभाग, राजस्व विभाग एवं प्रयोक्ता एजेंसी द्वारा एक संयुक्त निरीक्षण करते हुये उक्त वांछित सूचना एवं सम्बन्धित अभिलेख शीघ्र उपलब्ध कराने की अपेक्षा की गयी है।

अतः अनुरोध है कि विषयक प्रकरण में मौके का संयुक्त निरीक्षण कर बिन्दुवार आख्या

मय अपेक्षित अभिलेख सहित अविलम्ब इस कार्यालय को उपलब्ध कराने का कष्ट करे।

संलग्नक— उपरोक्तानुसार।

(अरविन्द राज मिश्रा) प्रभागीय वनाधिकारी,

मीरजापुर वन प्रभाग, मीरजापुर

ांख्या अ/समदिनांक

प्रतिलिपि

 मुख्य वन संरक्षक, मीरजापुर क्षेत्र, मीरजापुर को सूचनार्थ प्रेषित।

प्रतिलिपि
 जिलाधिकारी, मीरजापुर को सूचनार्थ प्रेषित।

(अरविन्द राज मिश्रा) प्रभागीय वनाधिकारी, मीरजापुर वन प्रभाग, मीरजापुर



### भारत सरकार

### पर्यावरण,वन एवं जलवायु परिवर्तन मंत्रालय एकीकृत क्षेत्रीय कार्यालय, लखनऊ



Ministry of Environment, Forest & Climate Change Integrated Regional Office, Lucknow

पेन्द्रीय भवन, पेचन सल, सेक्टर-एज, अलीबेज, क्युनक: 225024 Kendriya Bhawan, 5<sup>th</sup> Floor, Sector-H, Aliganj, Lucknow-226024, Telefux-2326696 Email: rocz.lko-mef@nic.in, goimoefrolko@gmnil.com

File No.: 8B/UP/08/38/2016/FC 329

रजिस्टर क्रमांक 2009

Dated: 04.11.2022

To.

The Principal Secretary (Forest), EFCC Department, Govt. of Uttar Pradesh, 17, Rana Pratap Marg, Lucknow – 226001.

Sub.: Diversion of 8.3581 ha. Reserve Forest land for Water Pipeline corridor & Approach road for Mirzapur 1320 MW Thermal Power Project (FP/UP/THE/14236/2015) – reg.

Ref.: 1. This office letter of even no. dated 20.01.2022.

Representation letter dated 24.08.2022 received to this office from User Agency. Sir,

Please refer to the above mentioned subject and references. It is to inform that the project proponent vide letter under ref.2 to this office has sought clarification on the legal status of project land of Mirzapur Thermal Power Project & pending forest proposal for water pipeline & approach access road to the proposed thermal power project.

In connection to this, a letter of even no. dated 29.10.2021 was issued by this office through which some clarification was sought from the State Govt. on the following points-

- Whether the two Gata Nos. 180 and 216 ja of Dadri Khurd village recorded as Jhari in revenue record has been included in the list of Deemed forest as Forest like area?
- 2. What is the criteria adopted by State of UP for declaring any area as Deemed Forest/Forest like area?
- 3. The Geo-referenced map of the said area may be provided for DSS-analysis of the same.

Since no reply was received from State Govt. on above points, so a meeting was convened on 17.01.2022 and it was decided in the meeting that since land is a State subject, opinion of Revenue Board is required.

Hence, State Govt. is requested to follow the procedure laid down by Hon'ble Supreme Court of India & MoEF&CC on the issue & issue a Certificate on legal status of the land as implementation of a public utility project is being delayed.

क्रियोबर्ग शायवा

Yours Sincerely,

(Dr. Prachi Gangwar)

Deputy Inspector General of Forests (Central)

### Copy to: (through e-mail only)

The PCCF (& HoFF), Govt. of U. P., 17, Rana Pratap Marg, Lucknow.
 The CCF/Nodal Officer, Govt. of U. P., 17, Rana Pratap Marg, Lucknow.

3. District Magistrate, Mirzapur or his/her representative.

4. Chief Conservator of Forests (Land Records & Settlement), U. P. Forest Department.

5. Chief Conservator of Forests, Mirzapur.

6. Divisional Forest Officer, Mirzapur.

 User Agency/Welspun Energy Up Private Limited, Village-Dadri Khurd, Tehsil-Sadar, District-Mirzapur, Uttar Pradesh.

8. Guard File.

(Dr. Prachi Gangwar)
Deputy Inspector General of Forests (Central)

कार्यालय मुख्य वन सरंक्षक / नोडल अधिकारी, पर्यावरण, वन एवं जलवायु परिवर्तन विभाग, उ०प्र०, लखनऊ। पत्रांक-4635 / 11-सी-FP/UP/Thermal/14236/2015, लखनऊ, दिनांकः नवम्बर । 0 ,2021

प्रतिलिपि— मुख्य वन संरक्षक, मीरजापुर क्षेत्र, मीरजापुर को उपरोक्त पत्र संलग्नक सहित इस आशय से प्रेषित कि विषयगत प्रकरण में भारत सरकार द्वारा वांछित बिन्दुवार सूचना एवं उससे सम्बन्धित अभिलेख संस्तुति सहित तीन प्रतियों में इस कार्यालय को प्रेषित करने का कष्ट करें।

प्रतिलिपि— प्रभागीय वनाधिकारी, मीरजापुर वन प्रभाग, मीरजापुर को उपरोक्त पत्र संलग्नक सहित इस आशय से प्रेषित कि विषयगत प्रकरण में भारत सरकार द्वारा वांछित बिन्दुवार सूचना एवं उससे सम्बन्धित अभिलेख संस्तुति सहित तीन प्रतियों में इस कार्यालय को मुख्य वन संरक्षक के माध्यम से तीन प्रतियों में उपलब्ध कराना सुनिश्चित करें।

प्रतिलिपि- अधिकृत प्रतिनिधि, वेलस्पन एनर्जी, यू०पी० प्रा०लि०, मिर्जापुर को सूचनार्थ एवं आवश्यक कार्यवाही

हेतु प्रेषित।

(अनुपम गुप्ता)

मुख्य वन सरक्षक / नोडल अधिकारी,

ত০प्र०, लखनऊ।

कार्यालय मुख्य वन सरंक्षक / नोडल अधिकारी, पर्यावरण, वन एवं जलवायु परिवर्तन विभाग, ७०४०, लखनऊ। पत्रांक- 3122- /11-सी-FP/UP/Thermal/14236/2015, लखनऊ, दिनांकः मार्च 28,2024

सेवा में,

मुख्य वन संरक्षक, मीरजापुर क्षेत्र, मीरजापुर।

विषय:-

वेलस्पन एनर्जी यू०पी० प्रा०लि० द्वारा ग्राम-ददरी खुर्द, तहसील-सदर, जिला-मीरजापुर में प्रस्तावित 1320 (2\*660) मेगावाट ताप विद्युतगृह की स्थापना हेतु जलापूर्ति बाबत भूमिगत चाटर पाइप लाईन एवं सम्पर्क मार्ग निर्माण हेतु 8.3581 हे० आरक्षित वनभूमि के गैर वानिकी प्रयोग एवं बाचक 296 वृक्षों के पातन की अनुमति के सम्बन्ध में।

सन्दर्ग:--

भारत सरकार का पत्रांक-8B/UP/08/38/2016/FC/329, दिनांक 04.11.2022, इस कार्यालय का पृष्ठांकन सं0-1635/11-सी-FP/UP/Thermal/14236/2015, दिनांक 10.11.2022 एवं भारत सरकार द्वारा आयोजित बैठक दिनांक 28.03.2024

महोदय,

उपरोक्त विषयक संदर्भित पत्रों का अवलोकन करने का कष्ट करें। भारत सरकार के उपरोक्त सन्दर्भित पत्र द्वारा विषयगत प्रकरण में की गयी आपित्तयों का निराकरण कर वांछित बिन्दुयार सूचना एवं उससे सम्बन्धित अभिलेख उपलब्ध कराने हेतु इस कार्यालय के उपरोक्त संदर्भित पत्र द्वारा आपको लिखा गया है, किन्तु अभी तक उक्त वांछित बिन्दुवार सूचना एवं उससे सम्बन्धित अभिलेख इस कार्यालय को प्रेषित नहीं किया गया है। इसी संबंध में भारत सरकार द्वारा दिनांक 28.03.2024 को आहूत बैठक में स्पष्ट निर्देश दिये गये हैं कि भारत सरकार के उपरोक्त पत्र दिनांक 04.11.2022 के क्रम में वन विभाग, राजस्व विभाग एवं प्रयोक्ता एजेंसी द्वारा एक संयुक्त निरीक्षण करते हुये उक्त वांछित सूचना एवं संबंधित अभिलेख शीध प्रेषित किथे जाये।

अतः अनुरोध है कि कृपया भारत सरकार के उपरोक्षत सन्दर्भित पत्र के द्वारा विषयगत प्रकरण में वन विभाग, राजस्य विभाग एवं प्रयोक्ता एजेंसी द्वारा संयुक्त निरीक्षण करते हुये उक्त वांछित सूचना एवं संबंधित

अभिलेख शीध्र इस कार्यालय को प्रेषित करने का कष्ट करें।

भवदीय

(अनुपम गुप्ता) प्रधान मुख्य वन संरक्षक / नोडल अधिकारी, (अक्षुच्या), लखनऊ।

संख्या- ७।२२/11-सी- FP/UP/Thermal/14236/2015, दिनांकित। प्रतिलिपि:- निम्नलिखित अधिकारियों को सूचनार्थ एवं आवश्यक कार्यवाही हेतु प्रेषित:-

प्रभागीय वनाधिकारी, मिर्जापुर वन प्रभाग, मिर्जापुर।

अधिकृत प्रतिनिधि, येलस्पन एनर्जी, यू०पी० प्रा०लि०, मिर्जापुर।

(अनुपम गुप्ता) प्रधान मुख्य वन संरक्षक/नोडल अधिकारी,

ব০র০, লয়নক।

संख्या- 3/22/11-सी- FP/UP/Thermal/14236/2015, दिनांकित। प्रतिलिपि:- उप वन महानिदेशक (केन्द्रीय), भारत सरकार, पर्यावरण वन एवं जलवायु परिवर्तन मन्त्रालय, क्षेत्रीय कार्यालय (मध्य क्षेत्र), केन्द्रीय भवन, अलीगंज, लखनऊ को सूचनार्थ प्रेषित।

40

(अनुपम गुप्ता) प्रधान मुख्य वन संरक्षक / नोडल अधिकारी, उ०प्र०, लखनऊ।



Project: Diversion of <b>8.3581 ha</b> . Forest Land in Mirzapur District of Utta for water pipeline corridor and approach road for Mirzapur 1 Thermal Power Project			
Area:	8.3581 ha.		
Proposal No.:	FP/UP/THE/14236/2015		

### UNDERTAKING FOR APPLICATION OF FOREST PROPOSAL FOR JHARI LAND INSIDE PLANT BOUNDARY (IF REQUIRED)

**Mirzapur Thermal Energy (UP) Private Limited** hereby undertakes to apply forest clearance proposal for Jhari land of Ghata nos. 180 & 216 ja. inside plant boundary, if required, as per directions received from MOEF or concerned authorities for construction of proposed water pipeline corridor and approach road for Mirzapur Thermal Power Project.

Place: Ahmedabad

**Date:** 18.06.2024

Authorized Signatory Mirzapur Thermal Energy (UP) Private Limited

Ahmedabad 382 421, Gujarat India CIN: U40300GJ2010PTC117810