This is the subtitle of PDF, Use long text here.



कण्डिका - 11

वन अधिकारियों का निरीक्षण प्रतिवेदन मय स्पष्ट अनुशंसा, नाम, पदनाम, सील एवं दिनांक सहित (प्रपत्र I से IV)

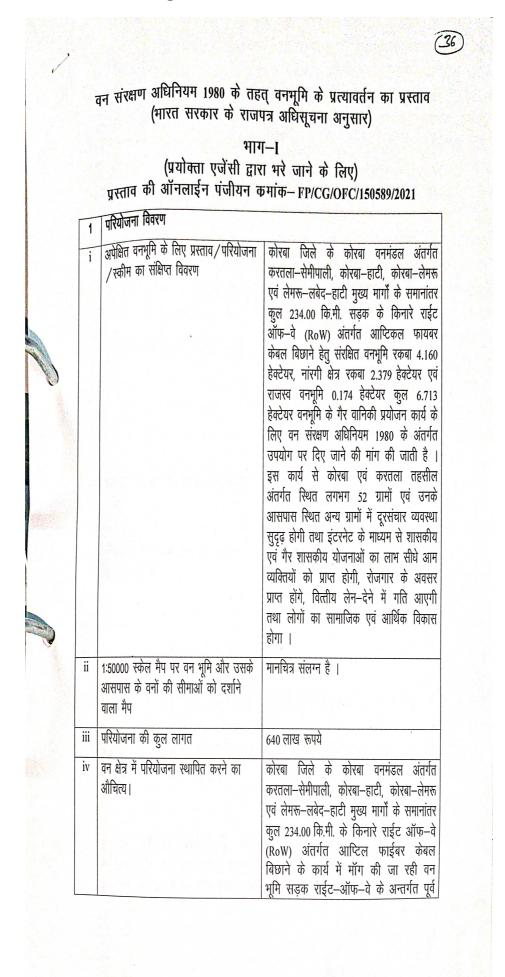
कोरबा जिले के कोरबा वनमंडल अंतर्गत करतला—सेमीपाली, कोरबा—हाटी, कोरबा—लेमरू एवं लेमरू—लबेद—हाटी मुख्य मार्गों के समानांतर कुल 234.00 कि.मी. सड़क के किनारे राईट ऑफ—वे (RoW) अंतर्गत ऑप्टिकल फायबर केबल बिछाने हेतु संरक्षित वनभूमि रकबा 4.160 हेक्टेयर, नारंगी क्षेत्र 2.379 हेक्टेयर एवं राजस्व वनभूमि 0.174 हेक्टेयर कुल 6.713 हेक्टेयर वन भूमि का वन संरक्षण अधिनियम 1980 (FCA 1980) के तहत् गैर वानिकी प्रयोजन/प्रत्यावर्तन हेतु प्रस्तावित है।

प्रस्ताव में वन अधिकारियों का निरीक्षण प्रतिवेदन संलग्न है।

असिसटेंट वॉईस प्रेसिडेंट (कार्पो. अफेयर्स) ज़ियो डिज़ीटल फायबर प्रायवेट लिमिटेड रायपुर (छ.ग.)

Title of PDF Document

This is the subtitle of PDF, Use long text here.




Title of PDF Document

This is the subtitle of PDF, Use long text here.

		Ē
		से ही व्यपवर्तित भूमि है, जिसमें पृथक से वन भूमि की आवश्यकता नहीं होगी तथा किसी भी प्रकार से वृक्षों की कटाई अथवा वन सम्पदा को हानि नहीं होगी । अन्य वैकल्पिक स्थल पर यह कार्य किए जाने से अतिरिक्त वन भूमि व्यपवर्तन की आवश्यकता होगी ।
v	लागत लाभ विश्लेषण वित्तीय तथा सामाजिक लाभ(संलग्न किए जाने के लिए)	भारत सरकार पर्यावरण एवं वन, मंत्रालय द्वारा जारी दिशानिर्देश कमांक / 7-9/2011-FC (Pt) नई दिल्ली दिनांक 01.08.2017 के अनुसार 20 हेक्टेयर से कम वनक्षेत्र व्यपवर्तन में आवश्यकता नहीं है ।
vi	रोजगार जिनके पैदा होने की संभावना है ।	कोरबा एवं करतला तहसील अंतर्गत स्थित लगभग 52 ग्रामों एवं उनके आसपास स्थित अन्य ग्रामों में निवासरत लगभग 50000 लोग लाभान्वित होंगे, साथ ही 2500 मानव दिवस रोजगार का सृजन होगा तथा लगभग 100 बेरोजगार युवकों को स्थाई रोजगार प्राप्त होगा।
2	कुल अपेक्षित भूमि का उद्देश्यवार विवरण	सड़क समानांतर राईट—ऑफ—वे के अन्तर्गत आप्टिकल फायबर केबल बिछाने हेतु प्रभावित 6.713 हेक्टेयर वनंभूमि की आवश्यकता है ।
3	परियोजना के कारण लोगों को हटाने का विवरण, यदि कोई है ।	वन भूमि में कोई भी व्यक्ति निवासरत् नहीं है एवं वन भूमि से कोई भी व्यक्ति अथवा परिवार विस्थापित नहीं होगा ।
i	परिवारों की संख्या	निरंक
	अनुसूचित जाति/जनजाति के परिवारों की संख्या	निरंक
iii	पुनर्वास योजना (संलग्न किए जाने के लिए)	चूँकि विस्थापन नहीं किया जा रहा है, इसलिए जानकारी निरंक है ।
4	क्या पर्यावरण (संरक्षण) अधिनियम, 1986 के अन्तर्गत मंजूरी आवश्यक है ? (हॉं / नहीं)	भारत सरकार पर्यावरण एवं वन मंत्रालय के अधिसूचना क्रमांक एस.ओ. 1533 नई दिल्ली दिनांक 14.09.2006 के अनुसार अनुसूची में छूट प्रदान की गई है, इसलिए आवश्यक नहीं है ।
	प्रतिपूरक वनीकरण करने तथा उसके अनुरक्षण और या दण्डस्वरूप प्रतिपूरक वनीकरण की लागत के साथ—साथ राज्य	चूँिक प्रस्तावित कार्य सड़क राईट–ऑफ–वे के अन्तर्गत पूर्व डायवर्टेड भूमि के अंदर ही किया जाना है, अतएव पृथक से वनभूमि डायवर्सन की

Title of PDF Document

This is the subtitle of PDF, Use long text here.



Title of PDF Document

This is the subtitle of PDF, Use long text here.

(39)

कंडिका−11

वन संरक्षण अधिनियम 1980 के तहत वनभूमि प्रत्यावर्तन के प्रस्ताव (भारत सरकार के राजपत्र अधिसूचना अनुसार) भाग-2

(संबंधित उप वन संरक्षक द्वारा भरा जाना है)

प्रस्ताव की राज्य कम संख्या :- FP/CG/OFC/150589/2021

	परियोजना / स्कीम का स्थान	ऑप्टिकल फायबर केबल बिछाने हेतु कोरवा जिले
		के क़ोरबा वनमण्डल अंतर्गत करतला-सेमीपाली,
		कोरबां–हाटी, कोरबा –लेमरू एवं
		लेमरू-लबेद-हाटी मुख्य मार्गी के समानांतर कुल
		234.00 कि.मी. सड़क के किनारे राईट आफ वे
		(RoW) अंतर्गत संरक्षित वन भूमि रकवा 4.160
		हेक्टेयर, नारंगी क्षेत्र 2.379 हेक्टेयर एवं राजस्व
		वनभूमि 0.174 हेक्टेयर कुल 6.713 हेक्टेयर है
I	राज्य/संघ शासित क्षेत्र	छत्तीसगढ़
II	जिला	कोरबा
III	वन प्रभाग	कोरबा
IV	वनोत्तर प्रयोग के लिये प्रस्तावित वन भूमि का क्षेत्र है	6.713 हेक्टेयर
V	वन की कानूनी स्थिति	संरक्षित, नारंगी एवं राजस्व वन भूमि
VI	हरियाली का घनत्व	0.2
VII	प्रजातिवार (वैज्ञानिक नाम) और परिधि श्रेणीवार वृक्षों की परिगणना (संलग्न की जाए) सिंचाई / जलीय परियोजनाओं के संबंध मं एफ.आर.एल.,एफ.एफ.आर.एल.—2मी. परिगणना और एफ.आर.एल. 4 मी. भी संलग्न किये जाए।	आयोजना में कोई भी वृक्षों प्रभावित नहीं हो रहे है।
VIII	भूक्षरण के लिए वन क्षेत्र की संवेदनशील पर संक्षिप्त टिप्पणी	भी प्रकार का भू—क्षरण संबंधा प्रातकूल प्रभाव नहां पड़ेगा। प्रस्तावित क्षेत्र महत्वपूर्ण या गम्भीर रूप से क्षरित क्षेत्र का हिसा नहीं हैं।
IX	वनेत्तर प्रयोग के लिये प्रस्तावित स्थल की वन की सीमा से अनुमानित दूरी.	
X	क्या फार्म राष्ट्रीय उद्यान,वन्यजीव अभ्यारण्य,	प्रस्तावित वन क्षेत्र किसी भी राष्ट्रीय उद्यान,वन्यजीव अभ्यारण्य, जैव मंडल रिजर्व, बाघ रिजर्व हाथी,
	जैव मंडल रिजर्व, वाघ रिजर्व हाथी, कोरीडोर, आदि का भाग है (यदि हाँ, क्षेत्र का ब्यौरा और प्रमुख वन्यजीव वार्डन की टिप्पणियाँ अनुवंधित की जाए)	कोरीडोर आदि का भाग नहीं है।
XI	क्या क्षेत्र में वनस्पति और प्राणिजात की दुर्लभ/संकटापन्न/विशिष्ट प्रजातियाँ पाई जाती है, यदि हाँ/तो तत्संबंधी ब्यौरा दें।	नहीं।

Title of PDF Document

This is the subtitle of PDF, Use long text here.



		그리고 살아가 되지 않게 내려가 되게 되어 이렇게 나는 그래?
XII	। — जार्मा रमारक क्षेत्र म स्थित है। यदि हो	कोई भी सुरक्षित पुरात्तवीय/पारम्परिक स्थल/रक्षा प्रतिष्ठान और कोई अन्य महत्वपूर्ण स्मारक प्रस्तावित वन क्षेत्र में रिथत नहीं है। वचन पत्र संलग्न हैं।
7	तो तत्संबंधी ब्योरी सक्षम प्राधिकरण से अनापति प्रमाण पत्र के साथ यदि अपेक्षित हो	
	`दें।	
8.	प्रयोक्ता एजेंसी द्वारा भाग-1 कालम 2 में प्रस्तावित वनभूमि की आवश्यकता परियोजना	प्रस्तावित वनभूमि की आवश्यकता परियोजना के लिये अपरिहार्य और न्यूनतम है।
	के लिए अपरिहार्य और न्यूनतम है यदि नहीं तो, जाँचे गये विकल्पों के ब्यौरो सक्षम	
	प्राधिकरण से अनापत्ति प्रमाण पत्र के साथ यदि अपेक्षित हो दें।	
9.	क्या अधिनियम के उल्लंघन में कोई कार्य	वन संरक्षण अधिनियम 1980 का किसी भी प्रकार का
	किया गया है । (हाँ / नहीं) यदि हाँ तो कार्य की अवधि दोषी अधिकारियों पर की गई	उल्लंघन नहीं है।
	कार्यवाही सहित कार्य का ब्यौरा दे, क्या उल्लंघन संबंधी कार्य अभी चल रहे है।	
10.	निवारक वनीकरण स्कीम का ब्यौरा	• • • • • • • • • • • • • • • • • • • •
I	चितपरक वनीकरण के लिये अभिनिर्धारित	आवश्यकता नहीं है।
1	वनेत्तर क्षेत्र/अवक्रमित वनक्षेत्र आसपास के	
	वन से इसकी दूरी भूखण्डों की संख्या प्रत्येक भूखण्ड का आकार।	
II	पतिपरक वनीकरण के लिये अभिनिर्धारित	आवश्यकता नहीं हैं
	वनेतर / अवक्रमित वन क्षेत्र और आस पास की वन सीमाओं को दर्शाता मैप ।	
III	रोपित की जाने वाली प्रजातियों सहित	लागु नहीं ।
	प्रतिपूरक वनीकरण स्कीम के विवरण कार्यन्वयन एजेंसी समय अनुसूची लागत ढाँचा	
	आदि।	
IV	प्रतिपूरक वनीकरण स्कीम के लिये कुल	लागु नहीं ।
1 V	वित्तीय परिव्यय।	
V	प्रतिपूरक वनीकरण के लिये अभिनिर्धारित क्षेत्र	लागु नहीं ।
	की उपयुक्तता के बारे में और प्रबंधकीय	
*	दृष्टिकोण से सक्षम प्राधिकरण से प्रमाण पत्र (संबंधित उप वन संरक्षक द्वारा हस्ताक्षर किया	
	जाए)	
11.	जिला वन संरक्षक की स्थल निरीक्षण रिपोर्ट	स्थल निरीक्षण रिपोर्ट संलग्न है।
	विशेषतः उपयुक्त कालम 7 (11,12) 8 और 9 में पूछे गए तथ्यों को दर्शाते हुए (संलग्न करे)	
12.	विभाग / जिला प्रोफाईल	
I	जिले का भौगोलिक क्षेत्र	2820 वर्ग कि.मी.
II	जिले का वनक्षेत्र	2136.47 वर्ग कि.मी.
III	मामलो की संख्या सहित 1980 से वनेत्तर प्रयोग में लाया गया कुल वने क्षेत्र ।	संख्या — 19 , रकबा — 1099.452 हे. †
	(क) 1980 से जिला / प्रभाग में निर्धारित कुल प्रतिपूरक वनीकरण	
	(ख) दण्ड के रूप में प्रतिपूरक वनीकरण सहित वनभूमि।	2779.096 हेक्टेयर

Title of PDF Document

This is the subtitle of PDF, Use long text here.

हेक्टेयर
∀

अरविंद पी.एम., मा.व.से. वनमंडलाधिकारी कोरब्धनक्रवद्यप्रतिब्रकाली,रबा कोरबा वनमण्डल, कोरबा

Title of PDF Document

This is the subtitle of PDF, Use long text here.



कंडिका -11

प्रपत्र-3

वन सरक्षण अधिनियम, 1980 अंतर्गत प्रेषित किये जाने वाले प्रस्ताव पर वन संरक्षक/वनमण्डलाधिकारी का स्थल निरीक्षण प्रतिवेदन

1	परियोजना का नाम	ऑप्टिकल प	गयबर के	बल बिछ	ाने हेतू की	रबा रि	जैले के कोर
		वनमण्डल उ					
7 -		-लेमरू एवं					
		234.00 कि.मी. सड़क के किनारे राईट आफ वे (Ro संरक्षित वन भूमि रकबा 4.160 हेक्टेयर, नारंगी क्षेत्र 2.					
		1					
		एवं राजस्व व	नभूमि 0.1	74 हेक्टेय	र कुल 6.71:	3 हेक्टे	यर है.
2 .	आवेदक /आवेदक विभाग का नाम	असिसटेंट वॉ	इस प्रेसिर	डेंट (कार्पी.	अफेयर्स) रि	नयो रि	डेजीटल फाय
		प्रायवेट लिमि		•	71.0		
	गैर वानिकी कार्य जिस हेतु वन भूमि की मांग						-
3		ऑप्टिकल फा	यबर कब	લા હાઠાન	हतु		
4	आवेदित क्षेत्र की स्थिति	जिला		वनमण्ड	ল	कार्य	स्थल
		कोरबा		कोरबा			. "
5	वन भूमि का. विस्तृत विवरण				•		
	क. आरक्षित वन	निंरक		नि	रंक		निरंक
14	ख. सीमांकित संरक्षित वन	परिक्षेत्र	Ţ	ाम	कक्ष कम	ाक	. आवेदित
							• रकबा (हे.
		बाल्को	सत	ारेंगा <u> </u>	· P831		0.006
		बाल्को		रिंगा	P833	24	0.024
		. बाल्को		रिंगा	P833		0.018
		बाल्को		रिंगा	P833	-	0.002
		बाल्को.	सत	रिंगा	P834		0.068
		बाल्को	गृङ्	कटरा	P914		0.025
		बाल्को	गड़र	भटरा	P916		0.023
		बाल्को	चुः	ईया	P963		0.029
		बाल्को	चुः	ईया	P963		0.016
		बाल्को	बिस	रामपुर	P967		0.028
		बाल्को	गुड़	कटरा	P967		0.042
		करतला	कर	तला	P1014	4	0.074
		क़रतला	चि	चेया	P1034	1	0.037
		करतला	नोन	बिर्रा	P1143	3	0.012
		करतला .	ढोंग	दरहा	. P1146	5	0.029
		कोरबा	रजग	गमार	P1004	1	0.025
		कोरबा	रजग	गमार	P1004	1 .	0.039
		कोरबा	रजग	गमार	P1005	5	0.001
		कोरबा	क	रमा	P1006	5	0.025
		कोरबा		रमा	P1006		0.050
1		कोरबा		कोमा	P1008		0.078
		कोरबा		रमा	P1008		0.029
1		कोरबा	-1,	रमा	· P1032		0.023

Title of PDF Document

This is the subtitle of PDF, Use long text here.

					. 43
	in the second se				
V ₁ · · ·		कोरबा	करमा	P1032	0.008
		कोरबा	रजगामार	P979	0.050
		कोरबा	रजगामार	P979	0.014
		कोरबा	रजगामार	P979	0.016
		कोरबा	डूमरडीह	P985	0.077
		कोरबा	रिसदी	P986	0.061
		कोरबा	रिसदी	P986	0.029
	되다 가게 되는 아이를 가게 되었다.	. कोरबा	रिसदी	P989	0.091
		कोरबा	. कोरबा	P990 ·	0.001
		कोरबा	रामपुर	P990	0.035
		कोरबा	रामपुर	P990	0.002
		कुदमुरा	श्यांग	P1071	0.010
	to contine the state of the second se	कुदमुरा	श्यांग	P1074	0.052
		कुदमुरा .	श्यांग	P1075	0.179
1	2	कुदमुरा	ढेंगुरडीह	· P1084	0.099
		कुदमुरा	गुरमा	P1085	0.099
		ं कुदमुरा	गुरमा	P1088	0.044
		कुदमुरा	लंबेद 💮	P1102	0.047
		कुदमुरा	फुलसरी	P1109	0.172
		कुदमुरा	लबेद	P1119	0.059
		कुदमुरा	तौलीपाली	P1138	0.117
1		कुदमुरा	चचिया	P1138	0.119
		कुदमुरा	तौलीपाली	P1139	0.043
		कुदमुरा	कुदमुरा	P1139	0.011
1		कुदमुरा	तौलीपाली	P1139	0.044
		कुदमुरा	कुदमुरा	P1139	0.014
		कुदमुरा	चिचिया	P1141	0.018
		कुदमुरा	चचिया	P1141	. 0.004
£		पसरखेत	गेरांव	P1029	0.064
		पसरखेत	मदनपुर	P1064	0.032
		पसरखेत	कोल्गा	P1065	0.035
		पसरखेत	फुलसरी	P1118	0.056
		पसरखेत	फुलसरी	P1120	0.010
		पसरखेत	बासीन	P1127	0.057
		पसरखेत	कोल्गा	P1128	0.124
		पसरखेत	कोल्गा	P1135	0.019
		पसरखेत	धौंराभाठा	P1135	0.064
		पसरखेत	चिया	P1135	0.023
		पसरखेत	परसखेत	P1136	0.051
		लेमरू	देवपहरी	P816	0.085
		लेमरू	गढ़उपरोड़ा	P817	0.037
			गढ़उपरोड़ा	P822	0.085
		लेमरू	गढ़उपरोड़ा		0.083
		लेमरू		P823	0.037
		लेमरू	गढ़उपरोड़ा	P823	0.031
		लेमरू	गढ़उपरोड़ा	P825 .	0.080
		लेमरू	कदमझेरिया	P828	
		लेमरू	कदमझेरिया	P829	0.062
		लेमरू	गढ़उपरोड़ा	P852	0.145
		लेमरू	लेमरू	P872	0.012
		लेमरू	रापता	P873	0.162

Title of PDF Document

This is the subtitle of PDF, Use long text here.

				(44)
	िलेमरू	नकिया	P901	0.133
	लेमरू	बिमलता	P903	0.045
	लेमरू '	पेन्ड्रा <u>डी</u> ह	P909	0.188
	लेमरू	रापता	P910	0.109
	लेमरू	रापता	P912	0.009
	लेमरू	रापता	P912	0.027
	लेमरू	रापता	P913	0.047
			TOTAL	4.160
रूच भूमे	बाल्को	सतरेंगा	OA 1217	0.050
ग. आरंज वन भूमि	बाल्को	सतरेंगा	OA 1218	0.022
	बाल्को	सतरेंगा	OA 1218	0.007
	बाल्को	गुड़कटरा	OA 1220	0.004
	बाल्को	गुड़कटरा	OA 1220	0.017
	बाल्को	गृड़कटरा	OA 1220	0.006
	बाल्को	बिसरामपुर	OA 1221	0.005
Service Committee of South in contrast	बाल्को	बिसरामपुर	OA 1221	. 0.007
	बाल्को .	अजगरबहार	OA 1236	0.019
	बाल्को	अजगरबहार	DA 1236	0.043
	बाल्को	अजगरबहार	OA 1237	0.037
	बाल्को	अजगरबहार	OA 1237	0.014
	बाल्को	औराकछार	OA 1238	0.173
	बाल्को	चुईया	OA 1241	0.033
	बाल्को	चुईया	OA 1242	0.014
	बाल्को	चुईया	OA 1242	0.012
	बाल्को	चुईया	OA 1242	0.020
	बाल्को	चुईया	OA 1242.	0.004
	बाल्को	सोनपुरी	OA 1243	0.013
	बाल्को	सोनपुरी	OA 1243	0.009
	बाल्को	सोनपुरी	OA 1243	0.006
	बाल्को	सोनपुरी	OA 1243	0.007
	बाल्को	सोनपुरी	OA 1243	0.005
	बाल्को	सोनपुरी	OA 1243	0.017
	बाल्को	सोनपुरी	OA 1243	0.005
	बाल्को	सोनपुरी	OA 1243	0.010
	बाल्को	सोनपुरी	OA 1243	0.041
	बाल्को.	रूमगरा	OA 1244	0.016
	बाल्को	रूमगरा	OA 1245	0.008
	करतला	सकदुकला	OA 1304	0.007
	करतला	सकदुकला	OA 1305	0.033
	करतला	चचिया	OA 1431	0.030
	करतला	कोटमेर	OA 1451	0.021
	करतला	नोनबिर्रा	OA 1456	0.032
	कोरबा	रजगामार	OA 1265	0.093
	्कोरबा	रजगामार	OA 1265	0.010
	कोरबा	रजगामार	OA 1265	0.022
	कोरबा	रजगामार	OA 1265	0.004
	कोरबा	रजगामार	OA 1266	0.004
	कोरबा	डूमरडीह	OA 1281 OA 1281	0.004
	कोरबा	डूमरडीह	UA 1201	

Title of PDF Document

This is the subtitle of PDF, Use long text here.

				G
	कोरबा	. ढोंगदरहा	OA 1302.	0.08
	कुदमुरा	फुलसरी	OA 1354	0.01
	कुदमुरा	श्यांग	OA 1363	0.02
	कुदमुरा	श्यांग	OA 1365	0.05
1900 MARCON ST. 100 M	कुदमुरा	चिर्रा	OA 1367	0.02
	कुदमुरा	गुरमा	OA 1377	0.02
	कुदमुरा	गुरमा	OA 1377	0.01
	कुदमुरा	लबेद	OA 1386	0.00
	कुदमुरा	लबेद	OA 1389	0.01
	कुदमुरा	लबेद	OA 1391	0.11
	कुदमुरा	चिर्रा	OA 1392	0.01
	कुदमुरा	चिर्रा	OA 1393	0.02
	<u>कुदगुरा</u> कुदगुरा	चिर्रा	OA 1393	0.06
	<u> युवपुरा</u> कुदमुरा	कुदगुरा	OA 1334	0.04
	<u> युवपुरा</u> कुदमुरा	<u> कुदमुरा</u> कुदमुरा	OA 1424	0.03
	<u>कुदमुरा</u>	<u>कुदमुरा</u> कुदमुरा	OA 1425	0.01
			OA 1425	0.01
	कुदमुरा कुदमुरा	कुदमुरा चिचिया	OA 1429	0.04
- And Andrews	प्सरखेत	गेरांव	OA 1311	0.01
	पसरखेत	गेरांव	OA 1311	0.02
	पसरखेत '	गेरांव	OA 1313	0.01
	पसरखेत	परसखेत	OA 1334	0.02
	पसरखेत	परसखेत	OA 1339	0.00
	पसरखेत	मदनपुर	OA 1341	0.01
	पसरखेत	कोला	OA 1341	0.00
	पसरखेत	फुलसरी	OA 1355	0.05
	लेमरू	रापता	OA 1195	0.00
	लेमरू	पंगोती	OA 1196	0.07
	. लेमरू	नकिया	OA 1198	0.01
	लेमरू	नकिया	OA 1199	0.168
	लेमरू	नकिया	OA 1199	0.00
	लेमरू	रापता	OA 1200	0.038
	लेमरू	रापता	OA 1200	0.010
	लेमरू	रापता	OA 1201	0.115
	. लेमरू :	लेमरू	OA 1202	0.014
	लेमरू	लेमरू	OA 1202	0.030
	लेमरू	लेमरू	OA 1203	0.009
	लेमरू	लेमरू	OA 1203	0.054
	लेमरू	लेमरू	OA 1203	0.008
	लेमरू	देवपहरी	OA 1206	0.055
	लेमरू	गढ़उपरोड़ा	OA 1211	0.039
	लेमरू	गढ़उपरोड़ा	OA 1213	0.009
	. लेमरू	गढ़उपरोड़ा	OA 1213	0.045
	1		TOTAL	2.379
घ. राजस्व वनभूमि	करतला	करतला	595/1	0.016
"	करतला		595/1	0.001
	करतला		595/1	0.011
No. 10 September 1997	करतला		115/1	0.003
	करतला	कोटमेर	372/1	0.021

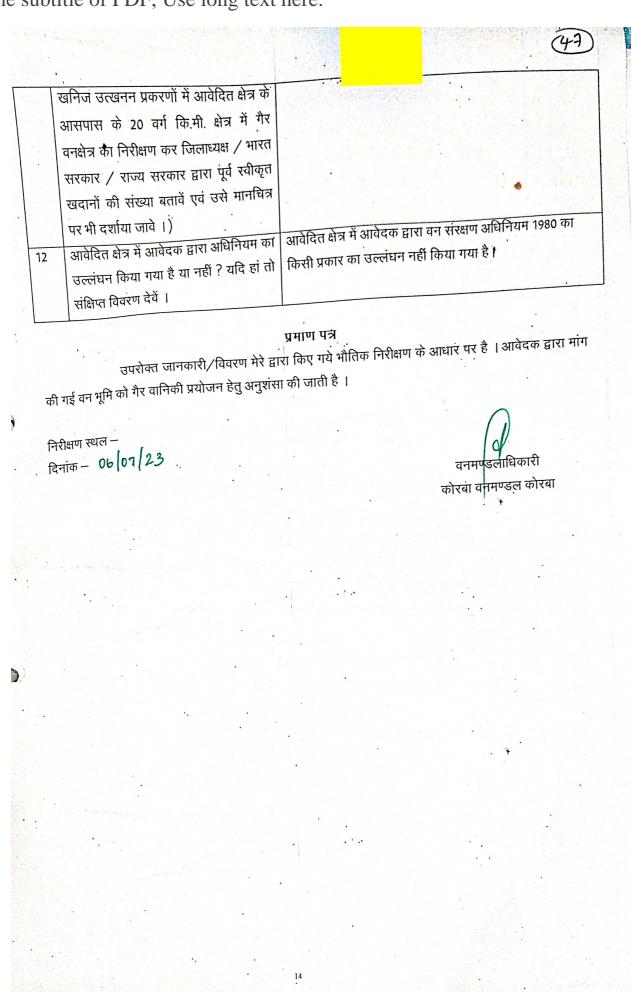
Title of PDF Document

This is the subtitle of PDF, Use long text here.

					Section 1
		करतलां	करतला	115/1	0.003
		करतला		846/1	0.007
		करतला	कोटमेर	499/1	0.006
		कोरबा	सकदुकला	510/1	0.007
		कोरबा		377/1	0.001
4		कोरबा		377/1	0.001
4		करतला	नोनबिर्रा	244/1	0.018
		करतला		244/1	0.002
***		करतला		359/1	. 0.003
11		करतला .		359/1	0.002
1, 1		करतला	10 July 200	359/1	0.005
		कोरबा	ढोंगदरहा	414/1	0.016
		कोरबा		414/1	0.003
		कोरबा		414/1	0.004
- 4		कोरबा	1.3.9	636/1	0.010
		. कोरबा	भैंसमा	95/1/k	0.003
		कोरबा		95/1/k	0.002
		कोरबा		95/1/k	0.002
		कोरबा	• 100	95/1/k	0.001
		कोरबा		81/1	0.013
		कोरबा		1/1	0.174
	able 19	1 1 1 1 1 1 1	योग		6.713
			कुल महायोग		
					1
6	आवेदित वन क्षेत्र में वनों की वर्तमान स्थिति	मध्यम			
0					•
	प्रकार	ारोटिन थेन मे	में कोई वृक्ष नही है		
7	आवेदित क्षेत्र में वृक्षों का विवरण	*	1 4/12 241 1010		1
8	आवेदित क्षेत्र में प्राकृतिक पुनरूत्पादन की	निरक			
	रिथिति				The state of the s
		आवेदित क्षेत्र म	मुख्य मार्ग से लगा	हुआ है।	
9	आवेदित क्षेत्र की (विशेष कर खनिज प्रकरणों	Ollara arri	3		
	में) मुख्य मार्ग से (पी.डब्ल्यू.डी./वनमार्ग				
	आदि) से दूरी (जिसे स्पष्ट रूप से मानचित्र				
	में भी अंकित करें)				
,		नहीं	la a se	A A	•
10	क्या आवेदित क्षेत्र किसी Ecological	নহা ।			
	Sensitive क्षेत्र (राष्ट्रीय उद्यान, अभ्यारण्य,				
	बायो स्फेयर रिजर्व, प्राकृतिक झील/वाटर				
	बॉडी, आदिवासी सेटलमेंट क्षेत्र,धार्मिक स्थल				
	वाडा, आदिवासा सटलन्ट वार,वासिन रेडरी				
) की सीमा के 5 वर्ग कि.मी. के अंतर्गत है				
	अथवा नहीं ? यदि हां तो संक्षिप्त विवरण				
	प्रतिवेदित करें।	10	4 ,		1 4 4 1
11	आवेदित वनक्षेत्र के अलावा अन्य गैर वन क्षेत्र	आवेदित वनक्षे	त्र न्यूनतम है।		
	विकल्प के रूप में प्रस्तावित गैर वानिकी कार्य				
1,	हेतु उपलब्ध है अथवा नहीं (विशेष कर				
100		1			

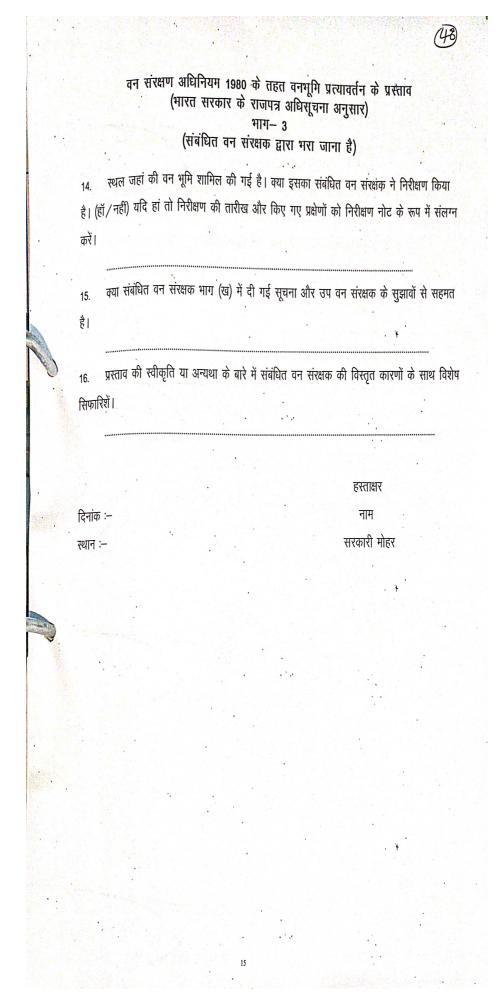
Title of PDF Document

This is the subtitle of PDF, Use long text here.



Title of PDF Document

This is the subtitle of PDF, Use long text here.



Title of PDF Document

This is the subtitle of PDF, Use long text here.

17.	(नोडल अधिकारी अध	भ थवा प्रधान मुख्य वन संरक्ष	14— ४ कि अथवा अध्यक्ष, वन	प्रत्यावर्तन के प्रस्ताव अनुसार) विमाग द्वारा गरे जाने के लिए) के लिए राज्य वन विभाग की वि	स्तित
	राय और निर्दिष्ट	सिफारिशें। (राय देते	समय संबंधित वन	संरक्षक अथवा उप वन संरक्षक	
	. प्रातकूल । टप्पाणपा	पंग सुरपष्ट समावा क	। जाए आर विवयन	ात्मक टिप्पणी की जाए)	
			•••••••••••••••••••••••••••••••••••••••		
- 1			•••••••••••••••••••••••••••••••••••••••		
					
10				* * * * * * * * * * * * * * * * * * *	
				* * * * * * * * * * * * * * * * * * * *	,
10-11-					.
				- ਵਾਜਾ ਾ ।	
				हस्ताक्षर नाम और पदनाम	
दिनांव	क :-			सरकारी मोहर	
ं स्थान				सरकारा नाहर	

Title of PDF Document