कार्यालय उपखण्ड अधिकारी पीलीबंगा , जिला हनुमानगढ़ (राजस्थान) क्रमांक/भू.रा./2017/(००७ दिनांक :- 7-12-17

संपरिवर्तन आदेश



आवेदक जगदीश पुत्र श्री सूरजाराम जाति मेघवाल साकिन चक 12 एम एल तहसील पदमपुर जिला श्री गगानगर द्वारा अपनी खातेदारी भूमि चक 7 बीएलडब्लयू तहसील पीलीबंगा के अभिधृति में धारित कृषि भूमि का राजस्थान भू, राजस्व (ग्रामीण क्षेत्रों में कृषि भूमि का अकृषि प्रयोजनार्थ संपरिवर्तन) नियम 2007 के अधीन अकृषि प्रयोजनार्थ संपरिवर्तन ओघोगिक भुनि रूपान्तरण हेतु निवेदन करने पर तहसीलदार पीलीवंगा सहायक अभियन्ता सार्वजनिक निर्माण विभाग रा० उ० मार्ग उपखण्ड सूरतगढ़ से प्राप्त रिपोर्ट के आधार पर आवेदित भूमि का ओधोगिक प्रयाजनार्थ भुमि का रूपान्तरण संपरिवर्तन किया जाता है जिसकी विषिष्टयां

आवेदन खातेदार अभिधारी का नाम जगदीश पुत्र श्री सूरजाराम जाति मेघ्वाल

साकिन चक 12 एम एल तहसील पदमपुर जिला

श्री गगानगर। - हो।

क्या आवेदक अनु. जाति या अनु.जन. जाति का सदस्य हैं।

<u>(क) ग्राम / ग्राम पंचायत / तहलील का</u>

(ख) भूमि का खसरा सं. और प्रत्येक खसरा संख्या का क्षेत्रफल (हैव.) में चक 7 बी एल डब्लयू ,ग्राम पचायत खौंथवाली, तहसील पीलाबगा ।

चक 7 बीएलडब्लयू के खाता सं. 71/77 के पं. नं 40/246 के कि. नं 21/3 में 0.066 हैक., 22/3 में 0.155हैक., 23/3 में 0.156 हैक., 24/3 में 0.155 हैक., 25/3 में 0.177हैक. कुल 0.709 हैत. खाता सं. 30/77 के पं. न. 40/246 के कि.नं. 21/2, ता 25/2 की 0.206 हैव. खाता सं. 65/77 के पं. नं. 40/246 के कि. नं. 21/1 ता 25/1 की 0.236 हैक. कुल

1.151 हैक. यानी 11510.93 वर्गमीटर।

चक ७ बीएलडब्लयू के खाता सं. ७१/७७ के पं. नं. 40/246 के कि. नं. 22/3 में 0.155हैक्., 23/3 में 0.156 हैक., 24/3 में 0.155 हैक., 25/3 में 0.177हैव. कुल 0.643 हैव. खाता सं. 30 / 77 के पं. नं. 40 / 246 के कि.नं. 22 / 2 में 0.046, 23/2 节 0.046, 24/2 节 0.046, 25/2 की 0.046 हैक. कुल 0.184 हैक. व खाता सं. 65/77 के पं. नं. 40/246 के कि.नं. 21/1节 0.051, 22/1 节 0.052, 23/1 节 0. 051, 24/1 में 0.052, 25/1 की 0.030 हैक. कुल 0.236 हैक. तीनो खातों की कुल 1.063 यानी 10630 वर्गमीटर।

ओंधोगिक भूमि रूपान्तरण ।

डीएलसी दर की अपेक्षा 5 रूपये प्रति वर्गमीटर से राशि अधिक होने के कारण 5 रूपये प्रति वर्गमीटर से राशि ली गई है।

चालान संख्या 0017190816 राशि 25000/- रूपये दिनांक 09.06.2017 व चालान सं. 19763446 राशी 84,442.00 / - रुपये दिनाक 21.11.2017।

(ग) प्रत्येक खसरा सं. के क्षेत्रफल को उपदर्षित करते हुए संपरिवर्तन क्षेत्रफल हैक मैं/वर्गमीटर

संपरिवर्तन का प्रायोजन सदैव प्रीमियम की दर

चालान की संख्या तथा तारीख सहित जमा करवायी गई प्रीमियम की रकम

कोई हो की रकम जमा करवाथी गई

#### **Presentation Endorsement**

आज दिनांक 12 माह 12 सन् 2017 को 02:32 PM बजे श्री/श्रीमती/सुश्री JAGDISH पुत्र/पुत्री/पित्न श्री SURJARAM उम्र 42 वर्ष, जाति MEGWAL, व्यवसाय Farmer निवासी House No.:,, Colony: 12 ML, Area: 12 ML, City: 12 ML, Pin code: 335061, District: GANGANAGAR, State: RAJASTHAN ने मेरे सम्मुख दस्तावेज पंजीयन हेतु प्रम्तुत किया।

हस्ताक्षर प्रस्तुतकर्ता 201701288003290

हस्ताक्षर उप पेजीयंक, GOLUWALA

Order of conversion of land under the Rajasthan Land Revenue (Conversion of agricultural land for non-agricultural purposes in rural area) Rules, 2007 or any other relevant rules.

#### Fees Receipt Endorsement

रसीद नं.	201702288002242			
दिनांक	12-12-2017			
पंजीयन शुल्क ₹	1100			
प्रतिलिपि शुल्क ₹	0			
पृष्ठांकन शुल्क ₹	300			
अन्य शुल्क ₹	0			
कमी स्टाम्प शुल्क ₹	5480			
कमी सरचार्ज शुल्क ₹	1100			
कुल् योग	7980			
	•			

20170 288003290

उप पंजीयक, GOLUWALA

Order of conversion of land under the Rajasthan Land Revenue (Conversion of agricultural land for non-agricultural purposes in rural area) Rules, 2007 or any other relevant rules.

वया आदेश नियमितीकरण के नियम 13 नहीं के अधीन जारी किया गया है

अन्य प्रविष्टियां यदि कोई हो तो उपर्युक्त संपरिवर्तन आदेश निम्नलिखित शर्तों के अधिन होगा :-

- 1. उपर्युक्त अकृषिं प्रयोजन के लिए संपरिवर्तन भूमि का उपयोग विहित प्राधिकारी की पूर्व अनुज्ञा प्राप्त कियें बिना किसी अन्य प्रयोजन के लिए नहीं किया जायेगा।
- 2. यदि आवेदक इस आदेश के जारी होने की तारीख से 5 वर्ष की कालावधि के भीतर संपरिवर्तन प्रयोजन के लिए भूमि का उपयोग करने में विफल रहता हैं, तो अनुज्ञा प्रत्याहत कर ली जायेगी और ओर आवेदक द्वारा जमा करवाया गया प्रीमियम धन समवृहत हो जावेगा।

3. नियम - 4 में यथावर्णित भूमि का उपयोग अन्य प्रयोजन के लिए नहीं किया जावेगा।

4. लोकोपयोगी प्रयोजन के लिए संपरिवर्तन भूमि के किसी भाग का अन्य किसी अकृषि प्रायोजन के लिए

उपयोग विहित प्राधिकारी से विधिवत मान्य अनुज्ञा पत्र प्राप्त विना नहीं किया जा जावेगा।

5. भूमि में ओंधोगिक भुमि रूपान्तरण हेतु का निर्माण एवं प्रयोग राष्ट्रीय सड़क कांग्रेस के निर्धारित मापदण्डों के अनुरूप एवं सड़क के मध्य से निश्चित दूरी छोड़ते हुए किया जावेगा तथा भविष्य में सड़क की चौड़ाई बढ़ाये जाने के दौरान् यदि सड़क सीमा में कोई निर्माण पाया जाता है तो उसे आवेदक को अपने खर्चे पर हटाना होगा तथा आवेदक द्वारा मुआवजा हेतु कोई क्लेम नहीं किया जावेगा।

6. प्रश्नगत स्थान से गुजर रही किसी भी विद्युत लाईन के नीचे निर्माण कार्य नहीं होगा। 7. श्रीमान् जिला कलेक्टर के प्रासांगिक आदेष नियम दिनाक 26.08.2010 की अनुपालना में इसका उपयोग

है परिवहन राजमार्ग मत्रालय भारत सरकार के प्र-पत्र सं एनएच(3) / पी / क्षेत्र दिनांक 13.01.1977 एव प्रमुख सचिव सार्वजनिक निर्माण विभाग राजस्थान के ओदश सं. एस/एन(एच) पी.ए/05/बी 1603 दिनांक 21.02.2005 के अनुसार सडक मध्य से प्रत्येक दोनों और 40-40 मिटर सीमा में किसी प्रकार का निर्माण कार्य करना कानुनन अपराध है व्यवस्थीक/प्रयोजन हेतु निर्माण सडक मध्य से प्रत्येक दोनो और 75-75

9 राज्य सरकार द्वारा समय-समय पर जारी निर्देषों / आदशों की पालना हेतु आवेदक बाध्य होगा। 10. उपरोक्त सभी शर्तों की पालना प्रार्थी द्वारा की जावेगी, किसी भी शर्त के उल्लंघन की दशा में नियमानुसार शास्ति आरोपित की जावेगी, जिसके लिए आवेदक व्यक्तिगत रूप से उत्तरदायी होगा।

उपजन्ड ज्विकारी उपयम्बद्धिकार्या दिनांक....?-(2-(1)

## क्रमांक/समसंख्यक/ 1007

1. श्रीमान जिला कलेक्टर महोदय, हनुमानगढ़।

2. मुख्य अभियन्ता जल संसाधन विभाग (उत्तर) हनूमानगढ को प्रेषित कर निवेदन है कि आदेश में वर्णित सम्परिवर्तित रकवा की नियमानुसार पानी की बारी कटवाने हेतू सम्बंधित अधिशाषी अभियन्ता को अपने स्त्तर से निर्देशित करने का श्रम करें।

3. तृहसीलदार(राजस्व) पीलीवंगा को उनके पत्रांक/34 दिनांक 14.01.2016 पत्रांक/राजस्व/2016/543 दिनांक 25.05.2016, पत्रांक / टीआरए / 2016 / 102 दिनांक 11.01.2017 व पत्रांक टीआरए/2016/102 दिनांक 11.01.2017 के सन्दर्भ में भेजकर निर्देशित किया जाता है कि उक्त सपरिर्वतन आदेश का भारतीय रजिस्ट्रीकरण अधिनियम 1908 की धारा 17(1)बी के तहत पंजीयन कराने के पश्चात निम्नानुसार राजस्व अभिलेख में अकंन कर नामान्तरकरन की प्रति इस कार्यालय को भिजवाई जानी सुनिश्चत करें।

4. अधिशाषी अभियन्ता सार्वजनिक निर्माण विभाग, पीलीबंगा।

सचिव, ग्राम पंचायत खौंथावाली, तहसील पीलीबंगा।

6. प्रार्थी जगदीश पुत्र श्री सूरजाराम जाति मेघवाल साकिन चक 12 एम एल तहसील पदमपुर जिला श्रीगगांनगर

सुरक्षित पत्रावली।

जनसन्य जाशकारी उपायां अधिकारी पीस्तिवणाड

#### **Endorsement of Execution**

अनु क्र. पक्षकारों का नाम व पता

RAJASTHAN

छायाचित्र

अंगुठा

पक्षकारों का प्रकार

1 थी/श्रोमनी/मुश्री JAGDISH , पुत्र/पुत्री/पक्ति श्री SURJARAM, व्यवसाय Farmerजाति MEGWAL House No.:,, Colony: 12 ML, Area: 12 ML, Cit<sup>1</sup>/<sub>2</sub> 12 ML, Pin code: 335061, District: GANGANAGAR, State:

Presenter Age : 42 Signature :

0 वर्ष कर्य

ने लेख्यपत्र Order of conversion of land under the Rajasthan Land Revenue (Conversion of agricultural land for non-agricultural purposes in rural area) Rules, 2007 or any other relevant rules. को पढ़ सुन व समझकर निष्पादन करना स्वीकार किया।

पतिकल राशि रू 109442/- पूर्व में / मेरे समक्ष / में से रू 109442/- पूर्व में ------ ये मेरे समक्ष प्राप्त करना स्वीकार किया

उक्त निष्पादन कर्ता की पहचान निम्न व्यक्तियों ने की है , जिनके हस्ताक्षर एवं अंगूठा निशान मेरे समक्ष लिए गए है।

अनुक. गवाहों का नाम व पता

1 Name: श्री/श्रीमती/सुश्री NITIN BHAKHAR, पुत्र/पुत्री/पनि श्री RIRMAL SINGH BHAKAR जाति JAAT

Age: 37

Add: House No.:,, Colony: SRI GANGANAGAR, Area: SRI GANGANAGAR, City: SRI GANGANAGAR, Pin code: 335001, District: GANGANAGAR, State: RAJASTHAN

2 Name: थी/धीमती/मुश्री DHANARAM, पुत्र/पुत्री/पन्नि थी NORANGRAM जानि SUTHAR

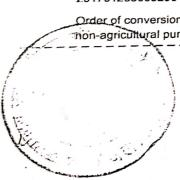
Age: 32

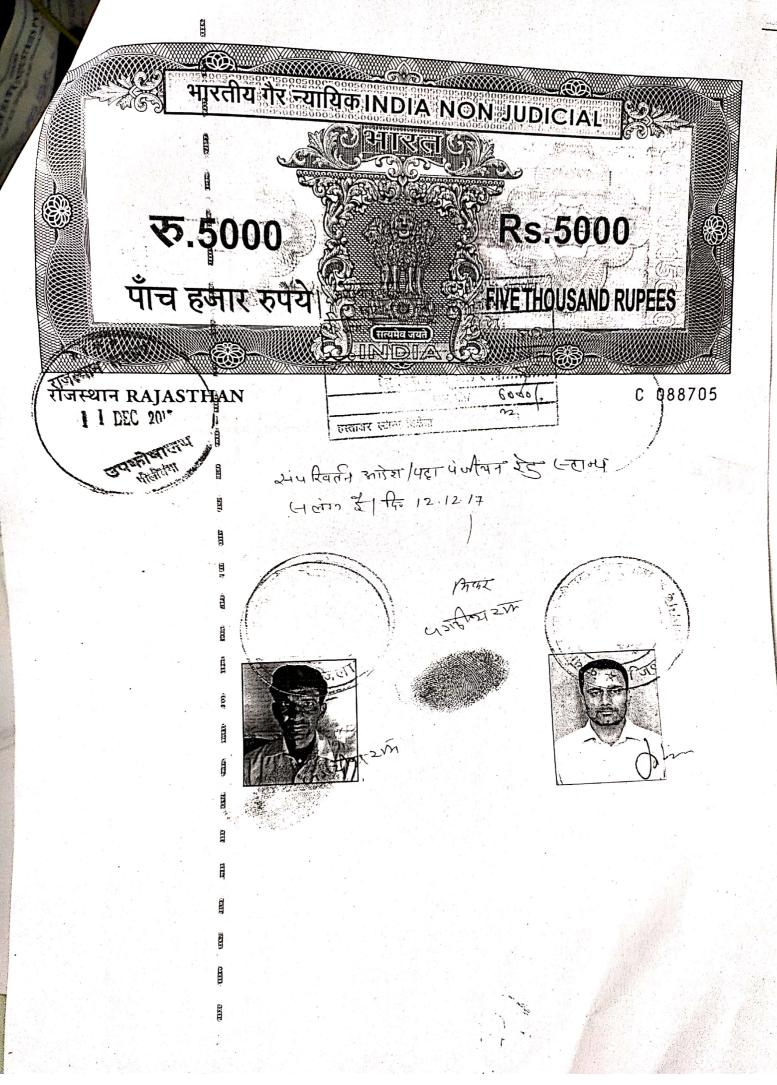
Add House No. Colony: THAKRUWALA, 2:na: THAKRUWALA, City, THAKRUWALA, Pin code: 335803, District: HANUMANGARH, State: RAJASTHAN छायाचित्र अंगूठा हस्ताक्षर
Signature

201701288003290

उप पंजीयक, GOLUWALA

Order of conversion of land under the Rajasthan Land Revenue (Conversion of agricultural land for non-agricultural purposes in rural area) Rules, 2007 or any other relevant rules.





गम हिन्ता विजय कामरा ला० न० 01/03 00 सं0 5973 दिनांका 2-12-17 स्टाम्प 5000 र 1000 - 6000/ DIESTERNICON POPONOS P Under 54 Endorsement >7 - त्यादी वज्ञाना धारा 54 के तहत संराज्यात प्रिमाणिस किया द्वारा शिक्ष हुन लेख वन की माशियत ए 109442 मानते हुए हम पर देय कभी मुद्रांभः राशि व्हें विक्रव व्हें केंद्रशृतिक रू 1:00, रार्थार्थः राशि 1100 मुल ह :680 रसेंद्र सहया 201702288002242 दिसांक 12-12-2017 में जना किने गये है। असः दस्सावेज को रू 5480 तो मुहाली पर शिकार हा याचा आता है। उप प्रजीयक, G∈ ŁŬWALA 201701288003290 Order of conversion of land under the Rajasthan Land Revenue (Conversion of agricultural land for non-agricultural purposes in rural area) Rules, 2007 or any other relevant rules. Registration Endorsement आज दिनांक 12/12/2017 को पुस्तक संख्या 🏌 जिल्द संख्या 42 भें पृष्ठ संख्या 10 क्रम संख्या 201703288102114 घर पंजीबद्ध किया गया तथा अतिरिक्त पुस्तक संख्या 1 जिल्द संख्या 83 के पृष्ट संख्या 107 से 112 पर चस्पा किया गया। 201701288003290 Order of conversion of land under the Rajasthan Land Revenue (Conversion of agricultural land for non-agricultural purposes in rural area) Rules, 2007 or any other relevant rules.

# Government of Rajasthan REGISTRATION & STAMPS DEPARTMENT, RAJASTHAN, AJMER SUB-REGISTRAR : GOLUWALA

Fee Receipt Appendix I-Form No. 9 (Rule 75 & 131) Print Date: 14-11-2019 4:46 PM

Fee Receipt No Name	:	201902288002802 JAGDISH RAM,	Receipt Date Document S. No.	:	14/11/2019 201901288003665
Address	:	- ,12 ML ,GANGANAGAR ,GANGANAGAR			
Document Type	;	Sale Deed			
Face Value	:	₹ 3763000	Evaluated Value	:	₹ 4798740
Ord-Registration Fee	:	₹ 47990	Fee for Memorandum Us_64_67	:	₹
CSI	:	₹ 300	Certified copying fees Us_57	:	₹ 0
Stamp (Memorandum)	:	₹	Reg (memorandum)	:	₹
Surcharge	:	₹ 23996	Stamp Duty	:	₹ 119980
Penalty	:	₹0	Inspection fee	:	₹0
Us 25 34		₹0	Commission	:	₹0
Custody		₹	Others	:	₹0
			Cash Amount Received	:	₹`0
i			Other than Cash	:	₹ 192266
fet (\			Total Amount	:	₹ 192266

(#Mode Number Amount #)

000 # e-Gras Challan 35104902 ₹ 72266

senter or applicant for certificate





राजस्थान RAJASTHAN

दर्शनावेज बैयनामा(विक्रय

इंदोर्स केशिपिटाइमारेग वाहेशह

गोलीव्याः मालियतीः 37,63,000 / —रू.स्टाम्पः1,60000 / रू.गौरक्षा / सरचार्ज 24,000 / –रू.स्टाम्प नगःश विक्रेती :- मनके जगदीश पुत्र श्री सुरजाराम जाति मेघवाल साकिन 12 एम. एल.तहसील पदमपुर जिला श्री गंगानगर राजस्थान उम्र ४४ वर्ष का है।

JUGGLER HAWK INDUSTRIES PRIVATE LIMITED

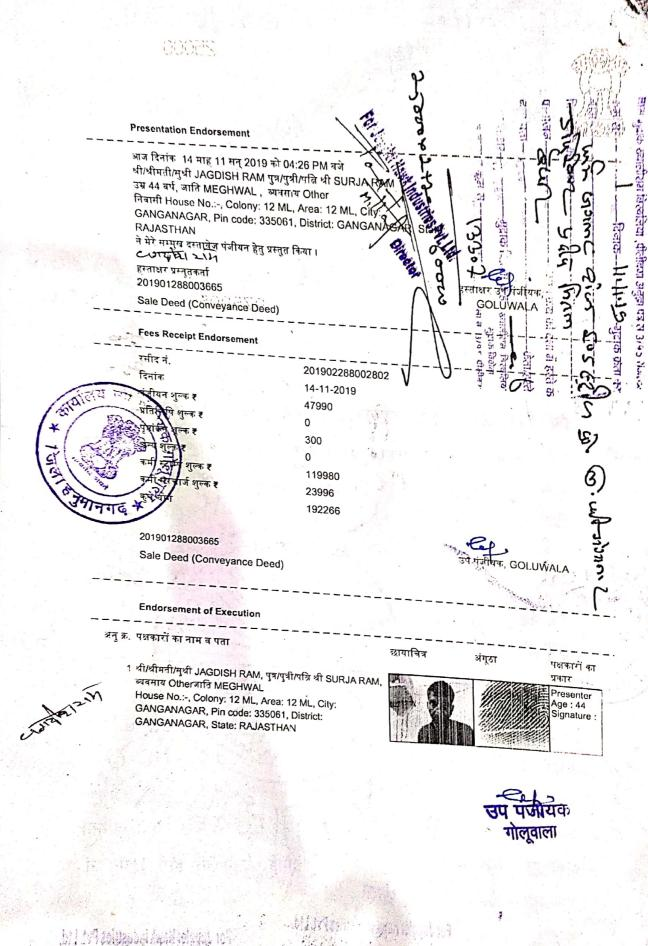
40 / 40 थर्ड ब्लॉक नई धान मण्डी श्री गंगानगर (कम्पनीज अधिनियम 2013(1/8 ऑफ 2013) के अन्तर्गत विधिवत रूप से गठित एक प्राईवेट रोमान प्रिंग कम्पनी, पंजीयन नं. U23200RJ2019PTC066659 जरीये प्राधि ाकृत मितिनिधि एव निदेशक (डायरेक्टर) श्री प्रदीप मित्तल पुत्र श्री किशन कुमार व कान्ता देवी पत्नी किशन कुमार जाति अग्रवाल निवासी 2 ऐ 8 वार्ड नं. 50 गगनपथ गंगा पैलेस जवाहरनगर श्री गंगानगर तहसील व जिला श्री गंगानगर राजस्थान ( जिन्हे यहां आगे "केता कम्पनी" सम्बोधित किया जायेगा तथा किसमें उनके उत्तराधिकारी एवं हित प्रतिनिधि सम्मलित होगें ) पेन नं.

AAECJ6676Q

क्रेता For Juggler Hawk moustries Pvt. Ltd

For Jugglack per hipdusties Pvt. Ltd Director

क्रता





राजस्थान RAJASTHAN

राजस्थान संस्थार

1 1 NOV 2019

उप कोपालय

975906

-: विक्रय शुदा भूमि का विवरण :-

तहसील पीलीबंगा उपतहसील गोलूवाला के चंक नं. 7 बी.एल.डब्ल्यू. के खाता सं. 71/77 के प.नं. 40/246(55) के किला नं. 22/3/0.155, 23/3/0.156, 24/3/0.155, 25/3/0.177, की 0.643 हैक व इसी चंक खाता सं. 30/77 के प.न. 40/246(55) के किला नं. 22/2/0.046, 28/2/0.046, 24/2/0.046, 25/2/0.046, की 0.184 हैक व इसी चंक कि खाता सं. 65/77 के प.नं. 40/246(55) के किला नं. 21/1/0.051, 22/1/0.052, 23/1/0.051, 24/1/0.052, 25/1/0.030, की 0.236 हैक. इस प्रकार तीनो खातों की कुल तादादी 1.063 हैक. यानि 10630 वर्गमीटर सफेंद भूमि का बैचान।

- 2. अभूमि औद्योगिक प्रयोजनार्थ है ।
- 3. अभूमि नगरपालिका क्षेत्र से 30 किमी. की दुरी पर है।
- 4. भूमि गंगानगर -सूरतगढ़ रोड़ पर स्थित है।

जो कि मिकर के नाम से एकल स्वामित्व की संपरिवर्तन

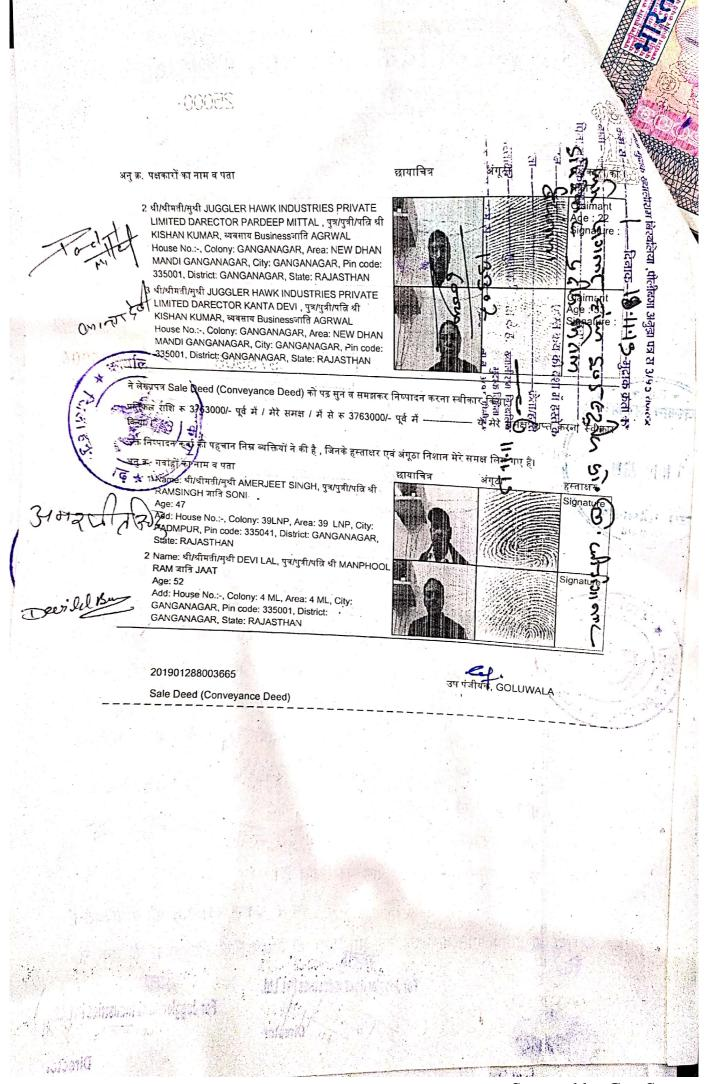
शुदा भौद्योगिक भूमि वाके तहसील पीलीबंगा के उपतहसील गोलूवाला के चक नं.

जिस्मेन अगरिकार्थण

For Juggler Hawk Industries Pvt. Ltd.

For Juggler Hawk Industries Pyl. L.

Director





1 भाग 2013 , 7बी एल. डब्ल्यू. के खाता सं. 71/77 के प.नं. 40/246(55) के किला नं. 22/3/0.155, 23/3/0.156, 24/3/0.155, 25/3/0.177, की **0.643** हैव. व इसी विक खाता सं. 30 / 77 के प.न. 40 / 246(55) के किला नं. 22 / 2 / 0.046, 23/2/0.046, 24/2/0.046, 25/2/0.046, की 0.184 हैक व इसी चक के खाता सं. 65 / 77 के प.नं. 40 / 246(55) के किला नं. 21 / 1 / 0.051, 22 / 1 / 0. 052 23 / 1 / 0.051, 24 / 1 / 0.052, 25 / 1 / 0.030, की 0.236 हैक इस प्रकार जिले खातों की कुल तादादी 1.063 हैक यानि 10630 वर्गमीटर औद्योगिक भूमि दर्ज र्जुजरव रिकार्ड है। तथा जमाबन्दी संवत 2071 से 2074 पटवार माल वाके है, उपरोक्त भूमि को श्री मान उपखण्ड अधिकारी पीलीबंगा के द्वारा भूमि को औद्योगिक

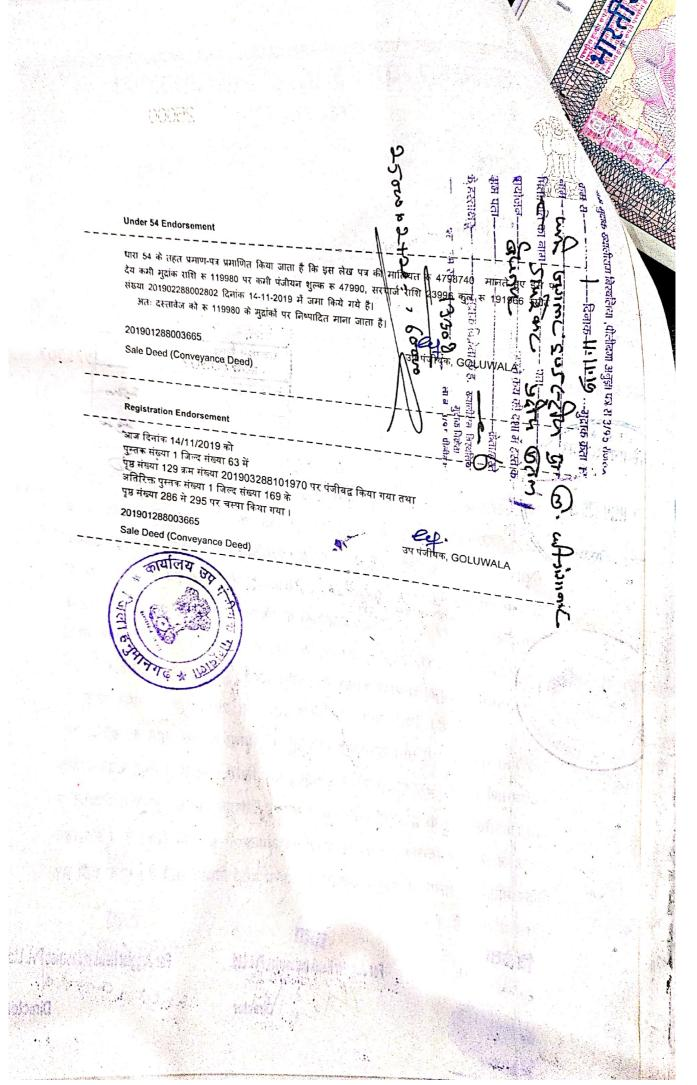
प्रयोजींनार्थ दिनांक-07.12.2017 को स्वीकार कर लिया ग्या है । तथा उपपंजियक महोद्ध गोलूवाला के द्वारा पंजियन किया गया है जिसका वर्तमान राजस्व रिकार्ड मे इन्तक नं. 367 दिनांक :- 01.01.2017 को अंकन भी दर्ज हो चुका है । जिसका मिकर मौका पर तन्हा मालिक व काबिज है। अन्य कोई विवाद नही है। भूमि कही पर

रहन गैय नही है।

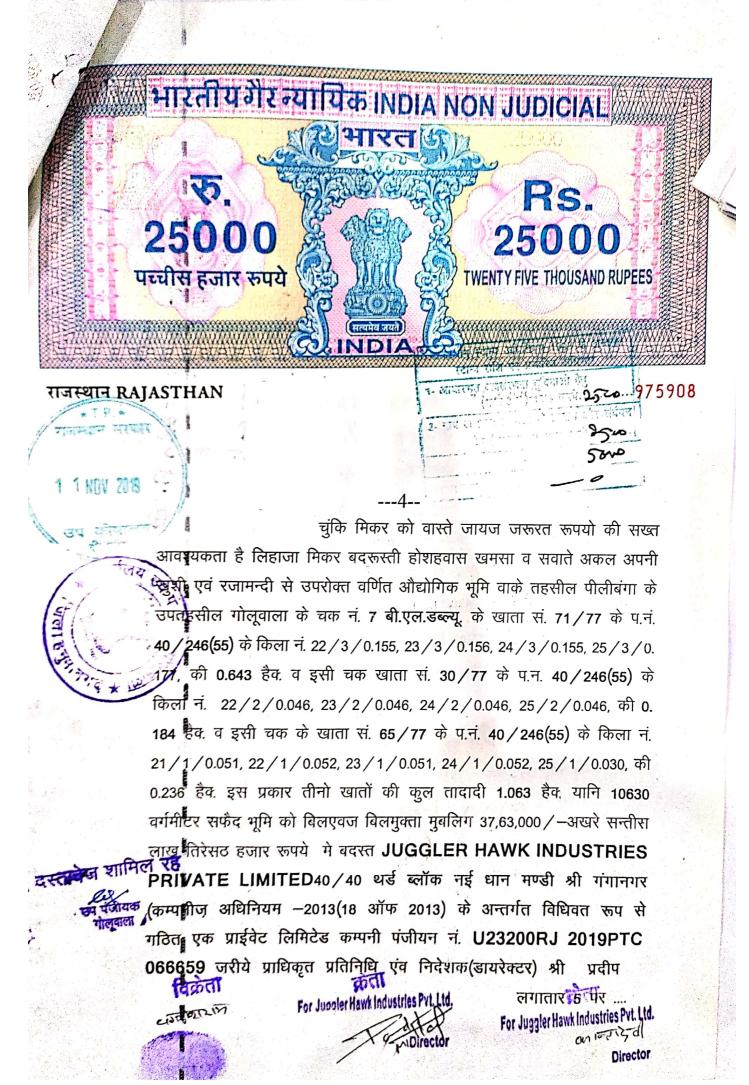



केता For Juggler Hawk Industries Pyt. Ltd.

केता ' लगातार 4 पुर For Juggler Hawk Industries Pvt. Ltd. Director



Scanned by CamScanner






Scanned by CamScanner

मित्तल पुत्र श्री किशनकुमार व कान्ता देवी पत्नी किशन कुमार जाति अग्रवाल निवासी 2 ऐ 8 वार्ड नं. 50 गगनपथ गंगा पैलेस जवाहरनगर श्री गंगानगर तहसील व जिला श्री गंगानगर राजस्थान ( जिन्हे यहां "केता कम्पनी" सम्बोधित किया गया है तथा जिसमें उनके उत्तराधिकारी एवं हित प्रतिनिधि सम्मलित होगें ) को बैय व फरोख्त कतई करता व लिख देता हूं कि विक्रय हुई आराजी मुबैया पर आज तक जो कुछ भी हक हक्तूक मिकर को हांसिल है वोह तमाम व कमाल हक हकूक आईन्दा क्रेता को मुताबिक बैयनामा बतौर मालिक हांसिल होंगा। बैय की तमाम राशि में से मू. 6,70,000 / –रूपये अखरे छः लाख सत्तर हजार रूपये दिनांक:- 22.10.2019 को केता कम्पनी के प्रबन्धक व निदेशक कान्ता देवी के चैक नं. 440046 देना बैंक(बैंक ऑफ बड़ोदा) शाखा गंगानगर से प्राप्त कर लिये है तथा मू. 3,30,000 / - रूपये अखरे तीन लाख तीस हजार रूपये दिनांक:- 22.10. 2019 को केता कम्पनी के प्रबन्धक व निदेशक प्रदीप मित्तल के चैक नं. 235408 देना बैंक( बैंक ऑफ बड़ोदा) गंगानगर से प्राप्त कर लिये है तथा शेष रकम मू. लिक 27,63,000 / — रूपये अखरे सत्ताई लाख तिरेसठ हजार रूपये केता कम्पनी के चैक

£43502 ओरियन्टल बैंक ऑफ कामर्स शाखा गंगानगर से आज रोज रोबरू गवाहन के मिकर ने प्राप्त कर लिये है। शेष बाकि मान्दा रकम नही है। कब्जा भूमि कार मौका पर क्रेता कम्पनी का करवा दिया गया है। अतः इन्तकाल उपरोक्त भूमि का मिकर की गैर हाजरी में क्रेता कम्पनी के नाम से दर्ज व तस्दीक कर दिया जावे तो मिकर को कोई उजर व एतराज नही होगा। उपरोक्त भूमि बिना किसी बार व मवाखजा के बैय किया गया है। यदि आज से पूर्व का कोई भी बार व मवाखजा बरामद होगा तो उसकी अदायगी का मिकर जुम्मेवार होगा। विक्रय शुदा भूमि हर प्रकार के भार

से बरी व पाक है यानि राजस्थान निबन्ध अध्यादेश की धारा 3 व 4 से मुक्त है। दस्तावेज शामिल रह

लगातार...6




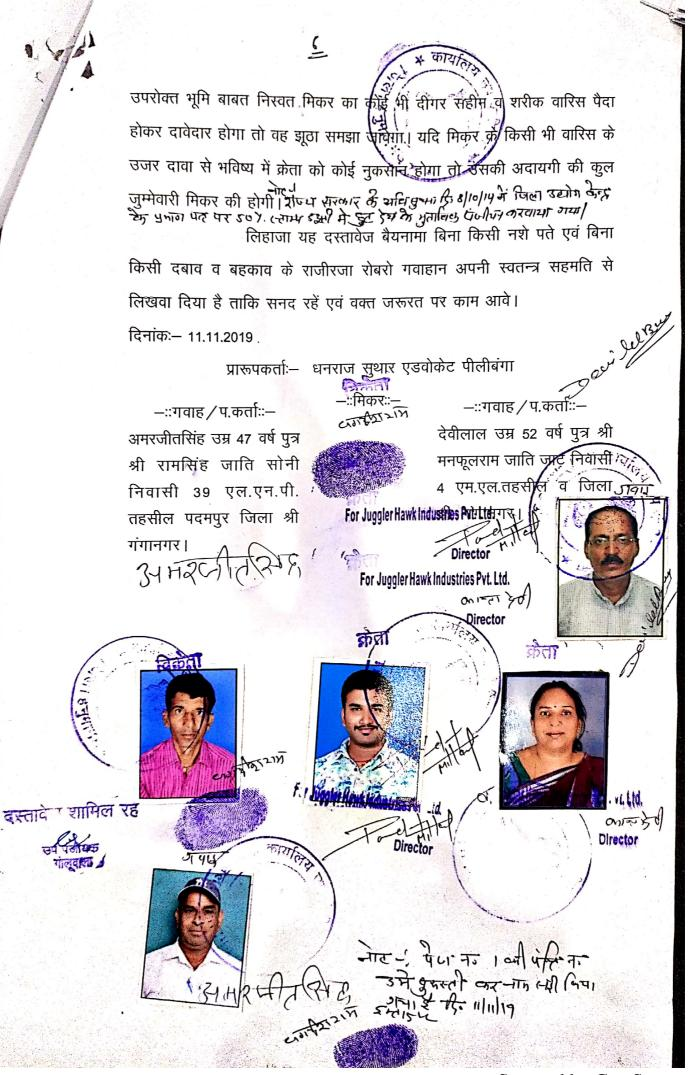
क्रेता

क्रेता













दस्तावैज – ईकरारनाम बाबत सौदा बैय स्टाम्प –500/रूपये

मनकेः जगदीश पुत्र श्री सुरजाराम जाति मेघवाल साकिन 12 एम एल तहसील पदमपुर

ज़िला श्री गंगानगर राजस्थान का निवासी है। आधार नम्बर 4506 2813 0161

— विक्रेता —

### बहक

जगलर हॉक इन्ड्रस्ट्रीस प्राईवेट लिमिटेड-40/40 थर्ड ब्लॉक नई धान मण्डी श्रीगंगानगर जरिये डायरेक्टर श्रीमती कान्ता देवी पत्नी किशन कुमार एवं डायरेक्टर प्रदीप मितल पुत्र श्री किशन कुमार जाति अग्रवाल साकिन 2 ए 8,जवाहरनगर श्रीगंगानगर तहसील व जिला श्रीगंगानगर राजस्थान के निवासी है। - क्रेतागण ---

जो कि: मुझ मिकर के नाम वाके चक 7 बी एल डब्लयू तहसील पीलीबंगा का खाता संख्या 71/77 पत्थर नम्बर 40/246 के किला नम्बर 22/3 में 0.155,23/3 में 0.156, 24/3 में 0.155,25/3 में 0.177 हैक्टर कुल रकबा 0.643 हैक्टर व खाता संख्या 30/77 के पत्थर नम्बर 40/246 का किला नम्बर 22/2 में 0.046, 23/2 में 0.046, 24/2 में 0.046, 25/2 में 0.046 कुल रकबा 0.184 हैक्टर व खाता संख्या 65/77 का पत्थर नम्बर 40/246 का किला नम्बर 21/1 में 0.051, 22/1 में 0. 052,23/1 में 0.051, 24/1 में 0.052, 25/1 में 0.030 हैक्टर कुल 0.236 हैक्टर तीनों खातों का कुल रकबा 1.063 हैक्टर यानि 10630 वर्गमीटर ओद्योगिक भूमि रूपान्तरण दर्ज रिकार्ड पटवार है। जिसका मिकर मालिक व काबिज है। अब मिकर को किसी अन्य जगह जायदाज खरीदने के लिए रूपयों की सखत जरूरत है।

थानिम् या

- आगे पेज नम्बर 2 पर

Sub. Tehsil Benrijhbryla Tehsil Padampur, Disti. Sri Ganganagar



इसलिए मिकर अपनी बदुरूरती होश हवास खगरा। रवाते अवल अपनी खुशी व रजागन्दी से वाके चक ७ बी एल उब्लयू तहसील पीलीबंगा का खाता संख्या ७१/७७ पत्थर नम्बर 40/246 के किला नम्बर 22/3 में 0.155,23/3 में 0.156, 24/3 में 0.155,25/3 में 0.177 हैक्टर कुल रकबा 0.643 हैक्टर व खाता संख्या 30/77 के पत्थर नम्बर 40/246 का किला नम्बर 22/2 में 0.046, 23/2 में 0.046, 24/2 में 0.046, 25/2 में 0.046 कुल रकबा 0.184 हैक्टर व खाता राख्या 65/77 का पत्थर नम्बर 40/246 का किला नम्बर 21/1 में 0.051, 22/1 में 0.052,23/1 में 0.051, 24/1 में 0.052, 25/1 में 0.030 हैक्टर कुल 0.236 हैक्टर तीनों खातों का कुल रकवा 1.063 हैक्टर यानि 10630 वर्गमीटर ओद्योगिक भूमि रूपान्तरण को विक्रय करने का सौदा बएवज मुबलिगः 37,63,000 / अखरे सैंतीस लाख तरेसठ हजार रूपये में बहक जगलर हॉक इन्ड्रस्ट्रीस प्राईवेट लिमिटेड-40/40 थर्ड ब्लॉक नई धान मण्डी श्रीगंगानगर जरिये डायेक्टर श्रीमती कान्ता देवी पत्नी किशन कुमार एवं प्रदीप मितल पुत्र श्री किशन कुमार जाति अग्रवाल साकिन 2 ए ८,जवाहरनगर श्रीगंगानगर तहसील व जिला श्रीगंगानगर राजस्थान के साथ विक्रय करने का सौदा किया है। जिसकी पेशगी में आज दिनांक 22/10/2019 को बएवज मुबलिग 10,00,000/अखरे दस लाख रूपये में से बएवज मुबलिगः 6,70,000/अखरे छः लाख सतर हजार रूपये डायरेक्टर कान्ता देवी के बचत खाता से जरिये चैक संख्या 440046 देना बैंक अब(बैंक ऑफ बडौदा) शाखा-श्रीगंगानगर द्वारा व बएवज मुबलिगः 3,30,000/अखरे तीन लाख तीस हजार रूपये डायरेक्टर प्रदीप मितल के बचत खाता सें जरिये चैक संख्या 235408 देना बैंक अब(बैंक ऑफ बडौदा) शाखा-श्रीगंगानगर द्वारा वसूल पा लिया हैं बाकी बएवज मुबलिग 27,63,000 / अखरे सताईस लाख तरेसठ हजार रूपये बैयनामा दिनांक 22/11/2019 को करवाते समय वसूल पा लिया जावेगा। अगर मिकर समय पर बैयनामा नहीं करवाता है या मुकरता है, तो पेशगी का दुगना देगा। अगर बहक क्रेता दुगना नहीं लेते है, तो मार्फत अदालत के बैयनामा करवा सकते है। अगर बहक क्रेता मुकरते है तो पेशगी जबत हो जावेगी और सौदा केन्सील समझा जावेगा।


--- आगे पेज नम्बर 3 पर---

2001/02/217 2001/02/217

743 ASTU

ONTER SOF

Substitute Palangur, Distist Sed Ganganagar



उक्त भूमि के कागजात मिकर मालिक लायेगा। रिजस्टरी खर्ची खरीददार बहुन करेगें। अगर बहक क्रेता किसी के चाहेगा बैयनामा करवा सकता है। बैयनामा सौदा रकम के अनुसार होगा। भूमि का कब्जा दिनांक 22/10/2019 को दे दिया हैं। अगर बैयनामा के दिन किसी भी प्रकार की कोई सरकारी छुटटी आती है तो बैयनामा अगले दिन होगा। उक्त रकवा पर मिकरान विधुत कनैक्शन, पानी कनैक्शन लेते हैं तो मुझ मिकर जगदीश को उज एतराज नहीं होगा।

लिहाजा यह दस्तावैज – ईकरारनामा लिख दिया है कि सन्नद रहे समय पर काम आवे। दिनाक: 22/10/2019

विक्रेता

अल्वद जगदीश

Crorfelle

डा<u>ज</u>ाकीश्री

क्रेतागण

जगलर हॉक इन्ड्रस्ट्रीस प्राईवेट लिमिटेड-40/40 थर्ड ब्लॉक नई धान मण्डी श्रीगंगानगर जरिये डायरेक्टर श्रीमती कान्ता देवी पत्नी किशन कुमार एवं डायरेक्टर प्रदीप मितल

श्रीमती कान्ता देवी

मिकरा

A CO

31420/1/278

गवाह

अमरजीत सिंह पुत्र श्री राम सिंह जाति सोनी साकिन 39 एलएनपी। तहसील पदमपुर। प्रदीप मितल

मिकर

US a Man

<del>-गवाह</del>

देवीलाल पुत्र श्री मनफूलराम जाति जाट साकिन 4 एम एल। श्रीगंगानगर।