



## लैन्ड शेड्यूल

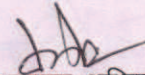
सिविल एवं सोयम, वन पंचायत एवं नाप भूमि का लैन्ड शेड्यूल के लिये (राजस्व विभाग)/ जिलाधिकारी द्वारा निर्धारित प्रपत्र


परियोजना का नाम:- जनपद चमोली में विधान सभा क्षेत्र कर्णप्रयाग के अर्न्तगत सिमली शेलेश्वर मोटर मार्ग का नव निर्माण


जिला	तहसील	ग्राम	खसरा सं०	कुल रकबा हे.	याचित क्षेत्रफल (हे०)
चमोली	कर्णप्रयाग	कनोट(सिविल)	7	23.175	0.280
		मेलवाग्वाड(सिविल)	1	4.175	0.070
		नैणी (सिविल)	6	0.933	0.150
		नैणी (वन पंचायत)	9	8.153	0.840
	मक डिस्पोजल हेतु क्षेत्रफल	(सिविल)	2	2.959	0.100
		योग:-			1.440


  
अमीन  
लो.नि.वि.  
कर्णप्रयाग


  
कनिष्ठ अभियन्ता  
लो.नि.वि.


  
सहायक अभियन्ता  
लो.नि.वि.

  
अधिशारी अभियन्ता  
प्रान्तीय खण्ड लो.नि.वि.  
कर्णप्रयाग

  
राजस्व उपनिरीक्षक

  
तहसीलदार  
तहसीलदार  
कर्णप्रयाग(चमोली)

  
उप जिलाधिकारी  
उप जिलाधिकारी  
कर्णप्रयाग

  
जिलाधिकारी  
जिलाधिकारी  
चमोली