



परियोजना का नाम:— जनपद चमोली में कोटी बैण्ड से घतोडा मोटर मार्ग निर्माण हेतु 1.099 हे. वन भूमि का लो.नि.वि. को हस्तान्तरण।


लैन्ड शेड्यूल  
(वन विभाग)

जिला	प्रभाग का नाम	वन ब्लॉक	लम्बाई	चौड़ाई	क्षेत्रफल (हे०)
चमोली	बद्रीनाथ वन प्रभाग	बमियाला आरक्षित वन	150मीटर	7मीटर	0.105 हे.
				योग:—	0.105 हे.


  
अनंद  
लो.नि.वि.  
कर्णप्रयाग

  
कनिष्ठ अभियन्ता  
लो.नि.वि.

  
सहायक अभियन्ता  
लो.नि.वि.

  
अधिशसी अभियन्ता  
प्रान्तीय खण्ड लो.नि.वि.  
कर्णप्रयाग

  
वन क्षेत्राधिकारी  
चमोली जिला  
नारायणगढ़

  
प्रमाणित वनाधिकारी  
चमोली जिला  
नारायणगढ़

लैन्ड शेड्यूल

(20)

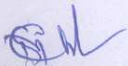
35

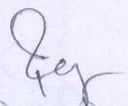
कार्य का नाम:-

जनपद चमोली में कोटी बैण्ड से घतोडा मोटर मार्ग निर्माण हेतु 1.099 हे. वन भूमि का लो.नि.वि. को हस्तान्तरण।


सिविल एवं सोयम, वन पंचायत एवं नाप भूमि का लैन्ड शेड्यूल के लिये (राजस्व विभाग)/ जिलाधिकारी द्वारा निर्धारित प्रपत्र


जिला	तहसील	ब्लाक/ ग्राम	खसरा सं०	कुल रकबा वर्ग मीटर	याचित क्षेत्रफल (हे०)
चमोली	कर्णप्रयाग	ग्राम-कोटी वन पंचायत	880 मीटर	7 मीटर	0.616 हे.
		ग्राम-घतोडा सिविल	540मीटर	7मीटर	0.378 हे.
		योग:-			0.994 हे.

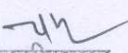
  
अमान  
लो.नि.वि.  
कर्णप्रयाग

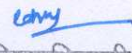
  
कनिष्ठ अभियन्ता  
लो.नि.वि.


  
सहायक अभियन्ता  
लो.नि.वि.

  
अधिकासी अभियन्ता  
प्रान्तीय खण्ड लो.नि.वि.  
कर्णप्रयाग

  
तहसीलदार

  
तहसीलदार

  
उपजिलाधिकारी

  
जिला अधिकारी  
चमोली




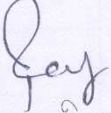
कारक्षित वन भूमि क्षेत्रफल गणना


भाग का नाम:-


कौरी-बैठ से हागोडा देवीद्वार मोटर निर्माण हेतु कारक्षित वन भूमि हस्तान्तरण


वन क्षेत्र का नाम	वन वीर क०-40	लम्बाई	चौड़ाई	कुल क्षेत्रफल	विवरण
वामियाला रिजर्व	वामियाला 11 व	कि०मी० 2.425 से 2.575 तक = 150 मीटर	7 मीटर	0.105 ई०	


  
K. Singh


  
K. Singh

  
सहायक अभियंता  
लक्ष्मी नगर विभाग  
नगरपालिका

  
अतिरिक्त अभियंता  
महानगरपालिका  
कार्षीका

  
04-2-2012  
सहायक अभियंता  
वन हरेण

  
सहायक अभियंता  
महानगरपालिका  
कार्षीका

  
अतिरिक्त अभियंता  
महानगरपालिका  
कार्षीका

सिविल राज्य भूमि खसरे की नकल

(64)


103


मार्ग का नाम:- कोटी-बैठ से धौडा-देवीधार और मार्ग निमाण


ग्राम - धौडा पर्ये- विचला चाँदपुर, तहसील-कणप्रयाग, जिला-चमोकी


क्रम श.	खसरा नं०	कुल रकबा	किमा गमा रकबा	खसरा नं०	नाम भूमिधार	जैरमजरका	
1	2	3	4	5	6	करावा	रकबा
1	1154 अ		0.015		उत्तराखण्ड सरकार		0.015
2	1305 अ		0.110		— " —		0.110
3	1306 अ		0.058		— " —		0.058
4	1348 अ		0.033		— " —		0.033
5	1349 अ		0.003		— " —		0.003
6	1457 अ		0.035		— " —		0.035
7	1605 अ		0.010		— " —		0.010
8	1681 अ		0.084		— " —		0.084
9	1689 अ		0.015		— " —		0.015
10	460 अ		0.015				0.015
		योग	0.378 ई०				

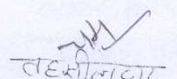
  
उपनि


  
कनिष्ठ उपनि

  
सहायक उपनि  
लो० नि० वि० कणप्रयाग

  
उपनिवासी उपनि  
प्र० खण्ड लो० नि० वि०  
कणप्रयाग

  
पर्यारि  
कोटी

  
तहसीलदार  
कणप्रयाग


  
उपनिवासी  
कणप्रयाग





वनपंचायत सेविल भूमिस्वरे को नकल  
 मांग का नाम: कोठी बौर से घाँडा-देवीधार मोर मांग का निगाह  
 ग्राम - कोठी पट्टी - विबला चाँदपुर तहसील कणियारा, जिला चम्बोली


क्र.सं.	खसरा नं.	कुल खसरा	दिवा गमा खसरा	खाल नं.	नाम भूमिधर	अंशमालाका		विवरण
						कलाफि	खसरा	
1-	1897 न	7.694	0.040	37	उत्तराखण्ड सरकार	जंगल	0.040	
2-	2095 न		0.184	37	— " —	जंगल	0.184	
3	4281 न	2.782	0.100	37	— " —	जंगल	0.100	
4	4306 न	0.307	0.003	41	— " —	रोली	0.003	
5	4309 न	0.833	0.003	41	— " —	रोली	0.003	
6	4349 न	0.339	0.035	37	— " —	जंगल	0.035	
7	4350 न	0.045	0.015	52	— " —	बोहर	0.015	
8	4398 न	5.271	0.134	37	— " —	जंगल	0.134	
9	4490 न	0.294	0.004	41	— " —	रोली	0.004	
10	4507 न	0.080	0.010	52	— " —	भरत	0.010	
11	4510 न	0.505	0.010	52	— " —	भरत	0.010	
12	4534 न	0.173	0.015	52	— " —	भरत	0.015	
13	4541 न	1.057	0.063	52	— " —	भरत	0.063	
योग			0.616	है				

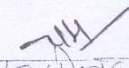
  
 आनंद


  
 कनिया आनंद

  
 संकर आनंद  
 लो.नि.वि.प.  
 कणियारा

  
 आनंद आनंद  
 मा.स.प.वि.प.  
 कणियारा

  
 पंकर  
 कोठी

  
 त.स.आनंद  
 कणियारा

  
 आनंद आनंद  
 कणियारा