

कार्यालय अधिशासी अभियन्ता, ग्रामीण निर्माण विभाग (पी0एम0जी0एस0वाई0) प्रखण्ड कर्णप्रयाग।

Phone/Fax- 01363-244843

E-Mail- eepmgsykaranprayag1@rediffmail.com

पत्रांक 571 / चार-प्रावि0 / वन भूमि / पी0एम0जी0एस0वाई0 / 2019-20,
सेवा में,

दिनांक- 05/11/2019,

प्रभागीय वनाधिकारी,
बद्रीनाथ वन प्रभाग,
गोपेश्वर।

विषय:- जनपद चमोली में प्रधानमंत्री ग्राम सड़क योजना के अन्तर्गत थराली से कुराड के किमी0 15 से गुमड लगा गेरुड लिंक मोटर मार्ग के निर्माण हेतु 1.825 हे0 वनभूमि का गैरवानिकी कार्यों हेतु ग्राम्य विकास विभाग को हस्तान्तरण के सम्बन्ध

सन्दर्भ:- अपर प्रमुख वन संरक्षक, भारत सरकार पर्यावरण वन एवं जलवायु मंत्रालय क्षेत्रीय कार्यालय देहरादून के कार्यालय पत्रांक 8बी/यू0सी0पी0/06/64/2019/एफ0सी0/1658, दिनांक 21.10.2019

महोदय,

उपरोक्त विषयक अपर प्रमुख वन संरक्षक, भारत सरकार पर्यावरण वन एवं जलवायु मंत्रालय क्षेत्रीय कार्यालय देहरादून का E.D.S दिनांक 31.10.2019 के क्रम में थराली से कुराड के किमी0 15 से गुमड लगा गेरुड लिंक मोटर मार्ग के वनभूमि प्रस्ताव पर इंगित कमियों की बिन्दुवार सूचना निम्नानुसार है:-

S.n.	E.D.S. R.O.	Reply by User Agency
1	बिन्दु सं0 01 के प्रतिउत्तर में यह स्पष्ट नहीं किया गया है, कि मलवें का निस्तारण अन्यत्र सम्भव क्यों नहीं है। अतः राज्य सरकार निस्तारण हेतु RF से पृथक क्षेत्र का चयन कर निस्तारण योजना प्रस्तुत करें, साथ ही प्रस्तावित स्थलों पर मलवा निस्तारण से प्रभावित होने वाले वृक्षों की सूची भी प्रस्तुत करना सुनिश्चित करें।	आज दिनांक 01.11.2019 को सहायक अभियन्ता, ग्रा0नि0वि0 पी0एम0जी0एस0वाई0 कर्णप्रयाग, प्रभागीय वनाधिकारी, बद्रीनाथ वन प्रभाग गोपेश्वर, एवं सम्बन्धित वन क्षेत्राधिकारी, मध्य पिण्डर रेंज, थराली द्वारा थराली से कुराड के किमी0 15 से गुमड लगा गेरुड लिंक मोटर मार्ग (लम्बाई 3.00 किमी0) हेतु चयनित मक डमिंग स्थलों का निरीक्षण के दौरान पाया गया है, कि मोटर मार्ग के निर्माण से उत्सर्जित मलवे हेतु मोटर मार्ग के प्रारम्भ बिन्दु 2200 मी0 तक आरक्षित वनभूमि के कारण एवं क्षेत्र की भौगोलिक परिस्थितियों को मध्यनजर रखते हुए अन्यत्र कोई विकल्प न होने के कारण मक यार्ड हेतु आरक्षित वनभूमि चयनित की गई, चयनित आरक्षित वनभूमि वृक्ष विहीन है, जिसमें काला बांसा झाड़ियां आदि है। उक्त विवरण Online Part-1 के Additional Information Details के S.n.-36 में Upload किया गया है


अतः उक्तानुसार सूचना इस अनुरोध के साथ प्रेषित कि उक्तानुसार वनभूमि प्रस्ताव को आवश्यक सूचनाओं सहित अपने स्तर से अग्रसारित करने का कष्ट करें


भवदीय,


अधिशासी अभियन्ता,
ग्रामीण निर्माण विभाग, पी0एम0जी0एस0वाई0
प्रखण्ड कर्णप्रयाग।

प्रमाण-पत्र

आज दिनांक 01.11.2019 को अधोहस्ताक्षरी एवं वन क्षेत्राधिकारी, मध्य पिण्डर रेंज, थराली एवं सम्बन्धित वन विभाग के स्टॉफ व प्रस्तावक विभाग के कर्मचारी द्वारा थराली से कुराड़ के किमी 0 15 से गुमड़ लगा गेरुड़ लिंक मोटर मार्ग (लम्बाई-3.00किमी.) हेतु चयनित मक डम्पिंग स्थलों का निरीक्षण के दौरान पाया गया है कि मोटर मार्ग के निर्माण से उत्सर्जित मलवे हेतु मोटर मार्ग के प्रारम्भ बिन्दु से 2200मी 0 तक आरक्षित वन भूमि होने के कारण एवं क्षेत्र की भौगोलिक परिस्थितियों को मध्यनजर रखते हुए अन्यत्र कोई विकल्प न होने के कारण मक यार्ड हेतु आरक्षित वन भूमि चयनित की गई, चयनित आरक्षित वन भूमि वृक्ष विहीन है, जिसमें काला बांसा झाड़ियां आदि है।


वन क्षेत्राधिकारी
मध्य पिण्डर वन क्षेत्र, थराली
बद्रीनाथ वन प्रभाग गोपेश्वर


प्रभागीय वनाधिकारी,
बद्रीनाथ वन प्रभाग, गोपेश्वर।


Executive Engineer
Rural Works Department
P.M/G.S.Y
Division-Karanprayag